

ЗАТВЕРДЖЕНО
Розпорядження начальника
селищної військової адміністрації
_____ 20__ р. № _____

**Програма комплексного відновлення території
Великоолександрівської селищної територіальної громади
Бериславського району Херсонської області (її частини)
на період до 2027 року**

Розроблено на підставі розпорядження начальника Великоолександрівської селищної військової адміністрації від 12.05.2023 № 151 «Про розробку Програми комплексного відновлення території Великоолександрівської селищної територіальної громади Бериславського району Херсонської області (її частини) на період до 2027 року»

Оприлюднено розпорядження на веб-сайті територіальної громади:
<https://voleks-rada.gov.ua/2023/05/20/pro-rozrobku-programy-kompleksnogo-vidnovlennya-terytoriyi-velykooleksandrivskoyi-selyshhnoyi-terytorialnoyi-gromady-beryslavskogo-rajonu-hersonskoyi-oblasti-yiyi-chastyny-na-per/>

Оприлюднення інформації про розробку Програми у ЄДЕССБ:
https://e-construction.gov.ua/restoration_detail/3331583410886935672

Звіт про громадські обговорення після прийняття рішення про розробку Програми:

<https://voleks-rada.gov.ua/2024/11/15/zvit-pro-rezultaty-rozglyadu-propozyczij-gromadskosti-do-proyektu-programy-kompleksnogo-vidnovlennya-terytoriyi-velykooleksandrivskoyi-selyshhnoyi-terytorialnoyi-gromady-beryslavskogo-rajonu-hersonsk/> (Додаток 1.1)

Звіт про врахування державних інтересів та інтересів суміжних ТГ (Додаток 2.1)

ЗМІСТ

Перелік використаних скорочень:	4
1. Загальна інформація про територіальну громаду.....	5
1.1. Інформація про адміністративно-територіальний устрій та географічне розташування територіальної громади	5
1.2. Основна інформація про транспортну мережу	9
1.3. Інформація про структуру земельного фонду громади.....	11
1.4. Інформація про склад населення територіальної громади.....	16
1.5. Інформація про особливості здійснення місцевого самоврядування в умовах воєнного стану.....	19
2. Загальна економічна оцінка територіальної громади	22
2.1. Аналіз бюджету територіальної громади та пропозиції щодо джерел фінансування заходів для забезпечення комплексного відновлення території.....	22
2.2. Інформація про основні галузі економіки на території ТГ	28
3. Загальна екологічна оцінка територіальної громади (характеристика за компонентами довкілля)	36
3.1. Клімат і тенденції зміни клімату	36
3.2. Водні ресурси	39
3.3. Ґрунти	40
3.4. Землі лісового фонду	41
3.5. Природоохоронні території.....	44
3.6. Екологічна мережа	46
3.7. Забруднення довкілля: повітря, вода, ґрунти	47
3.8. Корисні копалини і альтернативна енергетика	49
3.9. Інформацію про шкоду, заподіяну НПС бойовими діями	50
4. Характеристика житлової та соціальної інфраструктури громади.....	51
4.1. Житлова інфраструктура	51
4.2. Соціальна інфраструктура.....	52
4.3. Культура та спадщина	53
5. Аналіз негативних впливів, що призвели до необхідності розроблення Програми 54	
5.1. Аналіз негативних впливів (зокрема бойових дій, терористичних актів, диверсій, надзвичайних ситуацій), що призвели до необхідності розроблення Програми.....	54
5.2. Загальні характеристики пошкоджень та руйнувань нерухомого майна на території ТГ	56
5.3. Аналіз шкоди, заподіяної об'єктам інфраструктури	58
5.4. Небезпечні фактори, що мають вплив на територію громади.....	59
5.5. Інформація про приналежність до території відновлення	60
5.6. Інформація про необхідність узгодження плану відновлення та розвитку територіальної громади з програмою комплексного відновлення території територіальної громади	61
6. Інформація про наявність містобудівної документації на території ТГ, аналіз щодо її актуальності та ступінь її реалізації	62
7. Заходи з комплексного відновлення території ТГ	64

7.1. Загальні підходи та пропозиції щодо комплексного відновлення та розвитку громади.....	64
7.2. Заходи з відновлення пошкоджених об'єктів шляхом виконання робіт з реконструкції, реставрації, капітального чи поточного ремонту.....	65
7.3. Заходи з відновлення об'єктів шляхом нового будівництва або пропозиції щодо будівництва нових об'єктів.....	66
7.4. Заходи з відновлення навколишнього природного середовища, збереження та розвитку природоохоронних територій та об'єктів.....	67
7.5. Заходи інженерної підготовки та інженерного захисту території.....	69
7.6. Пропозиції щодо внесення змін або розроблення містобудівної документації на місцевому.....	70
7.7. Пропозиції щодо перенесення об'єктів виробничої сфери.....	73
7.8. Пропозиції щодо доцільності зміни функціонального призначення територій ТГ.....	74
Додаток 1.1.....	87
Звіт про результати громадських обговорень.....	87
Додаток 1.2.....	114
Інформація про врахування державних інтересів та інтересів суміжних ТГ.....	114
Додаток 1.3.....	115
Детальна інформація Розділу 1 ПКВ.....	115
Додаток 1.4.....	126
Детальна інформація Розділу 3 ПКВ.....	126
Додаток 1.5.....	130
Детальна інформація Розділу 4 ПКВ.....	130
Додаток 1.6.....	203
Детальна інформація Розділу 5 ПКВ.....	203
Додаток 1.7.....	215
Детальна інформація Розділу 6 ПКВ.....	215
Додаток 1.8.....	219
План заходів для реалізації програми комплексного відновлення.....	219
Додаток 2.1.....
Інформація про врахування державних інтересів та інтересів суміжних ТГ.....
Додаток 2.2.....
Інформація Розділу 2 ПКВ, що не підлягає громадському обговоренню відповідно до п. 10 Порядку № 1159.....
Додаток 2.3.....
Інформація Розділу 4 ПКВ, що не підлягає громадському обговоренню відповідно до п. 10 Порядку № 1159.....
Додаток 2.4.....
Інформація Розділу 5 ПКВ, що не підлягає громадському обговоренню відповідно до п. 10 Порядку № 1159.....
Додаток 2.5.....
Інформація Розділу 7 ПКВ, що не підлягає громадському обговоренню відповідно до п. 10 Порядку № 1159.....

Перелік використаних скорочень:

БГД	База геоданих програми комплексного відновлення територіальної громади
ВА НП	Військова адміністрація населеного пункту
ВНП	Вибухонебезпечні предмети
ВПО	Внутрішньо переміщені особи
ГІС	Географічна інформаційна система
Голова громади	Сільський, селищний, міський голова
ДЗК	Державний земельний кадастр
ЄДЕССБ	Єдина державна електронна система у сфері будівництва
ІТЗ ЦЗ	Інженерно – технічні заходи цивільного захисту
КАТОТТГ	Кодифікатор адміністративно-територіальних одиниць та територій територіальних громад
КІР	Концепція інтегрованого розвитку територіальної громади
КМУ, Кабмін	Кабінет Міністрів України
МБД	Містобудівна документація
ММСП	Суб'єкти мікро-, малого та середнього підприємництва
НПА	Нормативно-правовий акт
ОВА	Обласна військова адміністрація
ОМС	Орган місцевого самоврядування
ПКВ, Програма	Програма комплексного відновлення територіальної громади
ПКД	Проектно-кошторисна документація
ПРУ	Протирадіаційне укриття
СОП	Стандартна операційна процедура
СПП	Споруди подвійного призначення
ТГ	Територіальна громада
ХНО	Хімічно небезпечні об'єкти
РПЗМ	Державний реєстр майна, пошкодженого та знищеного внаслідок бойових дій, терористичних актів, диверсій, спричинених збройною агресією російської федерації проти України
DOBRE	Програма USAID DOBRE - Децентралізація приносить кращі результати та ефективність

1. Загальна інформація про територіальну громаду

1.1. Інформація про адміністративно-територіальний устрій та географічне розташування територіальної громади

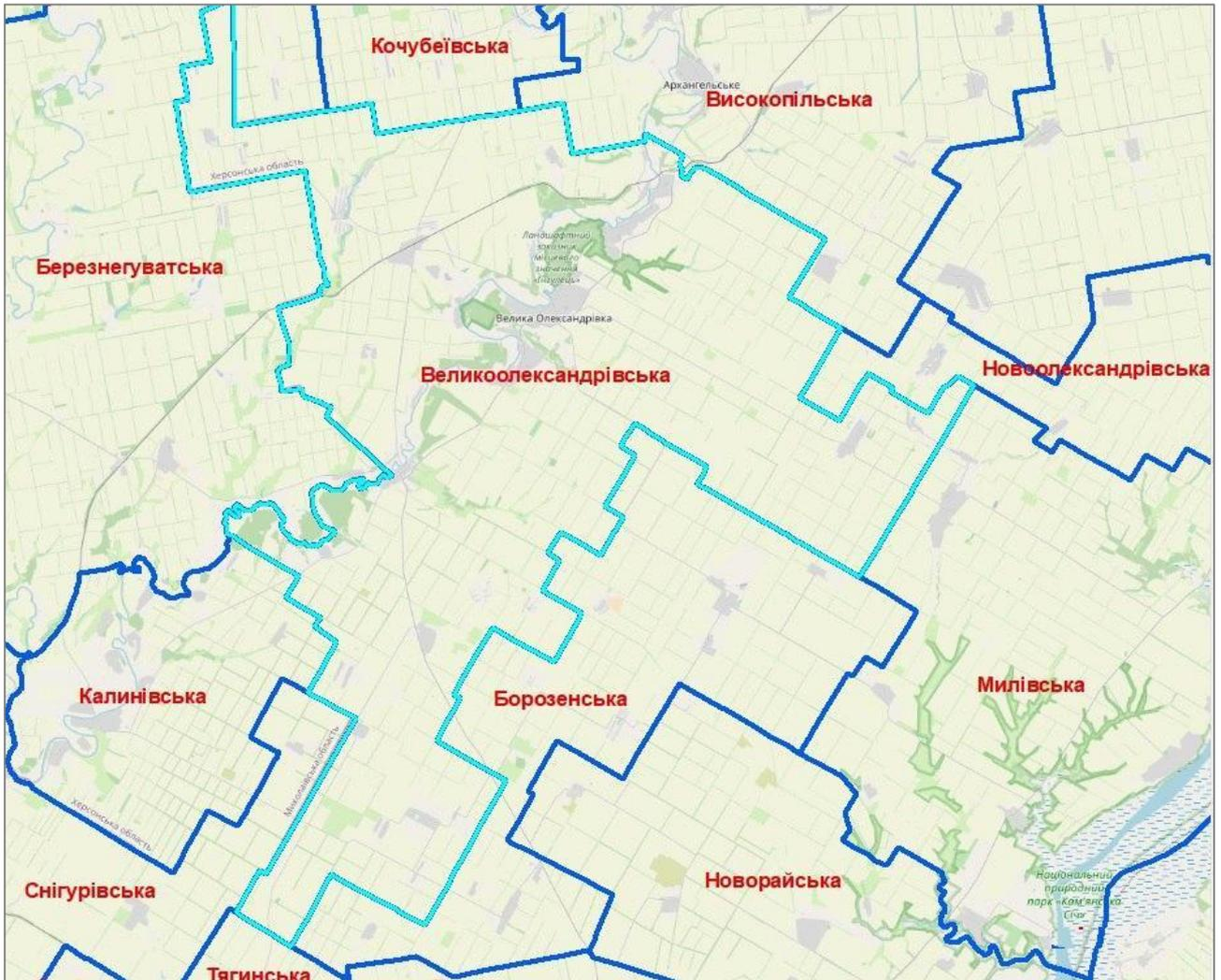


Рисунок 1.1 – Схема меж Великобоксандрівської селищної територіальної громади

Великоолександрівська селищна територіальна громада – територіальна громада в Україні у Бериславському районі Херсонської області. Адміністративний центр – селище Велика Олександрівка.

Велика Олександрівка - селище в Херсонській області, адміністративний центр Великобоксандрівської селищної територіальної громади Бериславського району.

Його історія розпочинається з поселення Новоолександрівка, заснованого в 1784 році вихідцями з Полтавщини і Чернігівщини. 1803 року з Чернігівської та Київської губерній сюди приїхали переселенці, які заснували трохи нижче за течією Інгульця Малу Олександрівку (нині - село Бериславського району), а попередня Новоолександрівка була перейменована у Велику Олександрівку.

З часу заселення в селищі була лише одна вулиця, яка в минулому не мала офіційної назви, її просто називали Середня або Центральна (нині - вулиця Свободи). Поступово забудовувались паралельні їй вулиці. Садиби, огорожені верболозом, хмизом, мурами з каменю, займали значні площі.

У 1860 році Велика Олександрівка стала центром Олександрівської волості

Херсонського повіту.

Станом на 1886 рік у населеному пункті мешкало 3300 осіб, налічувалось 629 дворів, православна церква, єврейський молитовний будинок, школа, 11 лавок. Тричі на рік проводились ярмарки. Тут одне за одним відкривалися дрібні промислові підприємства. У 1887 році їх було 47: кравецькі, шевські та гончарні кустарні майстерні, кузні, млини, олійниці тощо. 1901 року вже діяли 4 майстерні бляшаних виробів, 2 бондарні, 12 швейних і 9 - для виготовлення возів і саней.

У 1894 році в містечку працювали земська та дві церковнопарафіяльні школи, в яких навчалось 277 дітей. У першому десятиріччі ХХ ст. відкрилося ще 2 початкові школи.

У 1898 році у Великій Олександрівці відкрили чайну, а при ній - бібліотеку, фонд якої налічував 360 книжок. Читання в бібліотеці було платним. Хто хотів отримати книгу, мусив купувати чай. Дітям вхід до читальні був заборонений.

Великоолександрівська лікувальна ділянка, відкрита у 1908 році, обслуговувала понад 70 населених пунктів, в яких проживало понад 20 тисяч осіб. Лікарня на 10 ліжок відкрилася у 1910 році, де працювали лікар, два фельдшери та акушерка.

1928 року було завершено будівництво першої в Україні гідроелектростанції на річці Інгулець. Дві турбіни потужністю 135 кіловат дали селам району дешеву електроенергію. Завдяки цьому почало розвиватися промислове виробництво. Навесні 1929 року у містечку працювали: черепичний і цегельний заводи, кооперативно-виробнича артіль «Міськкооп», що видобувала вапняк, 3 сільськогосподарські і 4 садово-городні артілі, 4 товариства спільної обробки землі, в яких об'єдналися 203 селянські двори.

З 1923 року населений пункт став адміністративним центром Великоолександрівського району.

У 1956 році Велика Олександрівка отримала статус селища міського типу.

12 червня 2020 року відповідно до Розпорядження Кабінету Міністрів України «Про визначення адміністративних центрів та затвердження територій територіальних громад Херсонської області» з Великоолександрівської, Білокриницької селищних і Білоусівської, Брускинської, Давидово-Брідської, Малоолександрівської, Новодмитрівської, Новокалузької, Новопавлівської, Старосільської, Трифонівської та Чкаловської сільських рад була утворена Великоолександрівська селищна територіальна громада, яка 17 липня цього ж року увійшла до Бериславського району в рамках виконання Постанови Верховної Ради України «Про утворення та ліквідацію районів». Цією ж постановою Великоолександрівський район було ліквідовано. Селище втратило статус районного центру.

10 березня 2022 року Велику Олександрівку було окуповано російськими військами. 4 жовтня цього ж року селище було звільнено Збройними силами України.

Ліс - це справжній скарб Великої Олександрівки. Перші лісові насадження з'явилися тут у 1850-х роках і відносяться зараз до природно-заповідного фонду. Найбільшим заповідним об'єктом, що знаходиться на території Великої Олександрівки є Недогірський ліс. Він розташований в південно-західній частині селища і є його зеленою зоною. Закладений у 1950 році він займає площу 216 га. Там ростуть дуб, сосна, біла акація, ясен. Дубові насадження на заповідній ділянці Недогірського лісу мають вік 130 років і сягають висоти 32 м.

Лісовий масив «Летючі піски» розташований в північно-західній частині Великої Олександрівки, на лівому березі річки Інгулець. Площа масиву 112 га. Він займає, в основному, піщану терасу з бугристим рельєфом. У заповідному урочищі переважають

соснові насадження, вік яких досягає 110 років. Роста сосна звичайна, сосна кримська, ці насадження створюють штучні бори. В заповідному урочищі росте велика кількість лікарських рослин.

Ландшафтний заказник «Інгулець» розташований вздовж лівого берега річки Інгулець, за 2 км. на північ від Великої Олександрівки. Площа заказника 937 га, насадження створені в 1850-х роках. Він являє собою приклад степового лісорозведення. Там живуть косуля, заєць-русак, лисиця, фазан, куропатка, ростуть як листові, так і хвойні породи дерев. Листові представлені акацією білою, в'язом, кленом, гледичією тощо. З хвойних порід - сосна кримська та сосна звичайна.

Усі три об'єкта природно-заповідного фонду Херсонської області постраждали внаслідок пожеж, спричинених обстрілами російських окупантів.

Таблиця 1.1 – Адміністративно-територіальна одиниця території

Область	Херсонська
Район	Бериславський
Назва ТГ	Великоолександрівська
Тип ТГ	селищна
КОАТУУ	6520980300
КАТОТТГ¹	UA48040070000056126
Кількість населених пунктів, що входять до складу ТГ	34 (тридцять чотири)

Великоолександрівська селищна територіальна громада межує з Калинівською, Снігурівською, Борозенською, Милівською, Новоолександрівською, Високопільською, Кочубеївською територіальними громадами Херсонської області та Березнегуватською територіальною громадою Миколаївської області.

Таблиця 1.2 – Основні характеристики населених пунктів громади²

№ з/п	Адміністративний центр/старостинський округ	Площа населених пунктів, га	Кількість домогосподарств³
1	Адміністративний центр с-ще Велика Олександрівка	776,3	3280
2	Білокриницько – Білоусівський с-ще Біла Криниця, с-ще Кар'єрне, с. Білоусове, с.Білоусове, с. Первомайське, с. Токареве	550,52	680
3	Брускинсько – Давидовблідський с. Брускинське, с. Давидів Брід, с. Безводнє, с. Білогірка, с. Запоріжжя, с. Іщенка, с. Костромка,	810,53	855

¹ За даними Кодифікатора адміністративно-територіальних одиниць та територій територіальних громад - національного реєстру адміністративно-територіальних одиниць та територій територіальних громад України.

² Детальна інформація основних характеристик у розрізі населених пунктів наведена у Додатку 1.3

³ Інформація станом на 01.01.2022

4	Малоолександрівський с. Мала Олександрівка, с. Твердомедове	469,3	902
5	Новодмитрівсько – Старосільський с. Новодмитрівка, с. Старосілля, с. Долгове, с. Кам'яне, с. Шостакове	530,7	846
6	Михайлівсько – Новопавлівський с. Михайлів, с. Новомихайлів, с. Новопавлівка, с. Буцівське, с. Веселе, с. Червона Людмилівка	484,4	365
7	Трифонівський с. Трифонівка, с. Нововасилівка	304,82	438
8	Стійківський с. Стійке, с. Вишневе, с. Криничанка, с. Степове, с. Щасливе	244,8	366
Разом:		4171,37	7732

1.2. Основна інформація про транспортну мережу

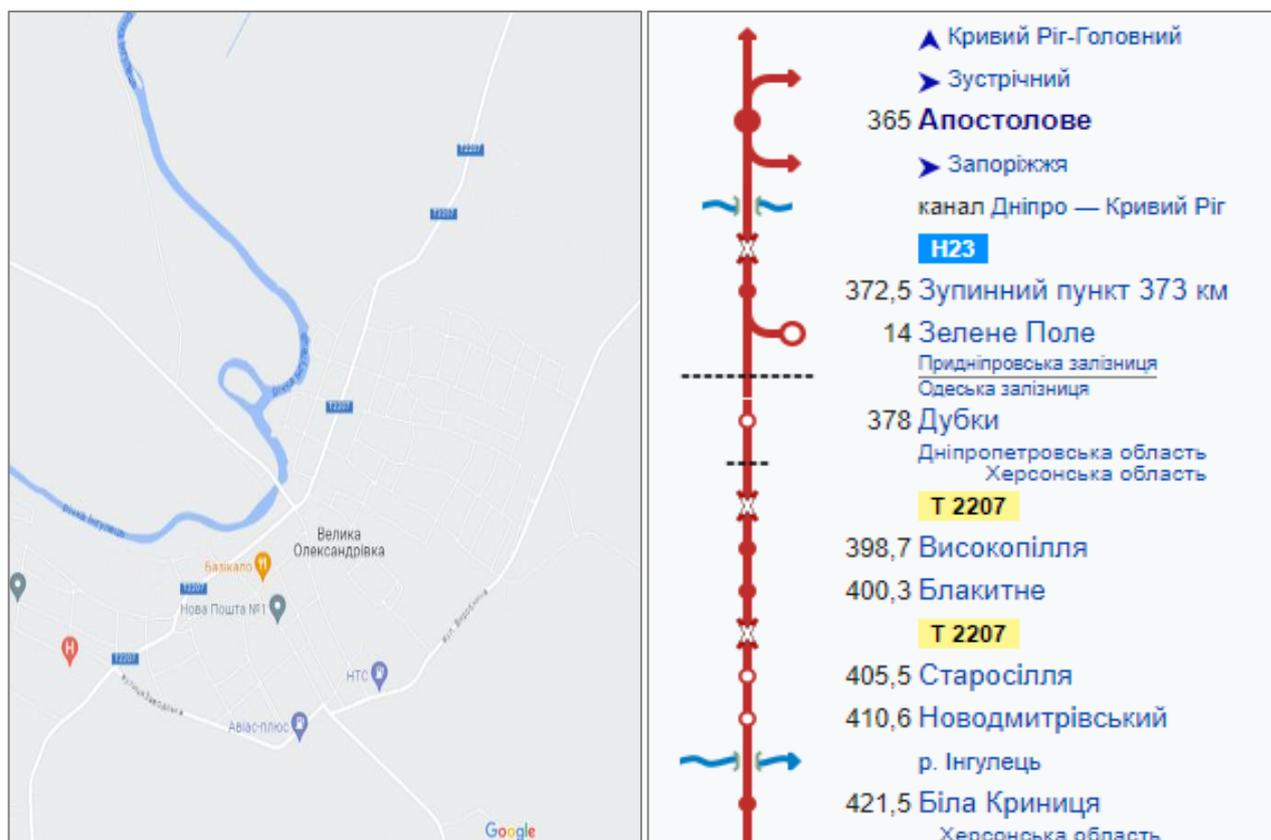


Рисунок 1.2 – Транспортне сполучення Великоолександрівської селищної територіальної громади

Через селище Велика Олександрівка проходить автошлях місцевого значення Т-2207 протяжністю 127,2 км. На території громади працює дільниця залізничного транспорту Снігурівка-Апостолове.

Таблиця 1.3 - Інформація щодо залізничного сполучення на території Великоолександрівської селищної територіальної громади

Назва населеного пункту	Найменування платформи / станції	Клас станції (позакласна, I або II)	Вид сполучень (приміське, міжміське)	Кількість платформ (для відправлення та прибуття)	Середньодобова кількість відправлених пасажирів	
					2021	2022
с-ще Біла Криниця	Біла Криниця	Станція V класу	Приміське, міжміське	Три низькі пасажирські платформи	40,5	4,8
с. Новодмитрівка	Новодмитрівка	Роз'їзд V класу	Приміське	Одна низькі пасажирські платформи	0,05	0,003
с. Старосілля	Старосілля	Зупинковий пункт	Приміське	Одна низькі пасажирські платформи	4,1	1,4

Висновки:

Транспортна мережа у Великоолександрівській селищній територіальній громаді представлена переважно автомобільними шляхами. Стан доріг потребує модернізації як за межами населених пунктів, так і в самих населених пунктах. За можливістю з урахуванням безпекової ситуації в регіоні постійно проводяться заходи з поліпшення стану доріг для відновлення транспортного сполучення.

Такі заходи мають лише тимчасовий характер, оскільки націлені для швидкого відновлення транспортної системи шляхом проведення поточних ремонтів.

У подальшому необхідно запровадити заходи з капітальних ремонтів, реконструкції доріг та/ або модернізації в цілому.

Реалізація таких заходів суттєво вплине на відновлення мобільності та доступності мешканців громади до необхідних соціальних, адміністративних та інших послуг.

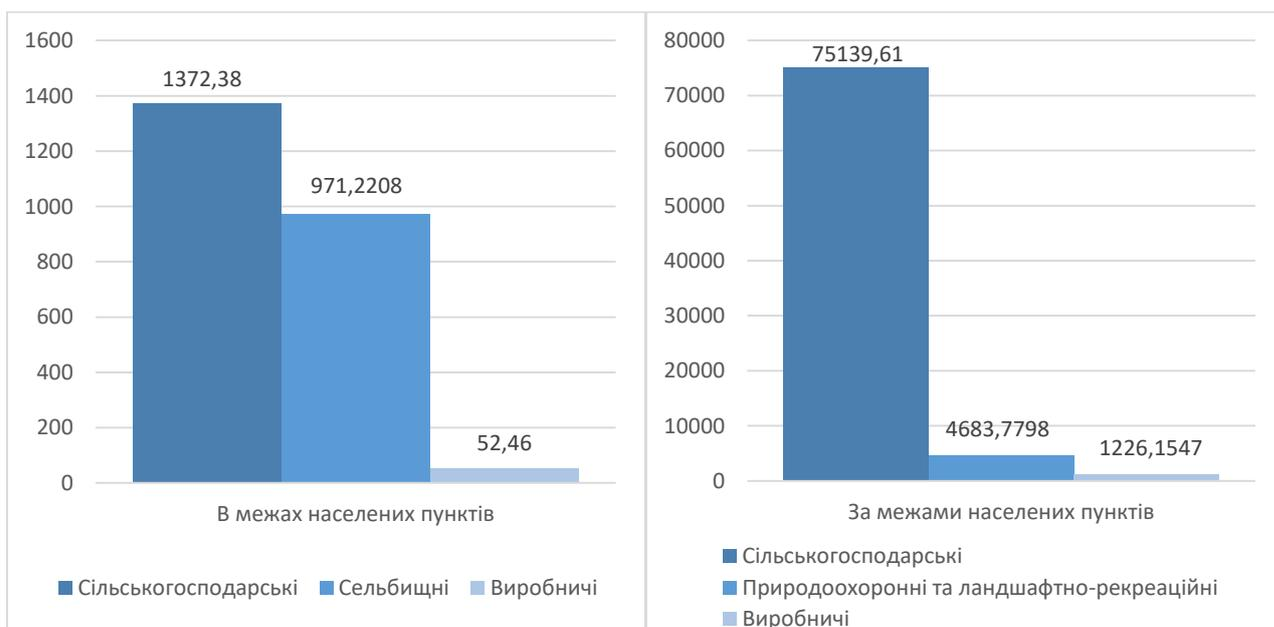
Також потрібно з урахуванням нинішньої поточної та майбутньої ситуації проводити дослідження інтенсивності автошляхів, оскільки всі попередні показники стали не актуальними із-за релокацій або зупинення підприємств, зміни сфер діяльності у регіоні.

1.3. Інформація про структуру земельного фонду громади

Інформація за обліковими даними громади

Таблиця 1.4 - Основні характеристики земельної території Великоолександрівської селищної територіальної громади

Площа та характеристики земель ТГ	Одиниця виміру, га ⁴
Площа території територіальної громади, всього:	86 582,4516
<i>у тому числі:</i>	
В межах населених пунктів:	4 171,3716
- сільбищні	971,2208
- виробничі	52,4600
- сільськогосподарські	1 372,3800
- природоохоронні та ландшафтно-рекреаційні, всього:	-
За межами населених пунктів⁵:	82 411,0800
- сільбищні	-
- виробничі	1 226,1547
- сільськогосподарські	75 139,6100
- природоохоронні та ландшафтно-рекреаційні, всього:	5 969,7798
<i>у тому числі:</i>	
- рекреаційно-туристичні	17,6454
- лісів	4 157,1344
- озеленені	-
- водні поверхні/об'єкти	509,0000
- території природно-заповідного фонду	1 286,0000
- території природних ландшафтів, призначені для проведення науково-дослідних робіт	-



⁴ Інформація станом на 01.01.2022

⁵ В громаді наявна інформація про загальну площу земель в межах населених пунктів станом на 1992 рік.

Рисунок 1.3 – Розподіл земель в межах та за межами населених пунктів, га

Площа території громади складає: 86582,4516 га. Основний потенціал Великоолександрівської селищної територіальної громади – це землі за межами населених пунктів.

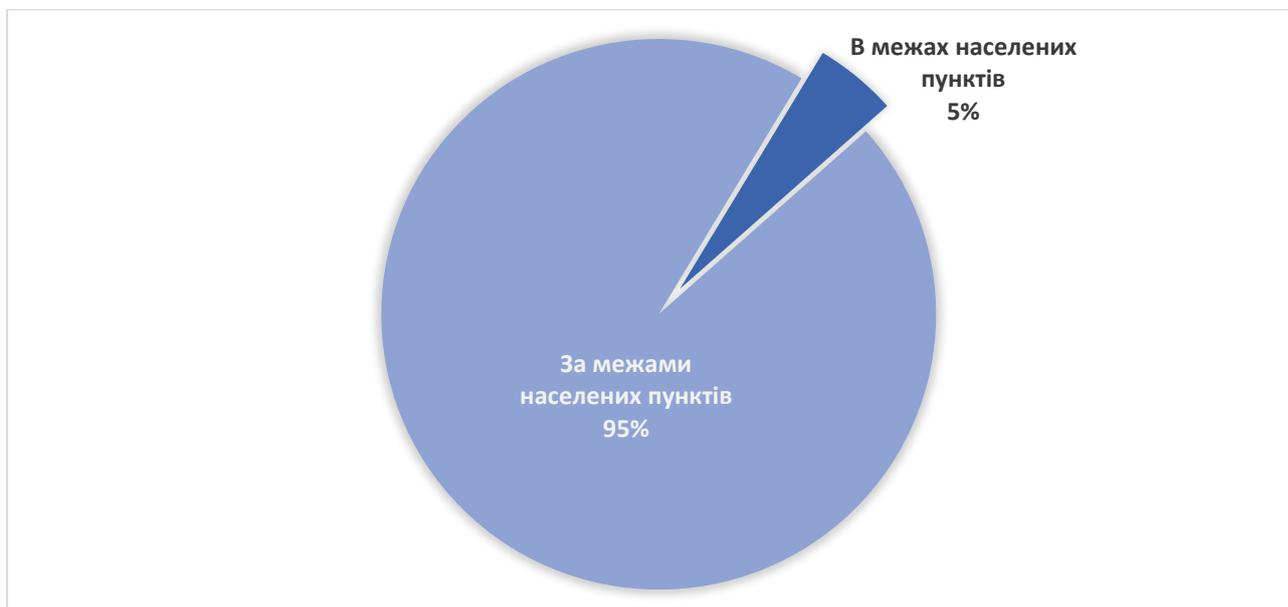


Рисунок 1.4 – Розподіл земель Великобукринської селищної територіальної громади

Інформація за даними Державного земельного кадастру

Далі проаналізовано структуру земель територіальної громади на основі даних які містяться в Державному земельному кадастрі.

За даними отриманими з відкритих джерел <https://kadastr.live/>⁶ найбільшою є питома вага земель сільськогосподарського призначення – 71694,7217 га (бл. 83%), лісів та інших лісовкритих площ на території громади 22,5287 га (бл. 0,03%).

На території Великобукринської селищної територіальної громади нараховується 8 категорій земель за основним цільовим призначенням:

- землі сільськогосподарського призначення;
- землі житлової та громадської забудови;
- землі оздоровчого призначення;
- землі рекреаційного призначення;
- землі історико-культурного призначення;
- землі лісгосподарського призначення;
- землі водного фонду;
- землі промисловості, транспорту, зв'язку, енергетики, оборони та іншого призначення.

Станом на вересень 2023 року в Державному земельному кадастрі було зареєстрованих 17630 земельних ділянок загальною площею 72932 га, що складає близько 84% від загальної площі громади і цей показник є вищим за середній по Україні, який складає 78-79%.

В приватній власності знаходиться 14745 земельних ділянок загальною площею

⁶ Відповідно до матеріалів порталу «Deepstatemap».

63096,8509 га, в комунальній власності 1569 ділянок площею 4357,8740 га, в державній 749 ділянок площею 4822,9482 га.

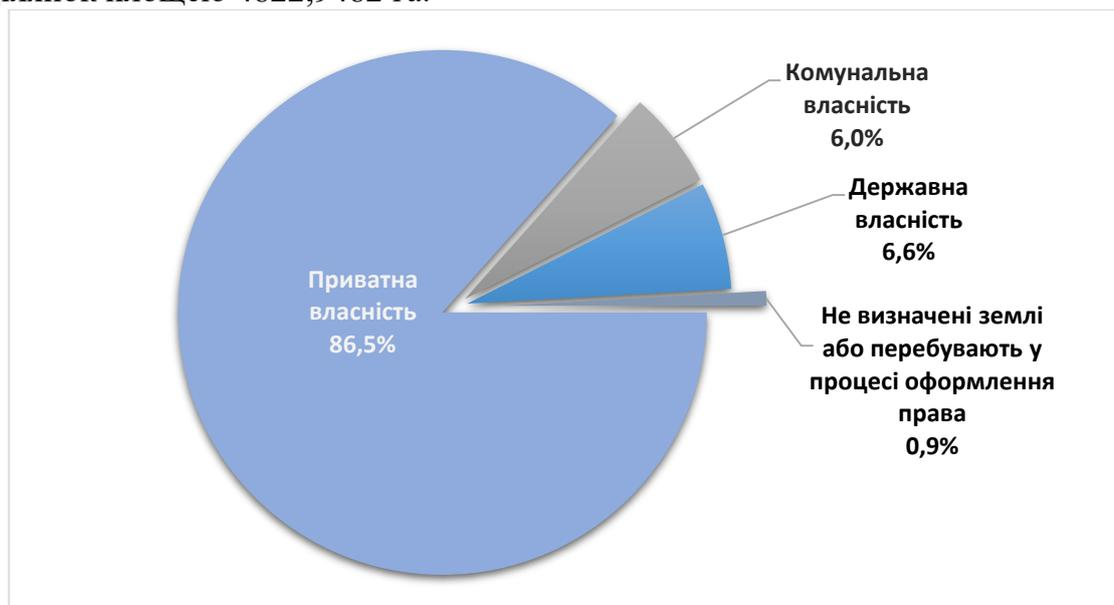


Рисунок 1.5 – Розподіл земель за формами власності у Великоолександрівській селищній територіальній громаді

Землі під водою представлені в основному річками, струмками, ставками та іншими водоймами, в Державному земельному кадастрі в цій категорії зареєстровано всього 3 земельні ділянки, загальною площею 0,3969 га, що говорить про те, що значна частина земель водного фонду громади використовується без відповідного оформлення документів. Адже через територію громади протікає р. Інгулець, також розташована балка Найдьонова (с. Буцівське, с. Новопавлівка) тощо.

На території громади розташовано землі природно-заповідного та природоохоронного призначення, зокрема, ландшафтний заказник місцевого значення «Інгулець», заповідне урочище місцевого значення «Недогірський ліс». Проте за даними Державного земельного кадастру, на території громади земель природоохоронного призначення не зареєстровано. Цей факт свідчить про те, що землі використовуються без належного екологічного нагляду та з мінімальною ефективністю. Дані землі є потенційно привабливими для розвитку туризму, а також підвищення популярності наукової діяльності за рахунок проведення екскурсій та експедицій.

Землі сільськогосподарського використання складають 71694 га, серед них:

- для ведення товарного сільськогосподарського виробництва – 58925,6721 га;
- для ведення фермерського господарства – 3367,1682 га;
- для ведення особистого селянського господарства – 6631,4496 га;
- для ведення підсобного сільського господарства – 50,0069 га;
- для індивідуального садівництва – 1,4400 га;
- для городництва – 134,9926 га;
- для сінокосіння і випасання худоби – 2095,6132 га;
- для дослідних і навчальних цілей – 8477,8968 га;
- для іншого сільськогосподарського призначення – 179,032 га;
- земельні ділянки кожної категорії земель, які не надані у власність або користування громадянам чи юридичним особам, землі загального користування –

299,1796 га;

• земельні ділянки загального користування, які використовуються як польові дороги, прогони – 6,4762 га.

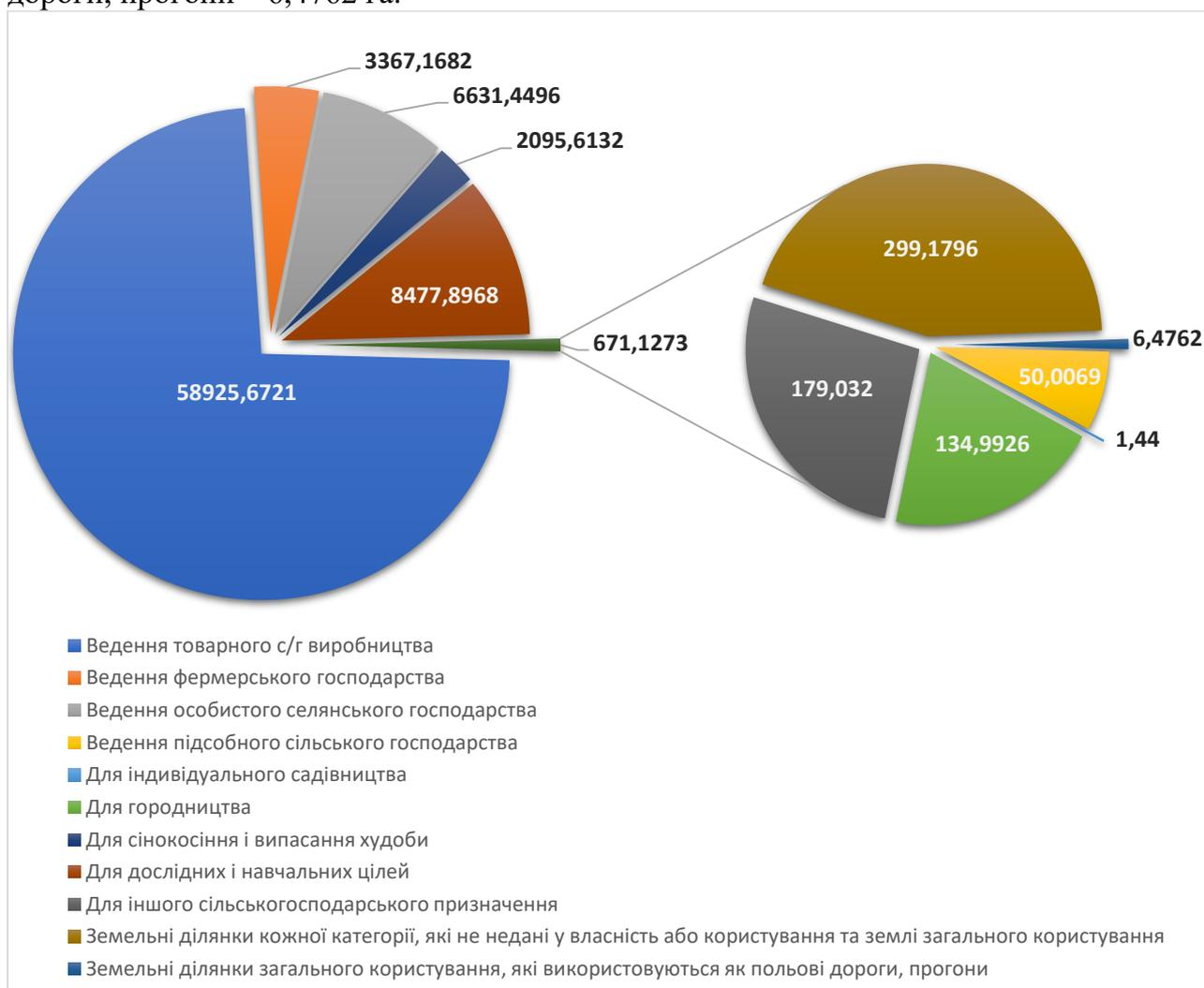


Рисунок 1.6 – Розподіл сільськогосподарських земель за цільовим призначенням, га

Не дивлячись на переважання сільськогосподарських земель на території громади, їх використання ускладнено та небезпечно, адже, за даними ДСНС⁷, землі територіальної громади потребують проведення заходів з розмінування території.

Висновки

Великоолександрівська селищна територіальна громада має вигідне географічне положення в Херсонській області та суттєвий земельний ресурс для розвитку сільськогосподарського сектору. В ході аналізу також було з'ясовано, що територіальна громада має проблеми з належним оформленням земель лісового, водного та природоохоронного фондів. Наведене негативно впливає на управління наявними земельними ресурсами. Таким чином, питання щодо проведення заходів з інвентаризації та поліпшення механізмів управління земельними ресурсами є важливим для Великоолександрівської громади.

Проте, на часі є особливо актуальним розв'язання питань, що пов'язані з

⁷ Відповідно до матеріалів порталу *«Інтерактивна мапа територій, які потенційно можуть бути забруднені вибухонебезпечними предметами»*.

розмінування та охороною природних резервів для забезпеченням сталого розвитку та безпеки громади.

1.4. Інформація про склад населення територіальної громади⁸

Загальна кількість постійного населення Великоолександрівської селищної територіальної громади станом на 01.01.2022 становила 16227 осіб, з них 58,9 % - жінки (9560) та 41,7 % - чоловіки (6760).

Подібний статевий розподіл є вищим загальнонаціональних показників по Україні (53,8 % - жінки, 46,2 % - чоловіки)⁹, але в цілому підтверджує тенденцію у бік збільшення кількості жінок.

Таблиця 1.5 - Динаміка частки вікових груп населення Великоолександрівської селищної територіальної громади у порівнянні з показниками по країні та регіону

Осіб, віком	Україна, %	Херсонська обл., %	Великоолександрівська ТГ, %
	2013	2013	2021
0–14 років	14,8	15,1	12,6
15–59 років	63,6	70,5	55,2
понад 60 років	21,6	14,4	32,2

Вікова структура населення територіальної громади є дещо відмінною від загальноукраїнських та регіональних тенденцій¹⁰. Спостерігається менший рівень народжуваності, менша частина активно працездатного населення та істотно більша частина населення поважного віку.

Така динаміка є більш характерною для сільської місцевості, однак, свідчить про необхідність вжиття заходів, які б сприяли омолодженню населення громади для запобігання збезлюднення території та підтримки спроможності громади вже у середньостроковій перспективі.

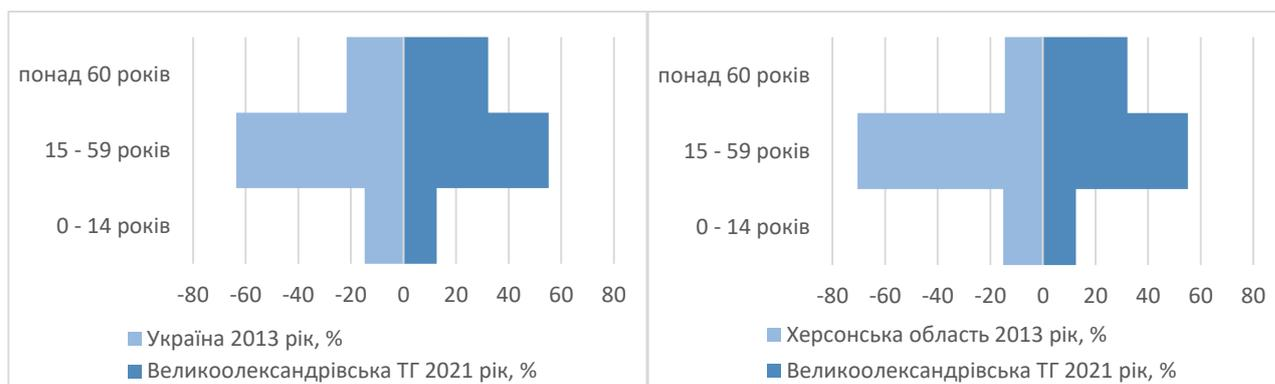


Рисунок 1.7 – Порівняння вікових груп населення у порівнянні з показниками по країні та регіону

Втрата виробничих потужностей та бізнесу на території селищної територіальної громади є критичною для такої динаміки, а отже, одним з ключових пріоритетів для виживання територіальної громади має бути збереження існуючих та створення нових робочих місць безпосередньо у громаді (про достатність наявної інфраструктури для

⁸ Детальна інформація про чисельність населення у розрізі населених пунктів наведена у Додатку 1.3.

⁹ Банк даних населення України. Розподіл постійного населення за статтю, віковими групами та типом поселень.

¹⁰ Допускається певна похибка, оскільки офіційні загальнонаціональні дослідження відповідних показників протягом 2021-2023 рр. не публікувалися.

обслуговування населення – див. розділ «Характеристика житлової та соціальної інфраструктури на території ТГ»).

Населення громади проживає у восьми адміністративних осередках:

1) адміністративному центрі – селищі Велика Олександрівка, **40% всього населення (6487)¹¹**;

2) Білокриницько-Білоусівському старостинському окрузі, який охоплює території села Біла Криниця, с-ще Кар'єрне, сел Білоусове, Білоусове 1, Первомайське, Токареве, **13,4% всього населення (2172)**;

3) Брускинсько-Давидовобридському старостинському окрузі, до складу якого входять села Безводне, Білогірка, Брускинське, Давидів Бід, Запоріжжя, Іщенка, Костромка, **11,4% всього населення (1847)**;

4) Малоолександрівському старостинському окрузі, до складу якого входять села Мала Олександрівка, Твердомедове, **9,8% всього населення (1588)**;

5) Новодмитрівсько-Старосільському старостинському окрузі, до складу якого входять села Долгове, Кам'яне, Новодмитрівка, Старосілля, Шостакове, **9,5% всього населення (1543)**;

6) Михайлівсько-Новопавлівському старостинському окрузі, до складу якого входять села Буцівське, Веселе, Михайлів, Михайлів Друга, Новопавлівка, Червона Людмилівка, **6,8% всього населення (1098)**;

7) Трифонівському старостинському окрузі, до складу якого входять села Нововасилівка, Трифонівка, **4,3 % всього населення (694)**;

8) Стійківському старостинському окрузі, до складу якого входять села Вишневе, Криничанка, Степове, Стійке, Щасливе, **4,9 % всього населення (798)**.

Повномасштабна російська збройна агресія проти України призвела до втрати значної частки постійного населення – станом на 01.01.2023 р. територію територіальної громади покинули **6775 мешканців, тобто 41,8% постійного населення**.

Станом на 01.01.2023 р. у Великоолександрівській селищній територіальній громаді проживало 9452 особи.

Критичним є наявність у громаді 3-х населених пунктів, в яких не проживає жодного мешканця – села Веселе, Михайлів Друга та Криничанка, що у короткостроковій перспективі може стати підставою для виключення знелюднених сел з переліку населених пунктів.

Таблиця 1.6 - Динаміка частки вікових груп у населенні Великоолександрівської селищної територіальної громади

Осіб, віком	Постійного населення ТГ, %	Постійного населення ТГ, %
	01.01.2022	01.01.2023
0–14 років	12,6	17,8
15–59 років	55,2	54,5
понад 60 років	32,2	27,7

¹¹ Інформація станом на 01.01.2022 р.

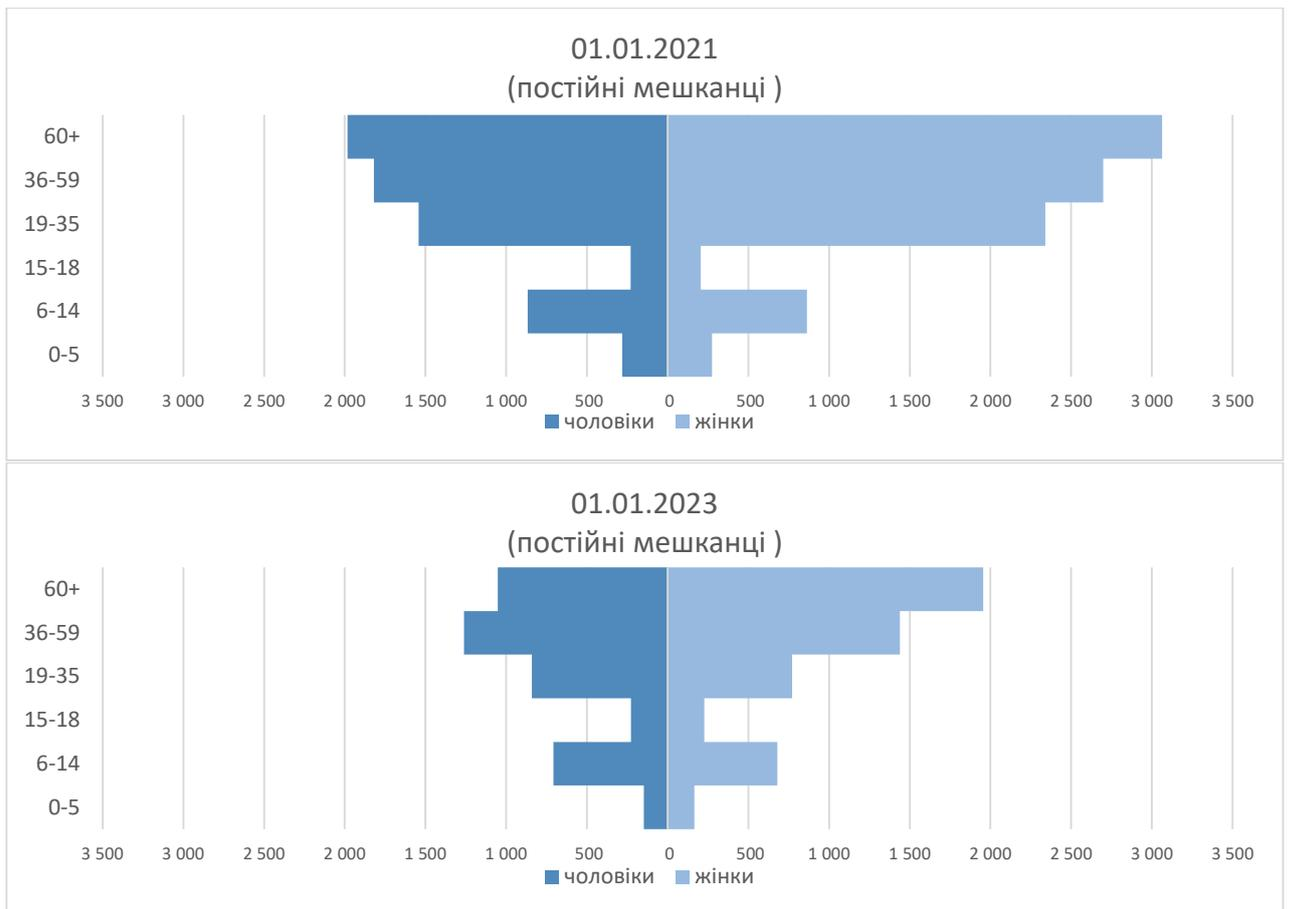


Рисунок 1.8 – Соціально-демографічна піраміда Великоолександрівської селищної територіальної громади, 2021-2023 рр.

Висновки

Загальна чисельність осіб, які тимчасово чи постійно проживають на території Великоолександрівської селищної територіальної громади в умовах війни скоротилася на 6572 жителя, тобто на 40,5 %. Це вказує на можливість перегляду обсягу публічних послуг та кількості посадових і службових осіб, які надають вказані послуги. Адже кількість споживачів послуг на території селищної територіальної громади істотно зменшилася. У той же час, зважаючи на те, що в умовах воєнного стану з'явилися інші види правовідносин, а отже, - спектр публічних послуг розширився, можна зробити висновок про доцільність збереження кількості працівників, які забезпечують надання відповідних послуг, чи перегляд системи надання послуг (створення умов, за яких менша кількість фахівців може надавати більшу кількість різноманітних послуг без погіршення їх якості. Це, зокрема, доцільно робити через підсилення роботи ЦНАП, створення мобільних ЦНАП чи їх віддалених робочих місць тощо).

Розподіл вікових груп, незважаючи на значну міграцію населення у територіальній громаді, суттєво не змінився. Це говорить про відсутність необхідності у короткостроковій перспективі змінювати обсяг та види публічних послуг чи інфраструктуру Великоолександрівської селищної територіальної громади під обслуговування населення з іншою віковою динамікою.

У довгостроковій перспективі варто розглядати питання створення умов для повернення населення в громаду / переселення населення до малочисельних населених пунктів (як в середині територіальної громади, так і поза її меж) шляхом стимулювання зайнятості, сільського господарства тощо.

1.5. Інформація про особливості здійснення місцевого самоврядування в умовах воєнного стану

Місцеве самоврядування у Великоолександрівській селищній територіальній громаді здійснюється з обмеженнями, передбаченими відповідно до ст. 38, 64 Конституції України Указом Президента України від 24.02.2022 № 64/2022 «Про введення воєнного стану в Україні» (зі змінами), затвердженим Законом України «Про затвердження Указу Президента України «Про введення воєнного стану в Україні» (зі змінами).

Таблиця 1.7 - Особливості здійснення місцевого самоврядування у
Великоолександрівській селищній територіальній громаді в умовах воєнного стану

На території ТГ утворено	Великоолександрівську селищну військову адміністрацію Бериславського району Херсонської області
ВА НП утворено	Указом Президента України від 27.10.2022 р. № 738/2022 «Про утворення військових адміністрацій населених пунктів у Херсонській області» https://zakon.rada.gov.ua/laws/show/738/2022#Text
Начальника ВА НП призначено	Розпорядженням Президента України від 01.11.2022 р. № 277/2022-рп «Про призначення Н. Корнієнко начальником Великоолександрівської селищної військової адміністрації Бериславського району Херсонської області» https://zakon.rada.gov.ua/laws/show/277/2022-%D1%80%D0%BF#Text
Начальнику ВА НП передано повноваження (сільської, селищної, міської) ради та її виконавчого комітету, (сільського, селищного, міського) голови	Постановою Верховної Ради України від 16.11.2022 р. № 2778-IX «Про здійснення начальниками військових адміністрацій населених пунктів у Херсонській області повноважень, передбачених частиною другою статті 10 Закону України «Про правовий режим воєнного стану»» https://zakon.rada.gov.ua/laws/show/2778-IX#Text

На момент затвердження Програми на території Великоолександрівської селищної територіальної громади введено наступні обмеження, і місцеве самоврядування на території здійснюється з особливостями, передбаченими Законом України «Про правовий режим воєнного стану»:

1) Великоолександрівська селищна військова адміністрація здійснює повноваження місцевого самоврядування, передбачені ч. 2 ст. 15 Закону України «Про правовий режим воєнного стану» з моменту набрання чинності Указом Президента України про утворення відповідної ВАНП;

2) крім повноважень, передбачених ч. 2 ст. 15 Закону України «Про правовий режим воєнного стану» з моменту набрання чинності відповідної Постанови Верховної Ради України, начальник Великоолександрівської селищної військової адміністрації від імені та у інтересах Великоолександрівської селищної територіальної громади здійснює повноваження Великоолександрівської селищної ради та її виконавчого комітету, а також Великоолександрівського селищного голови;

3) повноваження депутатів селищної ради не припиняються, однак селищна рада не проводить пленарні засідання та не приймає рішень як представницький орган місцевого самоврядування відповідно до ст. 25-26 Закону України «Про місцеве самоврядування в Україні», а виконавчий комітет не здійснює свої повноваження як колегіальний виконавчий орган місцевого самоврядування, та згідно з ч. 2 ст. 52 Закону України «Про місцеве самоврядування в Україні»;

4) діяльність відділів, управлінь та інших виконавчих органів селищної ради, підприємств, установ та організацій, що належать до комунальної власності Великоолександрівської селищної територіальної громади координує начальник Великоолександрівської селищної військової адміністрації;

5) начальник Великоолександрівської селищної військової адміністрації має право змінювати або скасовувати акти відділів, управлінь, інших виконавчих органів Великоолександрівської селищної ради, а також їх посадових осіб, як особа, яка виконує повноваження виконавчого комітету Великоолександрівської селищної ради.

Структура Великоолександрівської селищної військової адміністрації Бериславського району Херсонської області та виконавчих органів Великоолександрівської селищної ради

Структура Великоолександрівської селищної військової адміністрації Бериславського району Херсонської області представлена 5 посадами: начальник ВА, заступник начальника, головний бухгалтер та 2 головні спеціалісти – з питань діловодства та контролю та з питань управління персоналом.

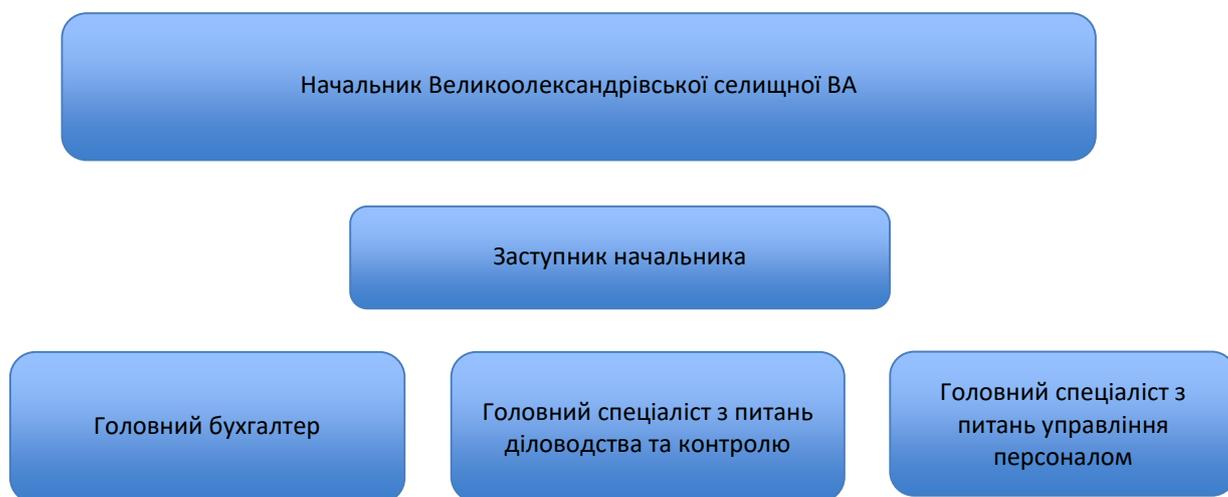


Рисунок 1.9 – Структура Великоолександрівської селищної військової адміністрації

Структура виконавчих органів Великоолександрівської селищної ради до утворення військової адміністрації населеного пункту складалася з 69 посад:

1) апарат ради та її виконавчих органів (селищний голова; секретар селищної ради; заступник селищного голови з питань діяльності виконавчих органів ради; керуючий справами (секретар) виконавчого комітету; 7 посад старост);

2) відділи: бухгалтерського обліку; житлово-комунального господарства, економічного розвитку, архітектури та містобудування, комунальної власності, залучення інвестицій, цивільного захисту та призовної роботи; земельних питань, агропромислового розвитку, екології та довкілля; кадрової, юридичної роботи,

діловодства, контролю та надання послуг трудового архіву; «Центр надання адміністративних послуг»; соціальної інфраструктури;

3) сектор господарського забезпечення;

4) структурні підрозділи зі статусом юридичної особи публічного права: відділ освіти; фінансовий відділ; служба у справах дітей.

Начальником Великоолександрівської селищної селищної військової адміністрації Бериславського району Херсонської області затверджено та уведено в дію з 01.08.2023 тимчасову структуру виконавчих органів ради у кількості 63,75 штатних посад.

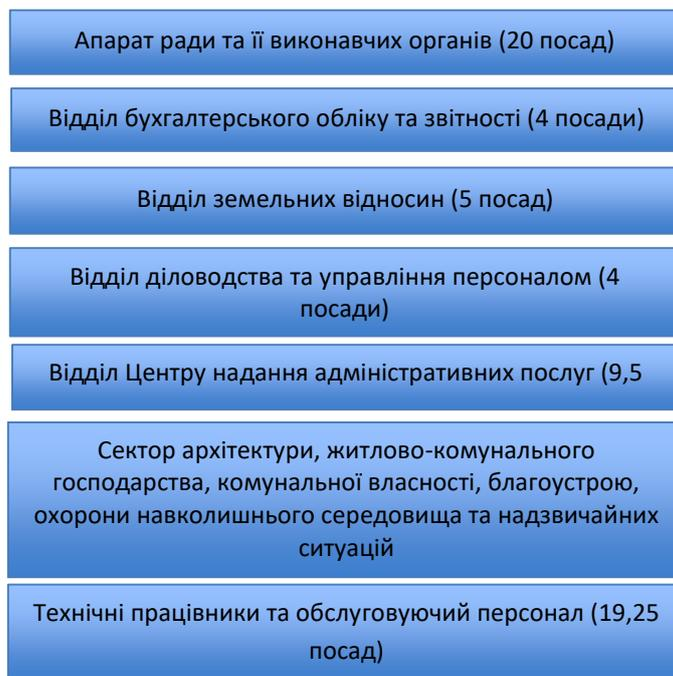


Рисунок 1.7 – Тимчасова структура виконавчих органів Великоолександрівської селищної ради

Висновки

Структура виконавчих Великоолександрівської селищної територіальної громади має розгалужену та збалансовану систему, яка була переглянута у зв'язку зі змінами в житті громади, що відбулись внаслідок повномасштабного вторгнення.

Громада зазнала значних руйнувань внаслідок російської агресії. Додаткове навантаження на працівників лягає у зв'язку із необхідністю внесення інформації до Реєстру зруйнованого та пошкодженого майна, яким наразі займаються 8 спеціалістів, та необхідністю проведення обстежень пошкодженого та зруйнованого майна.

2. Загальна економічна оцінка територіальної громади

2.1. Аналіз бюджету територіальної громади та пропозиції щодо джерел фінансування заходів для забезпечення комплексного відновлення території¹²

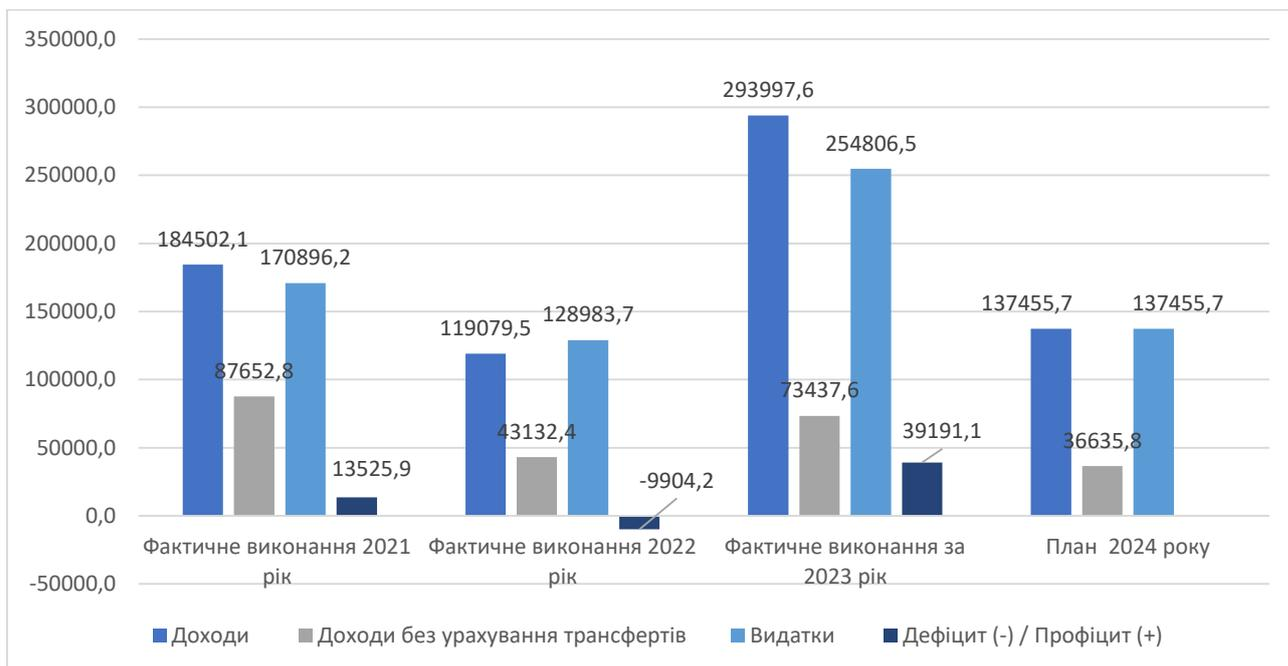


Рисунок 2.1 - Показники виконання Бюджету Великоолександрівської селищної територіальної громади, млн грн

За підсумками 2022 року бюджет Великоолександрівської селищної територіальної громади виконано з **дефіцитом** – перевищення фактичних видатків над фактичними доходами склало 9,9 млн грн або 8,3% від загальних надходжень. Через суттєве зниження у 2022 році обсягу доходів бюджету, обумовлене припиненням роботи підприємств у зв'язку із окупацією населених пунктів територіальної громади, фінансування першочергових видатків бюджетних установ і комунальних закладів, усунення наслідків повномасштабної збройної агресії здійснювалось Великоолександрівською селищною територіальною громадою у т.ч. за рахунок використання вільного залишку коштів.

Станом на 01.01.2023 року обсяг вільного залишку коштів склав 13,1 млн грн.

За результатами 2023 року бюджет громади виконано з профіцитом у сумі 39,2 млн грн.

Фактичні показники по доходах за 2023 рік у 2,5 рази перебільшують обсяг всіх надходжень, отриманих у 2022 році.

Надходження по власних доходах (без урахування міжбюджетних трансфертів) у 2023 році перебільшують показник 2022 року у 1,7 рази.

Планові показники по загальних доходах на 2024 рік розраховані з урахуванням кількості платників (юридичних осіб і фізичних осіб – підприємців), які фактично сплачують податки до бюджету Великоолександрівської громади після деокупації, та з урахуванням впливу змін щодо переліку доходів, що зараховуються до місцевих бюджетів, законодавчо встановлених пільгових умов щодо оподаткування на період дії режиму воєнного стану та планового обсягу офіційних трансфертів і станом на

¹² Розгорнутий аналіз бюджету викладено у Додатку 2.2

01.01.2024 року складають 46,8% від загального обсягу доходів, отриманих у 2023 році.

Фактичні видатки за 2023 року склали 254,8 млн грн та перевищують обсяг видатків за 2022 рік у 2 рази.

На 2024 рік плановий показник по видатках збалансований з доходами і зменшений на 46,1% у порівнянні з фактичними витратами за 2023 рік.

Структура надходжень бюджету

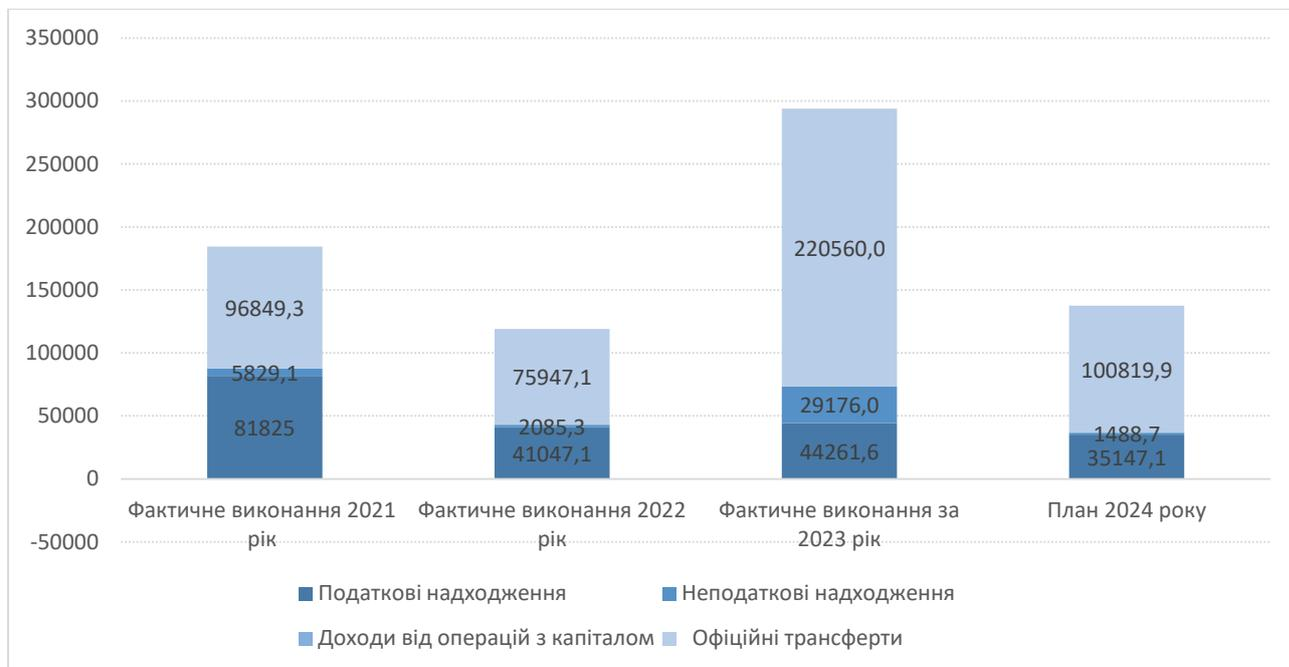


Рисунок 2.2 - Структура надходжень бюджету Великоолександрівської селищної територіальної громади, млн грн

Структура доходів бюджету громади з початком воєнного стану не зазнала принципових змін і більшою частиною формується у 2022-2023 роках за рахунок отриманих міжбюджетних трансфертів і податкових надходжень. При цьому спостерігається незначна тенденція зменшення податкових надходжень (з 93,4% у 2021 році до 60,3 у 2023 році) з позитивною тенденцією по неподаткових надходженнях (з 6,7% у 2021 році до 39,7% у 2023 році) в обсязі залучених до бюджету власних доходів (без трансфертів) за відповідні бюджетні періоди.

У 2022 році середній рівень власних доходів бюджету громади (без урахування міжбюджетних трансфертів) **на одного жителя** склав 2713 грн. Для порівняння - середній рівень власних доходів за 2022 рік по деокупованих громадах складає 3041 грн¹³. У I півріччі 2023 року рівень власних доходів на одного жителя громади збільшився до 2893,4 грн.

При цьому ПДФО у 2023 році надійшло на 3,3% менше, ніж у 2022 році.

Міжбюджетні трансферти

Спостерігається тенденція збільшення залежності бюджету громади від трансфертів з державного бюджету.

¹³ Дані взяті із дослідження Програми DOBRE по партнерським 60 територіальним громадам, з них 13 деокупованих громад.

Частка отриманих **міжбюджетних трансфертів** в загальному обсязі доходів Великоолександрівської громади дорівнює, відповідно:

- 52,5% - за 2021 рік;
- 63,8% - за 2022 рік;
- 75,0% - за 2023 рік;

Збільшення у 2023 році частки міжбюджетних трансфертів відбулося, насамперед, внаслідок щорічного зростання базової дотації (питома вага в трансфертах 6,3 % - за 2021 рік; 10,4 % - за 2022 рік; 16,0 % - за 2023 рік) та отримання нової додаткової дотації з державного бюджету місцевим бюджетам на здійснення повноважень органів місцевого самоврядування на деокупованих, тимчасово окупованих та інших територіях України, що зазнали негативного впливу у зв'язку з повномасштабною збройною агресією Російської Федерації та субвенцій із обласного та місцевих бюджетів на здійснення заходів щодо відновлення комунальних об'єктів, пошкоджених в наслідок бойових дій.

Бюджет громади є дотаційним. При цьому, обсяг базової дотації, яку отримує бюджет, щорічно збільшується (питома вага в трансфертах 6,3 % - за 2021 рік; 10,4 % - за 2022 рік; 16,0 % - за 2023 рік).

Незважаючи на щорічне зменшення обсягів, вагомим джерелом дохідної частини бюджету громади залишається **освітня субвенція**, якої у 2023 році надійшло 57,1 млн грн або 25,9% всіх трансфертів та 19,4 %, від всіх фактично залучених надходжень за відповідні періоди.

Питома вага планових показників міжбюджетних трансфертів у річних планових показниках по доходах на 2024 рік станом на 01.01.2024 дорівнює 73,3%.

Податкові надходження

Загальний обсяг податкових надходжень у 2022 році порівняно із 2021 роком зменшився на 49,8%, що зумовлено зменшенням надходжень на 32% ПДФО, зменшенням на 66% місцевих податків і зборів (податок на майно та єдиний податок) та акцизних податків на 79%.

За 2023 рік **податкових надходжень** отримано на 7,8% більше у порівнянні із 2022 роком. При цьому ПДФО у 2023 році надійшло на 3,3% менше, ніж у 2022 році, місцевих податків і зборів отримано на 26,5% більше надходжень 2022 року (у т.ч. обсяг отриманого податку на майно збільшився на 33,4%, а єдиного податку отримано на 21,6 % більше проти фактичних надходжень за 2022 рік). Питома вага місцевих податків і зборів у 2023 складає 36,8% в обсязі податкових надходжень.

Питома вага всіх інших залучених за 2023 рік податкових платежів (рентна плата та плата за використання інших природних ресурсів, внутрішні податки) загалом дорівнює близько 3,2 % в обсязі податкових надходжень, отриманих протягом року, що не несе потенційних ризиків наповнення дохідної частини бюджету у разі їх зменшення.

Ризики

1) Відсутність, через наслідки окупації та продовження військових дій, потенціалу і можливості створення нових робочих місць для забезпечення сталої економічної ситуації в громаді;

2) Збільшення залежності бюджету громади від трансфертів з державного бюджету, обсяг яких в дохідній частині практично перевищує обсяг податкових надходжень;

3) Значна залежність бюджету громади від податків, які утримуються з доходів працівників бюджетної сфери, що за відсутності інших додаткових джерел наповнення бюджету, потребує постійного подальшого збільшення державної допомоги для забезпечення фінансування базових послуг;

4) Скорочення найбільшого джерела податкових надходжень (ПДФО) внаслідок скорочення робочих місць за умов погіршення економічної ситуації в громаді через загрози воєнних дій;

5) Потенційна можливість подальшої втрати місцевих податків і зборів при продовженні дії режиму воєнного стану.

Неподаткові надходження

Наявні втрати надходжень адміністративного збору за державну реєстрацію речових прав на нерухоме майно, плати за надання інших адміністративних послуг, адміністративного збору за проведення державної реєстрації юридичних осіб, фізичних осіб - підприємців та громадських формувань (у зв'язку з тимчасовою відсутністю доступу до відповідних реєстрів через введення воєнного стану) обумовили зменшення в цілому **неподаткових надходжень** до бюджету громади у 2022 році порівняно з показниками 2021 року на 64,2 % і склали 4,8 % загального обсягу власних надходжень бюджету (без урахування міжбюджетних трансфертів) проти 6,7 % у 2021 році.

Протягом 2023 року динаміка змінилась. Неподаткових надходжень до бюджету громади надійшло 29,2 млн грн або у 14 разів більше порівняно з надходженнями за 2022 рік, що складає 39,7% у власних доходах бюджету громади (без трансфертів) або 9,9% від загальних річних надходжень. Зазначене збільшення відбувається за рахунок власних надходжень бюджетних установ внаслідок того, що бюджетні установи громади отримують благодійну та гуманітарну допомогу.

Частка плати за надання адміністративних послуг за 2023 рік складає 3,6% в неподаткових надходженнях та 1,4% від доходів (без урахування міжбюджетних трансфертів) або 0,3% загального обсягу всіх надходжень за цей період. Питома вага власних надходжень бюджетних установ – 38,3 % у власних доходах бюджету (без урахування міжбюджетних трансфертів) та 9,8% в загальному обсязі доходів, отриманих за 2023 рік.

Ризики

1) Подальші втрати неподаткових надходжень від надання адміністративних послуг при продовженні дії режиму воєнного стану;

2) Потенційно можливе зменшення обсягу власних надходжень бюджетних установ у разі припинення або значного скорочення благодійної і гуманітарної допомоги від різних донорів та продовженні роботи закладів освіти у режимі онлайн.

Видатки

Структура видатків бюджету Великоолександрівської селищної територіальної громади за функціональною класифікацією зазнала змін. Проте основними сферами витрат залишаються: освіта, державне управління (переважно організаційне, інформаційно-аналітичне та матеріально-технічне забезпечення діяльності ОМС), житлово-комунальне господарство, соціальний захист, охорона здоров'я.

У 2022 році у зв'язку із окупацією населених пунктів територіальної громади працівники бюджетних установ та закладів (крім закладів загальної середньої освіти, які працювали дистанційно, та закладів охорони здоров'я) були переведені на простій, внаслідок чого не були повністю профінансовані видатки на виплату заробітної плати працівникам бюджетних установ. Крім видатків на заробітну плату у 2022 році були здійснені видатки на оплату електроенергії закладів охорони здоров'я. Було припинено фінансування видатків на проведення спортивних, культурних та ряду соціальних заходів, виконання інфраструктурних проектів.

Середній рівень видатків на одного жителя громади у 2022 році становить 8112 грн при середньому рівні видатків на одного жителя по деокупованих громадах 6401 грн¹⁴. У I півріччі 2023 року рівень видатків на одного жителя громади зменшився до 6871 грн, що насамперед обумовлено зменшенням обсягу видатків та кількості населення громади з 15,9 тис. у 2022 році до 9,5 тис. у 2023 році

Фактичні видатки за 2023 рік на фінансування основних бюджетних галузей (освіта, охорона здоров'я, житлово-комунальне господарство, соціальний захист та державне управління) складають 89,0 % загального обсягу річних витрат.

У 2023 році відбулося збільшення обсягу видатків «інша діяльність» у 2730,2 рази проти 2022 року у зв'язку із проведенням видатків на ліквідацію наслідків з надзвичайних ситуацій громади, які склали 31,1% у загальних річних видатках. Кошти спрямовувались на відновлення житлових будівель, будівництво пункту незламності.

Структура видатків Великоолександрівської селищної територіальної громади за економічною класифікацією характеризується суттєвою питомою вагою **поточних видатків** (переважно видатки на зарплату працівників бюджетної сфери та оплату спожитих бюджетними установами енергоносіїв).

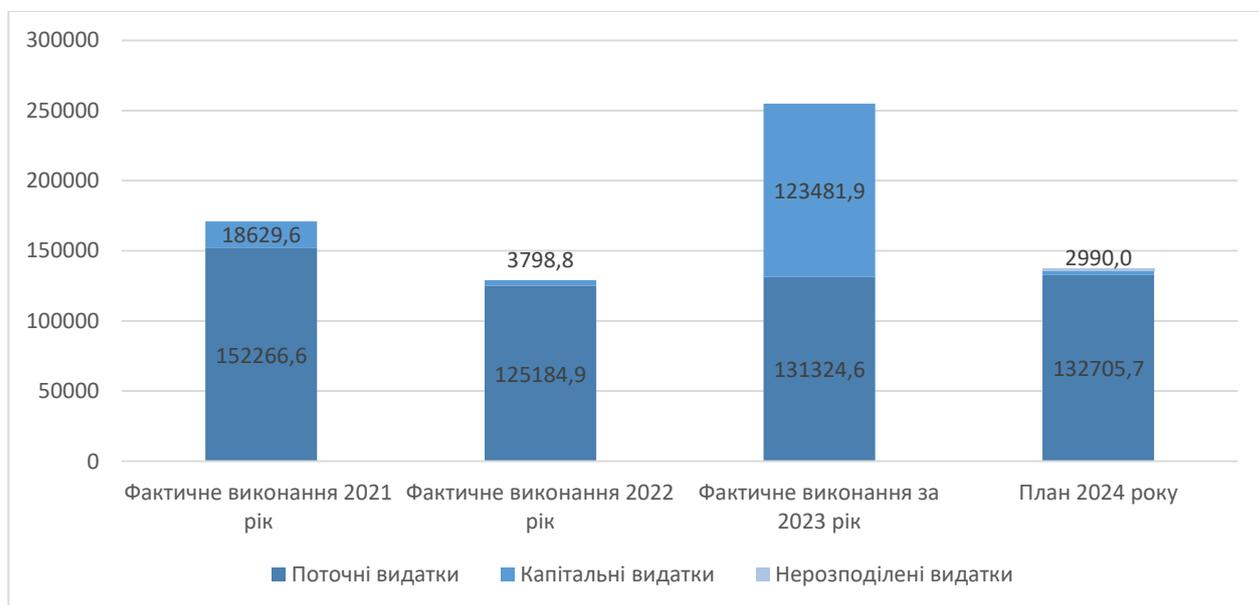


Рисунок 2.3 - Структура видатків Великоолександрівської селищної територіальної громади за економічною класифікацією, млн грн

Фактичні видатки на зарплату працівників бюджетної сфери та оплату спожитих бюджетними установами енергоносіїв за січень-червень 2023 року склали **72 %** у загальному обсязі видатків.

¹⁴ Дані взяті із дослідження Програми DOBRE по партнерським 60 територіальним громадам

Капітальні видатки у бюджеті громади на 2023 рік у первісному рішенні про бюджет не були заплановані. Шляхом внесення змін до бюджету Великоолександрівської селищної територіальної громади на 2023 рік протягом року на капітальні видатки спрямовано 123,5 млн грн, що складає 48,5% всіх фактичних річних видатків.

Кошти витрачені на: коригування кошторисної частини проекту капітальний ремонт (відновлення) покриття проїзної частини вулиці с-ще Велика Олександрівка; виготовлення проектно-кошторисних документів на пошкоджені, внаслідок бойових дій об'єкти (Білокриницький ОЗЗСО I-III ступенів, Малоолександрівська ЗОШ I-III ступенів); придбання обладнання, техніки для Великоолександрівської ДП; для ДПРЗ Головного управління Державної служби України з надзвичайних ситуацій у Херсонській області тощо.

Передбачені на 2024 рік **нерозподілені видатки** у сумі 1,8 млн грн, обумовлені запланованими видатками резервного фонду місцевого бюджету, використання якого здійснюється у порядку встановленому Кабінетом Міністрів України

Фіскальні ризики

- Зростання залежності бюджету громади від міжбюджетних трансфертів, які практично перевищують обсяги податкових надходжень до бюджету.

- Складність оптимізації поточних видатків Зростання залежності бюджету громади від міжбюджетних трансфертів, які практично перевищують обсяги податкових надходжень до бюджету.

- Необхідність значного обсягу власних бюджетних ресурсів на фінансування нетипових (порівняно з довоєнним періодом) цільових місцевих програм в умовах дії режиму воєнного стану.

- Відсутність можливості проводити капітальні видатки на заходи, спрямовані на подолання наслідків збройної агресії РФ та відновлення території громади у повному обсязі, що обумовлене відсутністю потенціалу формування достатньої суми доходів бюджету.

Висновки

Бюджет Великоолександрівської селищної територіальної громади **спроможний лише до незначного співфінансування заходів** з відновлення території громади та усунення незначної частини наявних руйнувань, оскільки протягом 2022-2023 років основним джерелом наповнення бюджету громади є трансферти з державного бюджету.

Для повного подолання наслідків збройної агресії РФ Великоолександрівській селищній територіальній громаді потрібна допомога держави (спрямування до місцевого бюджету додаткових коштів з Фонду відновлення, субвенцій).

Враховуючи всі ризики від можливого скорочення доходної частини бюджету громади, є необхідність пошуку альтернативних ресурсів або грантових джерел надходжень до місцевого бюджету.

2.2. Інформація про основні галузі економіки на території ТГ

Таблиця 2.2 - Суб'єкти господарської діяльності Великоолександрівської селищної територіальної громади

Назва галузі	на 01.01.2021		на 01.01.2022		на 01.01.2023	
	Кількість суб'єктів, од.	Кількість зайнятих, осіб	Кількість суб'єктів, од.	Кількість зайнятих, осіб	Кількість суб'єктів, од.	Кількість зайнятих, осіб
Сільське господарство, у т.ч.:	211	967	211	1 035	211	826
<i>рослинництво</i>	<i>211</i>	<i>967</i>	<i>211</i>	<i>1 035</i>	<i>211</i>	<i>826</i>
Лісове господарство	1	23	1	15	1	13
Промисловість, у т.ч.:	9	152	9	171	8	124
<i>добувна промисловість</i>	<i>2</i>	<i>56</i>	<i>2</i>	<i>63</i>	<i>1</i>	<i>49</i>
<i>виробництво та розподілення електроенергії, газу, пари та води</i>	<i>7</i>	<i>96</i>	<i>7</i>	<i>108</i>	<i>7</i>	<i>75</i>
Оптова і роздрібна торгівля; торгівля транспортними засобами; послуги з ремонту	310	634	315	646	315	635
Готелі та ресторани	1	5	1	3	1	0
Транспорт, складське господарство, поштова та кур'єрська діяльність	3	55	3	52	3	51
Інформація та телекомунікації	3	11	3	12	1	2
Державне управління й оборона	7	93	6	84	3	45
Професійна, наукова та технічна діяльність	1	7	1	7	1	1
Освіта	24	759	24	772	24	682
Охорона здоров'я та соціальна допомога	3	289	3	279	3	244
Мистецтво, спорт, розваги та відпочинок	5	83	5	83	5	71
Всього:	578	3078	582	3159	576	2694

Таблиця 2.3 - Основні роботодавці на території Великоолександрівської селищної територіальної громади

Назва	Адреса місце розташування	Вид діяльності (основний)	Чисельність працівників, осіб, станом на:	
			01.01.2022	01.01.2023
СТОВ «Перше травня»	с-ще Велика Олександрівка, вулиця Свободи	Вирощування зернових культур (крім рису), бобових культур і насіння олійних культур	50	38
ПСП «ЩЕДРИЙ ЛАН»	с-ще Велика Олександрівка, вулиця Вільна	Вирощування зернових культур (крім рису), бобових культур і насіння олійних культур. Допоміжна діяльність рослинництві. Допоміжна діяльність у тваринництві. Післяурожайна діяльність	47	31
СТОВ «НАДІЯ»	с. Михайлів, вулиця Шевченка	Вирощування зернових культур (крім рису), бобових культур і насіння олійних культур. Допоміжна діяльність рослинництві. Допоміжна діяльність у тваринництві. Післяурожайна діяльність	35	33
ВК «СІЛЬСЬКА РОДИНА»	с. Трифонівка, вулиця Миру	Вирощування зернових культур (крім рису), бобових культур і насіння олійних культур. Допоміжна діяльність рослинництві. Допоміжна діяльність у тваринництві. Післяурожайна діяльність	26	19
СТОВ «ИНГУЛЕЦЬ»	с. Новодмитрівка, вулиця Шкільна, 23	Вирощування зернових культур (крім рису), бобових культур і насіння олійних культур	20	16
ФГ «МЕГА»	с-ще Велика Олександрівка, вулиця Мілицейська, 32	Вирощування зернових культур (крім рису), бобових культур і насіння олійних культур	15	14
ТОВ «РОДИНА ІР»	с. Михайлів, вулиця Шевченка	Вирощування зернових культур (крім рису), бобових культур і насіння олійних культур	11	8
ФГ «ТУНІКС»	с. Буцівське, вулиця Набережна	Вирощування зернових культур (крім рису), бобових культур і насіння олійних культур	6	4
ФГ «РАЙДУЖНЕ»	с. Кам'яне, вулиця Садова, 4	Вирощування зернових культур (крім рису), бобових культур і насіння олійних культур	5	5

		культур		
ФГ «ОАЗИС-Р»	с. Благодатівка, вулиця Миру	Вирощування зернових культур (крім рису), бобових культур і насіння олійних культур	5	6
ФГ «ФАЛА»	с-ще Велика Олександрівка, вулиця Вільна, 63	Вирощування зернових культур (крім рису), бобових культур і насіння олійних культур	2	2

Таблиця 2.4 - Перелік комунальних підприємств, що належать Великоолександрівській селищній територіальній громаді

Найменування КП	Номер в ЄДР	Сфера діяльності	Інформація про стан діяльності	Належить до переліку об'єктів критичної інфраструктури
Великоолександрівське підприємство «Комсервіс»	34074946	Забір, очищення та постачання води	Не перебуває в процесі припинення	
Комунальне підприємство «Великоолександрівка центральна аптека»	01980029	Роздрібна торгівля фармацевтичними товарами в спеціалізованих магазинах	В стадії припинення	
Комунальне підприємство «Великоолександрівська друкарня»	02468954	Виготовлення друкарських форм і надання інших поліграфічних послуг	Не перебуває в процесі припинення	
Комунальне некомерційне підприємство «Великоолександрівська лікарня» Великоолександрівської селищної ради	02003942	Діяльність лікарняних закладів	Не перебуває в процесі припинення	
Комунальне некомерційне підприємство «Великоолександрівський центр первинної медико санітарної допомоги» Великоолександрівської селищної ради	37920406	Діяльність лікарняних закладів	Не перебуває в процесі припинення	
Чкаловське сільське комунальне господарство «Світанок»	32342288	Забір, очищення та постачання води	Не перебуває в процесі припинення	
Комунальне підприємство Трифонівський сільгоспкомунгосп	33173376	Забір, очищення та постачання води	Не перебуває в процесі	

Найменування КП	Номер в ЄДР	Сфера діяльності	Інформація про стан діяльності	Належить до переліку об'єктів критичної інфраструктури
«Веселка»			припинення	

Таблиця 2.5 - ТОП-15 Платників податків - суб'єктів господарської діяльності Великоолександрівської селищної територіальної громади

Назва	Адреса місцерозташування	Вид діяльності (основний)	на 01.01.2022		на 01.01.2023	
			Сума податків,	Чисельність працівників,	Сума податків,	Чисельність працівників, осіб
СТОВ "Перше травня"	С-ще Велика Олександрівка, вул. Свободи, буд. 109	Вирощування зернових культур (крім рису), бобових культур і насіння олійних культур		50	5 698,4	48
ТОВ "ЮТС-Агропродукт"	С. Новорайськ, вул. Промислова, буд. 3	Вирощування зернових культур (крім рису), бобових культур і насіння олійних культур	3 839,7	162	1906,2	37
ПСП "Щедрий лан"	С-ще Велика Олександрівка, вул. Вільна, буд. 55	Вирощування зернових культур (крім рису), бобових культур і насіння олійних культур	3 626,8	47	588,9	31
СТОВ "Інгулець"	с. Новодмитрівка, вул. Шкільна, буд. 23	Вирощування зернових культур (крім рису), бобових культур і насіння олійних культур	2 829,8	20	801,7	6
КНП "Великоолександрівська лікарня"	С-ще Велика Олександрівка, вул. Свободи, буд. 204	Діяльність лікарняних закладів	2 478,1	82	1 650,3	73
СВК "Промінь"	с. Мала Олександрівка, вул. Космічна, буд. 1А	Вирощування зернових культур (крім рису), бобових культур і насіння олійних культур	1 888,3		359,6	
АТ "Херсонгаз"	м. Херсон, вул. Поповича, буд. 3	Розподілення газоподібного палива через місцеві (локальні) трубопроводи	1 514,8	35	683,6	26
БК "Сільська родина"	с. Трифонівка, вул. Миру, буд.13	Вирощування зернових культур (крім рису), бобових культур і насіння олійних культур	1 489,9	26		19
Ф/Г "Мега"	С-ще Велика Олександрівка,	Вирощування зернових культур (крім рису),	1 381,8	15	1 004,7	14

	вул. Міліцейська, буд. 32	бобових культур і насіння олійних культур				
РФ "Одеська залізниця" АТ "Українська залізниця"	м. Одеса, вул. Пантелеймо- нівська, буд. 19	Пасажирський залізничний транспорт міжміського сполучення	1 093,1	5		2
КНП "ВЕЛИКООЛЕК САНДРІВСЬКИ Й ЦЕНТР ПЕРВИННОЇ МЕДИКО- САНІТАРНОЇ ДОПОМОГИ"	С-ще Велика Олександрівка, вул. Свободи, буд. 204	Діяльність лікарняних закладів	995,5	82	1 002,0	73
ТОВ "ЮГТРАНЗИТС ЕРВІС- АГРОПРОДУК Т"	С. Новорайськ, вул. Промислова, буд. 3	Вирощування зернових культур (крім рису), бобових культур і насіння олійних культур	910,1	162		57
ТОВ "ДОЛОМІТ-3"	с. Давидів Брід, вул. Центральна, буд. 68	Добування декоративного та будівельного каменю, вапняку, гіпсу, крейди та глинистого сланцю	903,0	5		3
ФІЛІА АТ "ДЕРЖАВНА ПРОДОВОЛЬЧ О-ЗЕРНОВА КОРПОРАЦІЯ УКРАЇНИ" "БЛОКРИНИЦ ЬКИЙ КОМБІНАТ ХЛІБОПРОДУК ТІВ"	С-ще Біла Криниця, вул. Каховська, буд. 5	Вирощування зернових культур (крім рису), бобових культур і насіння олійних культур	893,5	16		4
ФГ "Мастер"	с. Михайлів, вул. Садова, буд. 2	Вирощування зернових культур (крім рису), бобових культур і насіння олійних культур	884,9	13	311,7	8
ТОВ "ОДЕСЬКЕ ШЛЯХО- БУДІВЕЛЬНЕ УПРАВЛІННЯ"	С-ще Біла Криниця, вул. Привокзальна, буд. 1	Будівництво доріг і автострад		11	980,6	3
СТОВ "Надія"	с. Михайлів, вул. Шевченка, буд. 1	Вирощування зернових культур (крім рису), бобових культур і насіння олійних культур		35	627,6	33
ТОВ "ЕНКО ЕНТЕРПРАЙЗ"	С-ще Біла Криниця, вул. Привокзальна, буд. 1	Оптова торгівля деревиною, будівельними матеріалами та санітарно- технічним обладнанням		40	520,3	19

ТОВ "ДТЕК ТРИФОНІВСЬК А СЕС"	с. Трифонівка, вул. Степова, буд. 14	Виробництво електроенергії	3	461,6	3
ТОВ "РОДИНА ІР"	с. Михайлів, вул. Шевченка, буд. 1	Вирощування зернових культур (крім рису), бобових культур і насіння олійних культур	11	423,0	8

Таблиця 2.6 - Загальна інформація про зареєстрованих у Великоолександрівській селищній територіальній громаді суб'єктів господарювання

на 01.01.2021			на 01.01.2022			на 01.01.2024		
Юридичні особи	ФОП	Самозайняті особи	Юридичні особи	ФОП	Самозайняті особи	Юридичні особи	ФОП	Самозайняті особи
189	320	25	183	325	27	183	325	19

Таблиця 2.7 - Загальна оцінка зайнятості населення Великоолександрівської селищної територіальної громади

на 01.01.2021			на 01.01.2022			на 01.01.2023		
Зайнят их осіб	Безробітн их осіб	Незайнят их осіб	Зайнят их осіб	Безробітн их осіб	Незайнят их осіб	Зайнят их осіб	Безробітн их осіб	Незайнят их осіб
4045	232	320	4194	219	302	3520	133	165

Основними роботодавцями Великоолександрівської селищної територіальної громади є сільгоспприємства, що здійснюють свою діяльність у сфері вирощування зернових культур. Проте, значне засмічення земель внаслідок російської агресії та мінування території громади унеможливають наразі здійснення відповідними суб'єктами господарювання своєї діяльності. Крім цього, СТОВ «Перше травня» та ВК «Сільська родина» безпосередньо постраждали від російської агресії. На зазначених підприємствах станом на 01.01.2022 р. були зайняті 222 працівники.

На території громади здійснюють свою діяльність 7 комунальних підприємств, одне з яких перебуває у процесі припинення. Наразі відсутня інформація про підприємства, які зупинили свою діяльність або були релоковані у більш безпечні регіони України.

Основними платниками податків до бюджету Великоолександрівської селищної територіальної громади є суб'єкти господарювання, здійснюють свою діяльність переважно у сфері сільськогосподарського виробництва, а також ті, що працюють у таких сферах: охорони здоров'я, добувної промисловості, будівництва доріг, оптової торгівлі деревиною та будівельними матеріалами, а також виробництва електроенергії. Із доступних для аналізу даних, можна зробити висновок, що спостерігається значне зменшення рівня платоспроможності платників податків та, відповідно, зменшення кількості зайнятих на відповідних підприємствах працівників.

Повномасштабне російське вторгнення в Україну не спричинило припинення діяльності значної кількості суб'єктів господарювання – однак на території громади зберігається тенденція до зменшення кількості самозайнятого населення. Натомість, кількість безробітних осіб у громаді у порівнянні з даними на початок 2021 та 2022 років зменшилася на 58 % (219 осіб, станом на 01.01.2022 та 127 осіб на 01.01.2023 р.). Проте, цей показник не можна вважати позитивним через значну кількість жителів громади, які покинули свої домівки через повномасштабне вторгнення РФ та ще не повернулися з більш безпечних регіонів України або закордону, а також велику кількість мешканців громади, що були мобілізовані до лав ЗСУ і зараз боронять кордони нашої держави.

Висновки

Стан економіки на території Великоолександрівської громади після початку повномасштабного російського вторгнення в Україну значно погіршився, зменшилася кількість робочих місць, внаслідок чого бюджет громади недотримує відповідні платежі

З метою врегулювання ситуації, що склалася у громаді, та приведення економіки громади до рівня, який передбачатиме можливість її подальшого розвитку, першочергово необхідно здійснити заходи із розмінування земель, а також розглянути можливість розвитку інших галузей економіки, здійснивши заходи з підтримки бізнесу (наприклад: розвиток господарств із виробництва молока та молочних продуктів, їх переробки; розвиток господарств із вирощування свійських тварин та птиці, переробки м'яса, тощо).

Відбудова інфраструктури та створення сприятливого середовища на ринку праці може слугувати способом відновлення зупинених підприємств, або започаткування нового бізнесу, що матиме позитивний вплив в контексті повернення населення до постійного місця проживання, збільшення зайнятості населення та зростання його економічного добробуту. Також, позитивний ефект матимуть програми з перекваліфікації, підвищення кваліфікації, опанування новими професіями тощо, адже особи, які пройду навчання за ними – будуть максимально затребуваними в умовах повоєнного відновлення та розвитку.

Крім того, для Великоолександрівської громади, з огляду на її потенціал та ресурси, можна запропонувати впровадження ще низки заходів, спрямованих на відновлення економічного потенціалу:

1. Розвиток відновлюваної енергетики: інвестування в сонячні та вітрові енергетичні проекти з метою забезпечення громади чистою та відновлюваною енергією, що сприятиме створенню нових робочих місць та зменшенню залежності від традиційних джерел енергії. Більш того, це може стати ще й джерелом для продажу її іншим громадам та отримання додаткового прибутку.

2. Створення с/г кооперативів з переробки місцево вирощеної сільськогосподарської продукції, що забезпечить додану вартість продукції, відкриття нових ринків збуту та підвищення доходів місцевих фермерів – як наслідок, нові робочі місця та додаткове надходження до місцевого бюджету.

3. Розробка місцевої програми щодо підтримки малого бізнесу, зокрема, в контексті побудови мережі міні-пекарень, що використовуватимуть місцеву сільськогосподарську продукцію. Це також сприятиме розвитку місцевої економіки, створенню нових робочих місць та забезпеченню якісними хлібобулочними виробами не лише місцевого населення, а й мешканців всього регіону.

Ці ініціативи можуть допомогти стимулювати економічний розвиток Великоолександрівської громади, покращити екологічну ситуацію та створити нові можливості для місцевого населення, що й вкрай актуальним для створення умов щодо повернення місцевих мешканців в громаду.

3. Загальна екологічна оцінка територіальної громади (характеристика за компонентами довкілля)

3.1. Клімат і тенденції зміни клімату

Територія Великоолександрівської громади знаходиться у степовій фізико-географічній області. Загальні риси будови рельєфу визначаються геологічною структурою: територія громади розміщена на Причорноморській западині, якій відповідає Причорноморська низовина.

Клімат регіону помірно-континентальний із загальним посиленням континентальності у напрямку на південний схід (у степовій зоні). Для степової зони характерні коротка, холодна й малосніжна зима з частими відлигами і незначним сніговим покривом, жарке й посушливе літо. Протягом року температура зазвичай коливається від -6°C до 29°C і рідко буває нижче -16°C або вище 35°C .

Теплий сезон триває 3,5 місяці, з 23 травня по 8 вересня, із середньодобовою максимальною температурою вище 23°C . Найспекотніший місяць року у Великій Олександрівці – липень із середньою температурою повітря 29°C та мінімальною – 17°C . Холодний сезон триває 3,8 місяця, з 18 листопада по 12 березня, із середньодобовою високою температурою нижче 6°C . Найхолодніший місяць року у Великій Олександрівці – січень із середньою мінімальною температурою -5°C та максимальною 1°C .

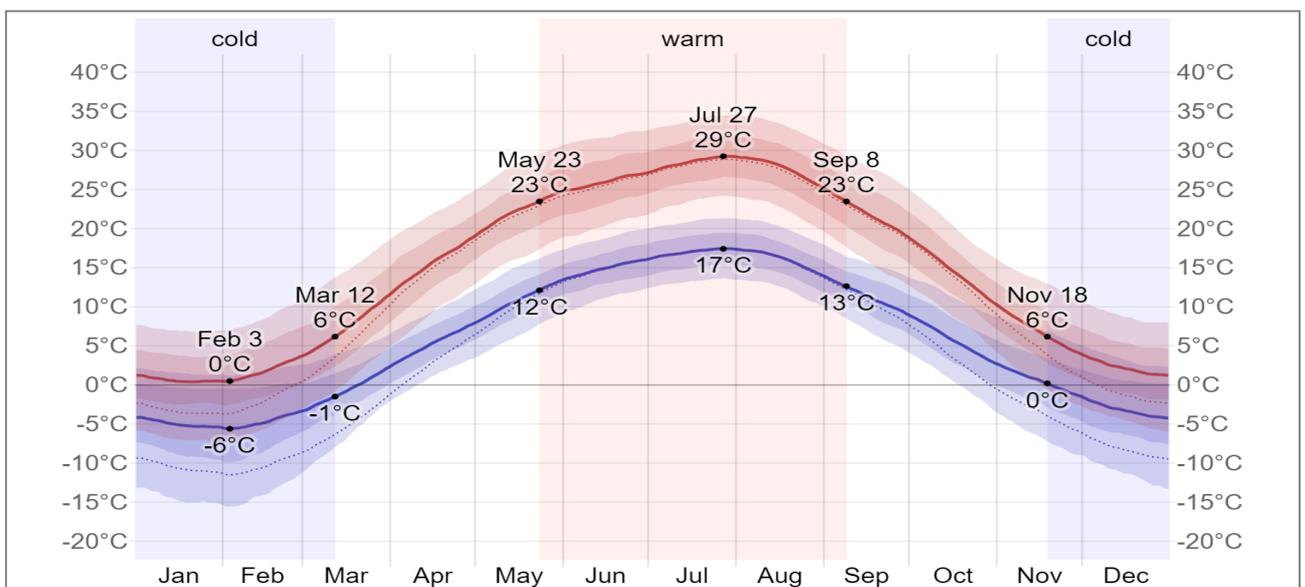


Рисунок 3.1 – Середня максимальна і низька температура в с-ще Велика Олександрівка¹⁵

Середньодобова найвища (червона лінія) і найнижча (синя лінія) температура зі смугами від 25 до 75 і від 10 до 90 процентиля. Тонкі пунктирні лінії – це відповідні середні сприйняті температури.

Річна сума опадів складає 450-550 мм. Більше половини (до двох третин) річної кількості опадів випадає у теплий період року (квітень-жовтень). Найбільш дощовими є червень і липень. У ці місяці випадає 56-85 мм та 58-95 мм відповідно. Добовий максимум опадів, як правило, припадає на літні місяці, під час інтенсивних злив. По території він змінюється від 59 до 101 мм.ж

¹⁵ Інформація за даними ресурсу © «WeatherSpark.com».

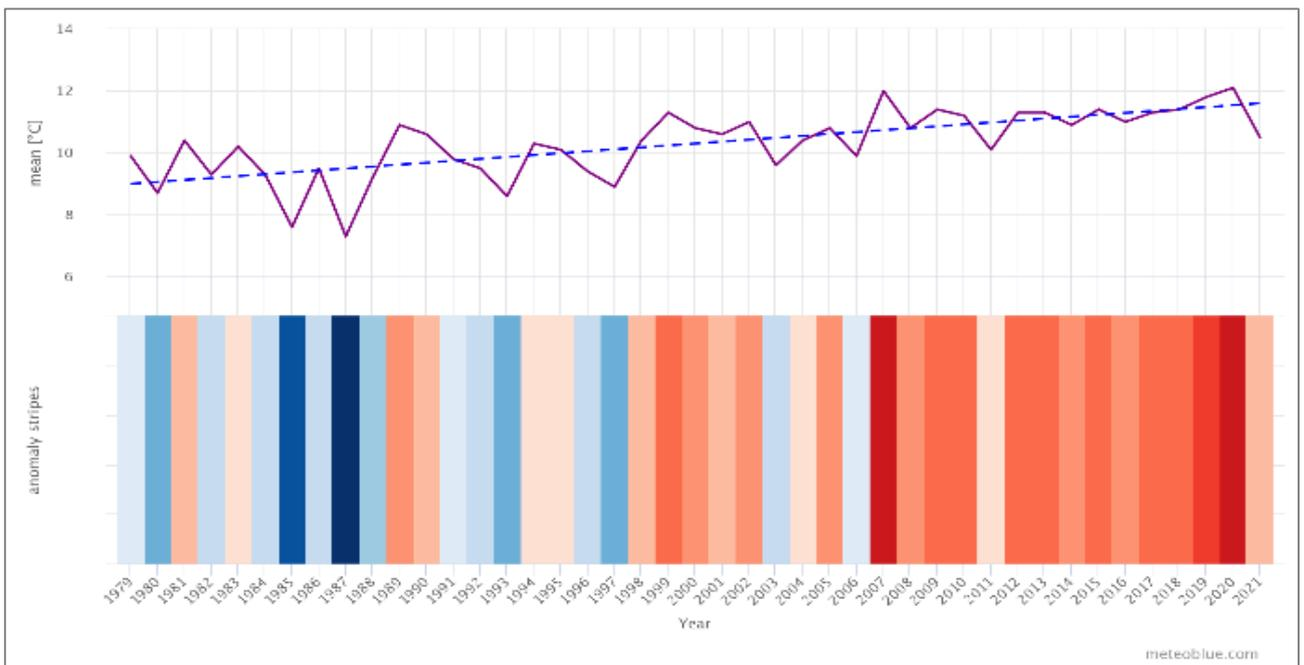


Рисунок 3.2 – Середньорічна зміна температури для регіону Великої Олександрівки, тенденція та аномалія, 1979 – 2023 роки¹⁶

Пунктирна синя лінія – лінійна тенденція зміни клімату: температурний тренд позитивний, через зміну клімату у регіоні стає тепліше. У нижній частині графіка зображені так звані смуги зігрівання. Кожна кольорова смуга представляє середню температуру за рік - синя для холодніших і червона для теплих років.

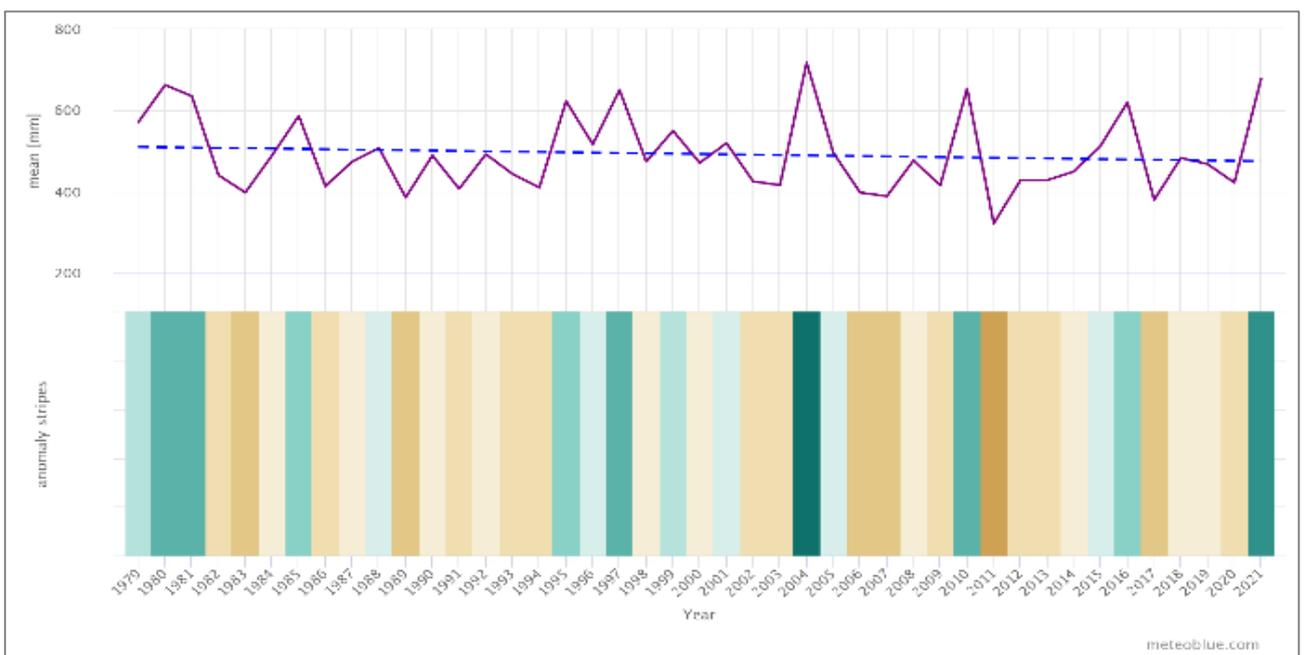


Рисунок 3.3 – Середньорічна кількість атмосферних опадів, тенденція і аномалії, 1979 – 2023 роки¹⁷

Спостерігається тенденція до незначного зменшення середньорічної кількості

¹⁶ Інформація за даними ресурсу <https://www.meteoblue.com/>.

¹⁷ Інформація за даними ресурсу <https://www.meteoblue.com/>.

атмосферних опадів. Загалом більш помітним є коливання із року в рік кількості опадів. Загальна тенденція для степової зони – незначні зміни опадів при збільшенні їхньої інтенсивності.

Прогнозні моделі зміни клімату згідно чотирьох соціально-економічних сценаріїв управління викидами парникових газів показують зростання середньої річної температури у перспективі до 2059 року. Для регіону це означає наростання посушливості клімату, більша потреба у водних ресурсах, зокрема для забезпечення сільського господарства.

Таблиця 3.1 - Кліматичні моделі Climate Models: 2040 – 2059

Low Emissions (RCP 2.6) Temperature	Low Emissions (RCP 2.6) Precipitation	Moderate Emissions (RCP 4.5) Temperature	Moderate Emissions (RCP 4.5) Precipitation	High Emissions (RCP 6.0) Temperature	High Emissions (RCP 6.0) Precipitation	Very High Emissions (RCP 8.5) Temperature	Very High Emissions (RCP 8.5) Precipitation
1 - 1,5	0 - 50	1,5 - 2	0 - 50	1,5 - 2	0 - 50	2,5 – 2,75	0 - 50

3.2. Водні ресурси

Територією громади у центральній частині із північного сходу на південний захід протікає річка Інгулець. Вона належить до басейну Дніпра, суббасейну Нижнього Дніпра. Екологічний стан річки Інгулець вкрай важкий через її інтенсивне використання, скиди промислових і комунальних підприємств, зарегульованість (стік перенаправлений вгору за течією). Північніше на території громади протікає річка Балка Найденова, яка впадає у Інгулець неподалік поза межами громади. Стан річки Балка Найденова характеризується як істотно змінений масив поверхневих вод, причиною чого є зарегульованість русла.

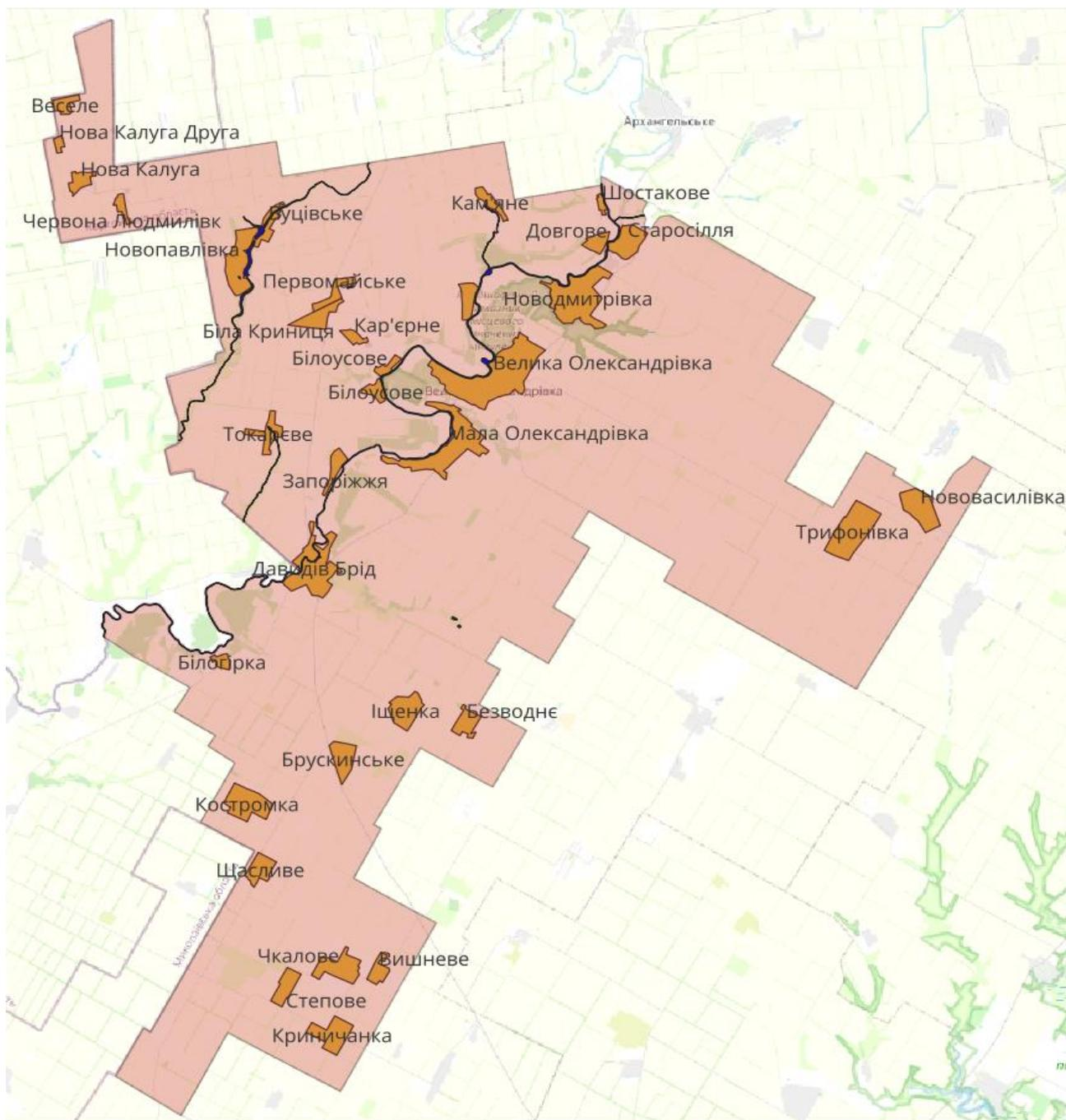


Рисунок 3.4 – Водні об'єкти на території Великоолександрівської селищної територіальної громади

3.3. Ґрунти

Основними типом ґрунту на території Великоолександрівської громади є чорноземи південні, які вкривають основні нерозчленовані поверхні межирічних рівнин. Це – особливо цінні ґрунти регіонального значення. Пріоритет їхнього використання – сільськогосподарське. На схилах залягають такі ж ґрунти, але із різним ступенем змитості верхнього гумусного горизонту. Землі із такими ґрунтами на території громади розорані. Основний деградаційний процес – вітрова і водна ерозія.

Типовим для степової зони є наявність подів і западин. У таких формах сформувались лучно-чорноземні осолоділі ґрунти, лучно-чорноземні глейові солонцювато-осолоділі і, на найбільш знижених поверхнях, - глеє-осолоділі ґрунти. Вказані ґрунти формуються за умов періодичного перезволоження, це – локальні пониження, для них типовим є підтоплення і затоплення, наприклад після танення снігу або інтенсивних опадів. Тут формуються специфічні біотопи. У долині річок, перш за все у долині Інгульця поширені лучні ґрунти, у тому числі слабосолонцюваті. На надзаплавних терасах – дернові піщані і глинисто-піщані ґрунти.

Таблиця 3.2 - Основні типи ґрунту, що поширені на території Великоолександрівської селищної територіальної громади

Основні типи ґрунту	Особливо цінні ґрунти	Домінантні види деградації ґрунтів	Субдомінантні види деградації ґрунтів
<p>Чорноземи південні на лесах</p> <p>Чорноземи на щільних глинах</p> <p>Чорноземи переважно щебенюваті на елювії карбонатних порід</p> <p>Чорноземні глинисто-піщані і супіщані ґрунти</p> <p>Лучні ґрунти на делювіальних і алювіальних відкладах</p> <p>Дернові ґрунти на алювіальних відкладах</p> <p>Дернові ґрунти на алювіальних відкладах</p> <p>Дернові ґрунти на давньоалювіальних відкладах</p> <p>Оглеєні ґрунти подів і западин</p> <p>Виходи порід</p>	<p>Чорноземи південні</p> <p>легкоглинисті</p> <p>Особливо цінні ґрунти</p> <p>регіонального значення</p>	<p>Дуже висока вітрова ерозія (дефляція)</p>	<p>Дуже висока водна ерозія (поверхневий змив і розмив ґрунтів)</p> <p>Затоплення і підтоплення ґрунтів подів і западин серед полів;</p> <p>Підтоплення у заплаві річки Інгулець та Балка Найденова</p>

3.4. Землі лісового фонду

На території Великоолександрівської громади знаходяться масиви лісів, які належать до Великоолександрівського, Заградівського і Калінінського лісництв. Частка лісів складає 4,78% території громади:

№ з/п	Назва лісництва	Власність	Власник	Площа
1	Калінінське лісництво	державна власність	Калінінське лісове господарство	1001,5345
2	Великоолександрівське лісництво	державна власність	Великоолександрівське лісове господарство	35,7066
3	Великоолександрівське лісництво	державна власність	Великоолександрівське лісове господарство	17,1684
4	Великоолександрівське лісництво	державна власність	Великоолександрівське лісове господарство	60,7541
5	Великоолександрівське лісництво	державна власність	Великоолександрівське лісове господарство	0,9421
6	Заградівське лісництво	державна власність	Великокопанівське лісове господарство	6,3078
7	Великоолександрівське лісництво	державна власність	Великоолександрівське лісове господарство	4,9964
8	Великоолександрівське лісництво	державна власність	Великоолександрівське лісове господарство	1,2272
9	Калінінське лісництво	державна власність	Калінінське лісове господарство	27,4055
10	Калінінське лісництво	державна власність	Калінінське лісове господарство	6,0629
11	Великоолександрівське лісництво	державна власність	Великоолександрівське лісове господарство	0,2309
12	Заградівське лісництво	державна власність	Великокопанівське лісове господарство	33,2096
14	Заградівське лісництво	державна власність	Великокопанівське лісове господарство	66,8454
15	Великоолександрівське лісництво	державна власність	Великоолександрівське лісове господарство	21,198
16	Калінінське лісництво	державна власність	Калінінське лісове господарство	388,3361
17	Калінінське лісництво	державна власність	Калінінське лісове господарство	6,1459
18	Калінінське лісництво	державна власність	Калінінське лісове господарство	26,6007
19	Калінінське лісництво	державна власність	Калінінське лісове господарство	39,7291
20	Великоолександрівське лісництво	державна власність	Великоолександрівське лісове господарство	616,7319
21	Великоолександрівське лісництво	державна власність	Великоолександрівське лісове господарство	76,1686
22	Великоолександрівське лісництво	державна власність	Великоолександрівське лісове господарство	3,3322

23	Великоолександрівське лісництво	державна власність	Великоолександрівське лісове господарство	5,2713
24	Великоолександрівське лісництво	державна власність	Великоолександрівське лісове господарство	284,457
25	Великоолександрівське лісництво	державна власність	Великоолександрівське лісове господарство	36,1783
26	Великоолександрівське лісництво	державна власність	Великоолександрівське лісове господарство	26,5507
27	Великоолександрівське лісництво	державна власність	Великоолександрівське лісове господарство	33,4046
29	Великоолександрівське лісництво	державна власність	Великоолександрівське лісове господарство	4,9318
32	Великоолександрівське лісництво	державна власність	Великоолександрівське лісове господарство	64,3423
33	Великоолександрівське лісництво	державна власність	Великоолександрівське лісове господарство	130,7071
34	Великоолександрівське лісництво	державна власність	Великоолександрівське лісове господарство	198,9646
35	Великоолександрівське лісництво	державна власність	Великоолександрівське лісове господарство	63,3816
36	Великоолександрівське лісництво	державна власність	Великоолександрівське лісове господарство	143,7752
37	Великоолександрівське лісництво	державна власність	Великоолександрівське лісове господарство	29,966
38	Великоолександрівське лісництво	державна власність	Великоолександрівське лісове господарство	3,1114
39	Великоолександрівське лісництво	державна власність	Великоолександрівське лісове господарство	359,6317
40	Великоолександрівське лісництво	державна власність	Великоолександрівське лісове господарство	17,2446
41	Великоолександрівське лісництво	державна власність	Великоолександрівське лісове господарство	16,1255
42	Великоолександрівське лісництво	державна власність	Великоолександрівське лісове господарство	16,2275
43	Великоолександрівське лісництво	державна власність	Великоолександрівське лісове господарство	264,8706
Всього:				4139,7757

Ці лісові насадження приурочені до долини річки Інгулець. Більшість із лісів навколо селища Велика Олександрівка належать до територій природно-заповідного фонду. Також значна частина лісів входить до складу території Смарагдової мережі.

Ліси громади виконують важливу природоохоронну функцію – буфер для річки Інгульця, накопичення вологи, підтримка біорізноманіття.

Таблиця 3.3 - Статистична інформація щодо земель лісового фонду відносно території Великоолександрівської селищної територіальної громади

Площа земель лісового фонду, га	Частка земель лісового фонду, %
4139,8 ¹⁸	4,78

¹⁸ Площа земель в даному розділі отримана за результатами геоінформаційного моделювання

Розрахунок площі лісів у цьому розділі базується на інформації отриманій в геоінформаційній системі. Офіційний показник площі лісів складає 4157,1344 га.

Назва території	Земельні лісові ділянки, га
селище Велика Олександрівка та с. Твердомедове	1267,8644
Білокриницька – Білоусівський старостинський округ	175,7600
Брускинський старостинський округ	130,7000
Давидовбродський старостинський округ	1090,5000
с. Мала Олександрівка	137,2000
Новодмитрівсько – Старосільський старостинський округ	934,8300
Михайлівсько – Новопавлівський старостинський округ	174,7000
Трифонівський старостинський округ	114,9800
Стійківський старостинський округ	124,6000
Всього:-	4151,1344

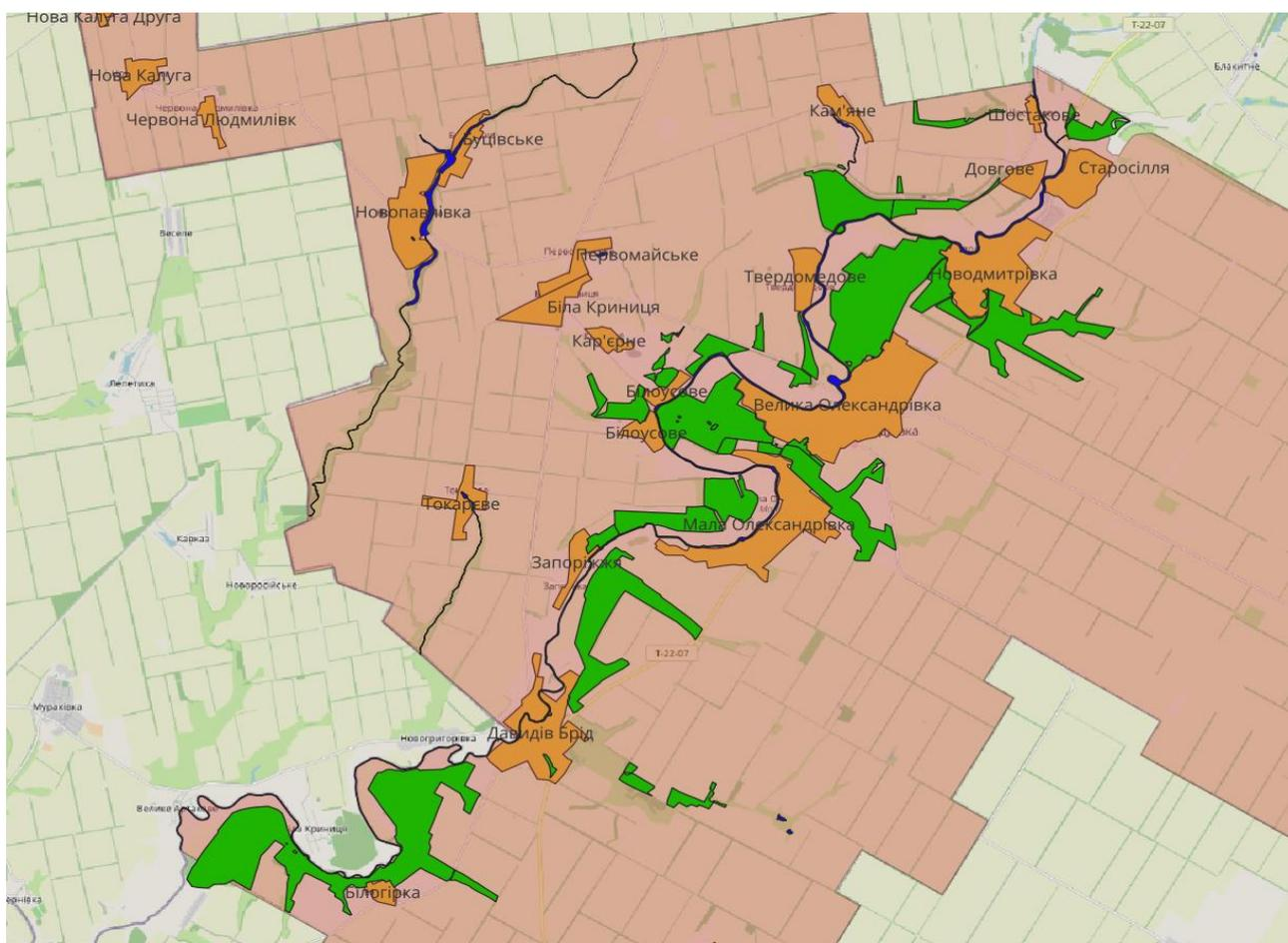


Рисунок 3.5 – Лісовий фонд на території Великоолександрівської селищної територіальної громади

3.5. Природоохоронні території

Таблиця 3.4 - Відомості про об'єкти природно-заповідного фонду Великоолександрівської селищної територіальної громади

Найменування	Площа, га
Заповідне урочище місцевого значення «Недогірський ліс»	216
Ландшафтний заказник місцевого значення «Інгулець»	937
Заповідне урочище місцевого значення «Новодмитрівський ліс»	23
Заповідне урочище місцевого значення «Ліс Летючі піски»	110

На території Великоолександрівської громади наявні 4 території природно-заповідного фонду (надалі – ПЗФ) місцевого значення. Території заповідних урочищ «Новодмитрівський ліс» і «Ліс Летючі піски» входять у склад ландшафтного заказника Інгулець. Таким чином, загальна площа території ПЗФ громади 1286 га.

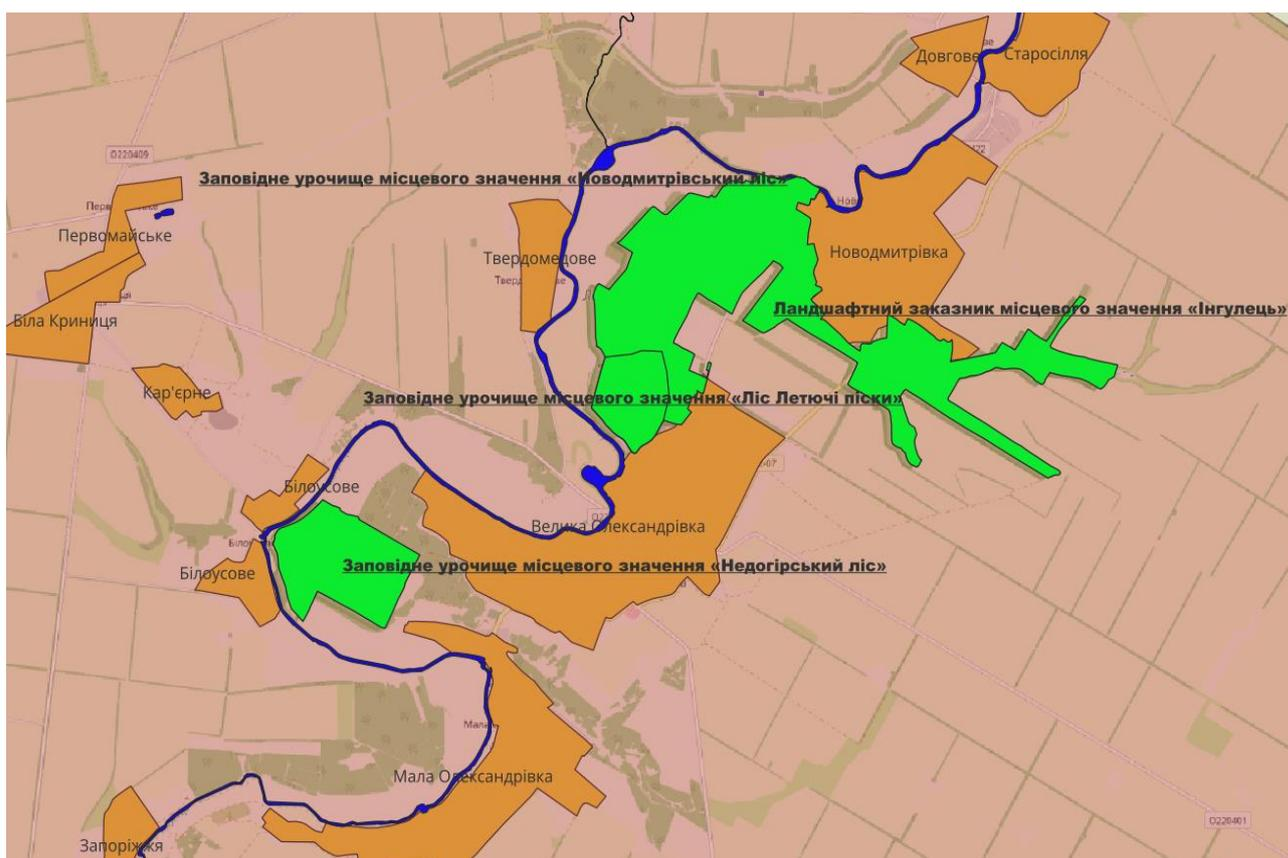


Рисунок 3.6 – Об'єкти природно-заповідного фонду на території Великоолександрівської селищної територіальної громади

Частина території Великоолександрівської громади, а саме долина річки Інгулець, розміщена у межах затвердженої (Adopted sites) території Смарагдової мережі UA0000321 Lower Inhulets river valley.

На території Великоолександрівської громади **відсутні** водно-болотні угіддя

міжнародного значення. Дані про місця поширення рідкісних видів рослин (що занесені до Червоної Книги України) та тварин (що занесені до Червоної Книги України) - відсутні.

На території громади розташовані цінні для заповідання природні території та об'єкти, а саме:

- ботанічний заказник місцевого значення «Твердомедівський», площею 275 га (Бериславський район, Великоолександрівська селищна територіальна громада, балка на північній околиці с. Твердомедове. Координати: 47.370303°, 33.296837°);

- ботанічний заказник місцевого значення «Попова яма», площею 213,6 га (Бериславський район, Великоолександрівська селищна територіальна громада, правий берег р. Інгулець в околицях с. Запоріжжя Великоолександрівського району. Координати: 47.288921°, 33.214941°);

- ботанічний заказник місцевого значення «Балка Кудруманова», площею 186 га (Бериславський район, Великоолександрівська селищна територіальна громада, балка «Кудруманова» («Русова») між с. Мала Олександрівка та с. Давидів Брід. Координати: 47.269293°, 33.239323°);

- ботанічний заказник місцевого значення «Білогірський», площею 205 га (Бериславський район, Великоолександрівська селищна територіальна громада, тераса р. Інгулець та балка біля с. Білогірка. Координати: 47.208853°, 33.147172°).

Таблиця 3.5 - Відомості про території природно-заповідного фонду Великоолександрівської селищної територіальної громади

Площа територій ПЗФ, га	Частка територій ПЗФ, %	Площа територій Смарагдової мережі, га	Частка територій Смарагдової мережі, %	Площа територій водно-болотних угідь, га	Частка територій водно-болотних угідь, %
1286	1,49	14192	16,4	-	-

3.6. Екологічна мережа

Проект програми формування екологічної мережі Херсонської області розроблено Херсонським державним університетом на замовлення Департаменту екології та природних ресурсів обласної державної адміністрації згідно Договору від 15 листопада 2013 року № 10/2013.¹⁹ Немає даних про склад структурних елементів регіональної екологічної мережі.

¹⁹ Відповідно до даних Херсонської обласної державної адміністрації «Проект програми формування екологічної мережі Херсонської області».

3.7. Забруднення довкілля: повітря, вода, ґрунти

Степові ландшафти, які домінували у минулому на території Великоолександрівської громади, - тотально перетворені на агроландшафти і інтенсивно використовуються під рілля. Рільництво є основним чинником впливу на навколишнє середовище у громаді. Прямий негативний вплив на екологічну ситуацію – через посилення деградації ґрунтів на сільськогосподарських землях. Вітрова і водна ерозія – головні чинники деградації земель. Опосередковано сільське господарство чинить негативний вплив на стан поверхневих вод – річок Балка Найденова та Інгулець.

Ризик забруднення ґрунтів та води – на місцях сміттєзвалищ. За даними місцевої влади на території громади зафіксовано 18 сміттєзвалищ:

Тип об'єкту	Місцеположення (опис)	Загальна площа, га	Наявність дозволу
полігон ТПВ	1,5 км від селище Велика Олександрівка	2,4	Несанкціоновано
Полігон	за межами селище Біла Криниця	5,00	Несанкціоновано
Полігон	за межами селище Кар'єрне	5,00	Несанкціоновано
Полігон	за межами с. Білоусове	0,50	Несанкціоновано
Полігон	за межами с. Брускінське	1,00	Несанкціоновано
Полігон	за межами с. Давидів Брід	1,07	Несанкціоновано
Полігон	за межами с. Долгове	1,00	Несанкціоновано
Полігон	за межами с. Іщенка	2,30	Несанкціоновано
Полігон	за межами с. Костромка	0,25	Несанкціоновано
Полігон	за межами с. Мала Олександрівка	1,70	Несанкціоновано
Полігон	за межами с. Новодмитрівка	2,00	Несанкціоновано
Полігон	за межами с. Михайлів	1,00	Несанкціоновано
Полігон	за межами с. Новопавлівка	2,30	Несанкціоновано
Полігон	за межами с. Старосілля	3,00	Несанкціоновано
Полігон	за межами с. Трифонівка	1,60	Несанкціоновано
Полігон	за межами с. Стійке	1,50	Несанкціоновано
Полігон	за межами селища Велика Олександрівка	0,50	Несанкціоновано
Полігон	за межами селища Велика Олександрівка	0,50	Несанкціоновано

У відповідності до Закону України «Про управління відходами», потрібно передбачити заходи щодо закриття та/або рекультивації сміттєзвалищ, які не оснащені системами вилучення та знешкодження біогазу та фільтрату, системами моніторингу викидів в атмосферне повітря та моніторингу забруднення ґрунтів і підземних вод

Екологічний стан річки Інгулець визначається комунальними і промисловими підприємствами, які розміщені вище за течією, найбільші із них: КП «Кривбасводоканал», м. Кривий Ріг, КП «Фрунзенське ЖКП», Широківський р-н, Підземний видобуток руди ПАТ «Арселорміттал», м. Кривий Ріг, ОКВП «Дніпро-Кіровоград» Знамянське ВКГ. Дифузні (розосереджені) джерела забруднення - домогосподарства, не облаштовані каналізацією, тваринницькі комплекси (органічні

сполуки, біогенні речовини). Також варто відзначити прямі атмосферні осідання внаслідок викидів промислових підприємств у басейні Дніпра, поверхневий та підземний стік, надходження з урбанізованих та сільськогосподарських територій.

3.8. Корисні копалини і альтернативна енергетика

На території громади зафіксовано три родовища вапняку – сировини для випалу на вапно. Наявні передумови для розвитку сонячної енергетики. Умови території громади не сприяють розвитку вітрової енергетики.

Таблиця 3.6 - Відомості щодо корисних копалин й альтернативної енергетики в Великоолександрівській селищній територіальній громаді

Родовища корисних копалин, на які отримані дозволи	Спеціальні дозволи на користування водою	Потенціал сонячної енергії - Потенційне виробництво фотоелектричної електроенергії (PVOUT), кВтч/кВтп	Потенціал вітрової енергії – Щільність потужності вітру (Wind Power Density (WPD) Вт/ m ²)
Вапняк – сировина для випалу на вапно: Ділянка надр біля села Запоріжжя (с. Давидів Брід); Родовище Білокриницьке Ділянка №1 (с. Біла Криниця); Ділянка Запорізьке (с. Запоріжжя)	-	1255 – 1280	на висоті 50 м 116 – 235 на висоті 100 м 213 - 345

3.9. Інформацію про шкоду, заподіяну НПС бойовими діями

Екологічна ситуація в басейні річки Інгулець вкрай складна. З причин скидів високомінералізованих зворотних вод гірничорудними підприємствами Кривбасу в річку, Інгулець наразі практично повністю втратив здатність до самоочищення. Щорічно, у весняний період, здійснювалася промивка річки дніпровською водою через Карачунівське водосховище, яке наповнюється каналом Дніпро-Інгулець у визначені Регламентом терміни. Промивка річки Інгулець була необхідною для поліпшення екологічного стану русла у Кіровоградській, Дніпропетровській, Миколаївській та Херсонській областях. Внаслідок бойових дій гідротехнічні споруди на Карачунівському водосховищі зруйновані, промивка річки Інгулець не здійснюється вже 2 роки (з 2022 року). Це створює умови для забруднення сільськогосподарських земель, які зрошуються водою із Інгульця (південніше Снігурівки).

Внаслідок бойових дій, замінування шкода була завдана сільськогосподарським землям та землям лісового фонду (всі об'єкти природно-заповідного фонду громади постраждали внаслідок пожеж, спричинених обстрілами російських окупантів). За даними комісії із обстеження Великоолександрівської громади 70 % території громади потребує обстеження на предмет засмічення вибухонебезпечними предметами та потребує розмінувань. Рівень шкоди, за оцінками місцевої влади, визначений як незначний.

4. Характеристика житлової та соціальної інфраструктури громади

4.1. Житлова інфраструктура²⁰

Житлову інфраструктуру Великоолександрівської селищної територіальної громади станом на 01.01.2022 складало 6914 об'єктів, з яких 99,1 % (6849) садибних житлових будівель та 0,9 % (65) багатоквартирних будинків загальною кількістю 487 квартир.

Станом на 01.01.2023 кількість садибних житлових будівель зменшилася до 6847, кількість багатоквартирних будинків залишилася сталою.

Станом на 01.01.2022 на території громади були відсутні тимчасові містечка (модульні будинки) для ВПО, станом на 01.01.2023 їх кількість - 29.

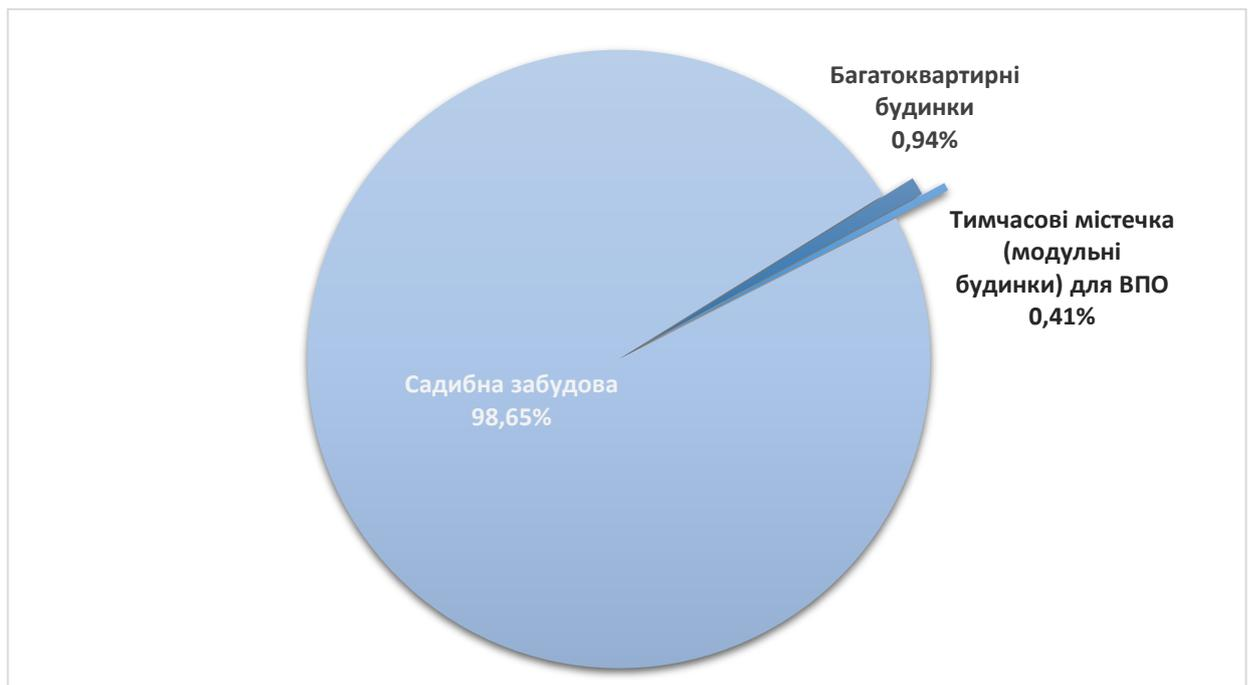


Рисунок 4.1 – Житлова забудова Великоолександрівської селищної територіальної громади²¹

²⁰ Детальна інформація житлової інфраструктури наведено у Додатку 1.5

²¹ Станом на 01.01.2023

4.2. Соціальна інфраструктура

Соціальна інфраструктура Великоолександрівської селищної територіальної громади станом на 01.01.2022 була представлена закладами освіти, охорони здоров'я, культури, фізкультури та спорту.

В адміністративному центрі громади – селищі Велика Олександрівка, функціонували 9 освітніх закладів (закладів загальної середньої освіти – 4, закладів дошкільної освіти – 3, закладів позашкільної освіти – 2), 8 закладів охорони здоров'я (поліклініки – 1, лікарні – 1, аптеки – 6, у тому числі 1 – комунальна), 2 заклади культури та 2 заклади фізкультури та спорту.

В цілому у межах громади функціонували 29 освітніх закладів, 19 закладів охорони здоров'я, 15 закладів культури та 1 заклад фізкультури та спорту. Загальна кількість об'єктів соціальної інфраструктури громади – 64.

Внаслідок збройної агресії РФ проти України на території Великоолександрівської селищної територіальної громади зруйновано 13 об'єктів соціальної інфраструктури, у тому числі – 6 освітніх закладів (закладів загальної середньої освіти – 4, дошкільної освіти – 1, позашкільної освіти – 1); 4 заклади культури, 2 заклади охорони здоров'я та 1 заклад фізкультури та спорту. Таким чином, на території громади зруйновано 20,3 % об'єктів соціальної інфраструктури.

Розподіл об'єктів соціальної інфраструктури по населених пунктах Великоолександрівської селищної територіальної громади наведено в Додатку 2.3

Висновки

Загалом по Великоолександрівській селищній територіальній громаді зруйновано та пошкоджено внаслідок збройної агресії РФ 62 об'єкти соціальної інфраструктури, відсоток пошкоджень яких варіюється від 20 до 80%, що становить 96,9 % від загальної кількості таких об'єктів, що зумовлює необхідність визначення заходів з відновлення об'єктів соціальної інфраструктури як першочергових.

4.3. Культура та спадщина

На території Великоолександрівської громади ідентифіковано 412 об'єктів культурної спадщини, один з яких зруйнований, а 7 – пошкоджені. Детальний перелік цих об'єктів наведено у [таблиці Д.1.5.2.](#) Додатку 1.5.

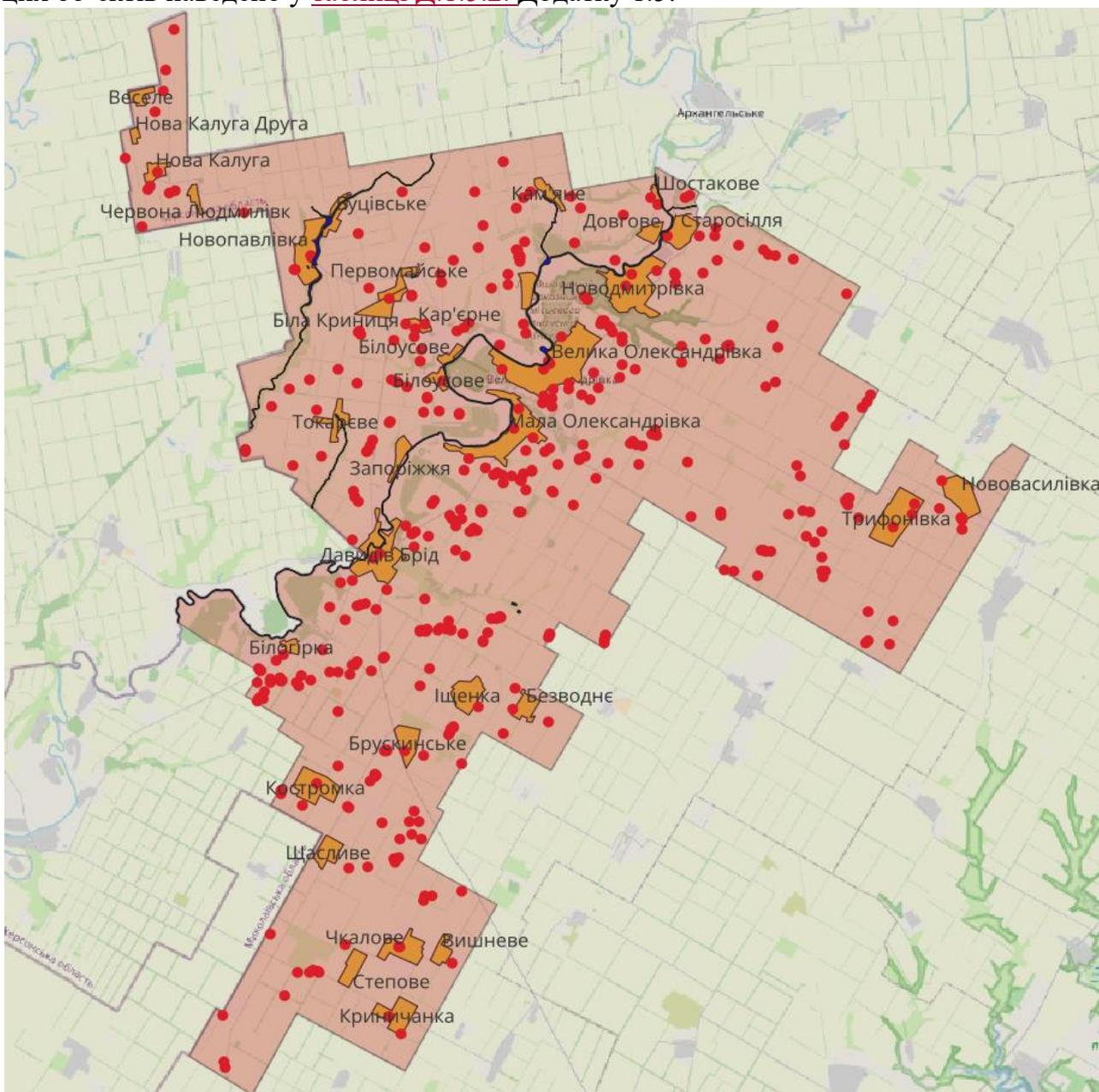


Рисунок 4.1 – Місцезположення об'єктів культурної спадщини на території Великоолександрівської селищної територіальної громади

Висновки:

Необхідно постійно відстежувати стан об'єктів історико-культурної спадщини. Проводити огляди технічного стану з урахуванням безпекової ситуації в регіоні та безпечного перебування на таких об'єктах.

У разі настання руйнівних дій на об'єктах історико-культурної спадщини або надходження інформації щодо їх руйнувань, необхідно здійснити заходи з обліку, фіксації та опису руйнувань для подальшого визначення ресурсів для відновлення таких об'єктів.

5. Аналіз негативних впливів, що призвели до необхідності розроблення Програми

5.1. Аналіз негативних впливів (зокрема бойових дій, терористичних актів, диверсій, надзвичайних ситуацій), що призвели до необхідності розроблення Програми

Інформація про бойові дії та тимчасову окупацію. Згідно з наказом Міністерства з питань реінтеграції тимчасово окупованих територій України від 22.12.2022 № 309 «Про затвердження Переліку територій, на яких ведуться (велися) бойові дії або тимчасово окупованих Російською Федерацією» (зі змінами):

- вся територія Великоолександрівської селищної територіальної громади у період з 10.03.2022 по 09.11.2022 знаходилася у тимчасовій окупації;
- з 09.11.2022 територію селищної територіальної громади віднесено до території можливих бойових дій.

Інформація про засмічення території ТГ вибухонебезпечними предметами.

Відповідно до плану виконання робіт з очищення території Херсонської області від ВНП та гуманітарного розмінування на 2024 рік, затвердженого Рішенням № 2 Ради оборони Херсонської області від 12 січня 2024 року, - громада потребує обстеженню у 69,2 тис. га. територій та земель с/с призначення. Станом на 12.04.2024 року обстежено - 49,5 тис. га.

Роботи з розмінування продовжуються до ліквідації наслідків збройної агресії рф.

На підставі розпорядження начальника Великоолександрівської селищної військової адміністрації від 19.04.2023 № 119 у період з 20.03.2023 по 08.05.2023 робочою групою визначено перелік негативних чинників, що призвели до необхідності розроблення ПКВ:

- 1) негативних впливів (зокрема бойових дій, терористичних актів, диверсій, надзвичайних ситуацій) на традиційний характер середовища, історичні ареали населених місць, об'єкти культурної спадщини, довкілля, природоохоронні території та об'єкти;
- 2) необхідності підготовки території (зокрема здійснення розмінування, демонтажу зруйнованих будівель та споруд, рекультивациі земель);
- 3) шкоди, заподіяної бойовими діями, терористичними актами, диверсіями, надзвичайними ситуаціями:
 - об'єктам житлової нерухомості та об'єктам громадського призначення; об'єктам виробничого комплексу (сільського господарства); об'єктам соціальної сфери;
 - об'єктам культурної спадщини та культурної інфраструктури; об'єктам житлово-комунального господарства;
 - об'єктам інженерно-транспортної, енергетичної інфраструктури, інфраструктури електронних комунікаційних мереж, об'єктів водогосподарської інфраструктури;
 - навколишньому природному середовищу та природним ресурсам; захисним спорудам цивільного захисту;
 - іншим об'єктам, що мають вплив на життєдіяльність відповідної території територіальної громади (її частини);
- 4) можливої концентрації на території територіальної громади соціально-

економічних, інфраструктурних, екологічних чи інших кризових явищ.

У рамках розроблення ПКВ, з метою детального аналізу пошкоджень та руйнувань, а також з метою визначення пріоритетів відновлення здійснено візуалізацію пошкоджених об'єктів нерухомого майна.

На підставі вищенаведеного начальником Великоолександрівської селищної військової адміністрації прийнято рішення про необхідність розробки Програми комплексного відновлення території територіальної громади відповідно до Порядку розроблення, проведення громадського обговорення, погодження програм комплексного відновлення області, території територіальної громади (її частини) та внесення змін до них, затвердженого постановою КМУ від 14.10.2022 № 1159 «Про затвердження Порядку розроблення, проведення громадського обговорення, погодження програм комплексного відновлення області, території територіальної громади (її частини) та внесення змін до них».

5.2. Загальні характеристики пошкоджень та руйнувань нерухомого майна на території ТГ²²

Внаслідок збройної агресії рф на території Великоолександрівської селищної територіальної громади пошкоджень та руйнувань зазнали 1527 об'єктів житлової інфраструктури: 1486 садибних житлових будівель та 41 багатоквартирний будинок (загальна кількість квартир 135), що становить 22,1 % від загальної кількості об'єктів житлової інфраструктури громади.

За ступенем руйнувань: I ступеня – 953 садибні житлові будівлі, II ступеня – 423 садибних житлових будівель, III ступеня – 81 садибна житлова будівля. Такий високий показник пошкоджень та руйнувань зумовлює передбачити відповідні заходи з відновлення житлової інфраструктури Великоолександрівської селищної територіальної громади.

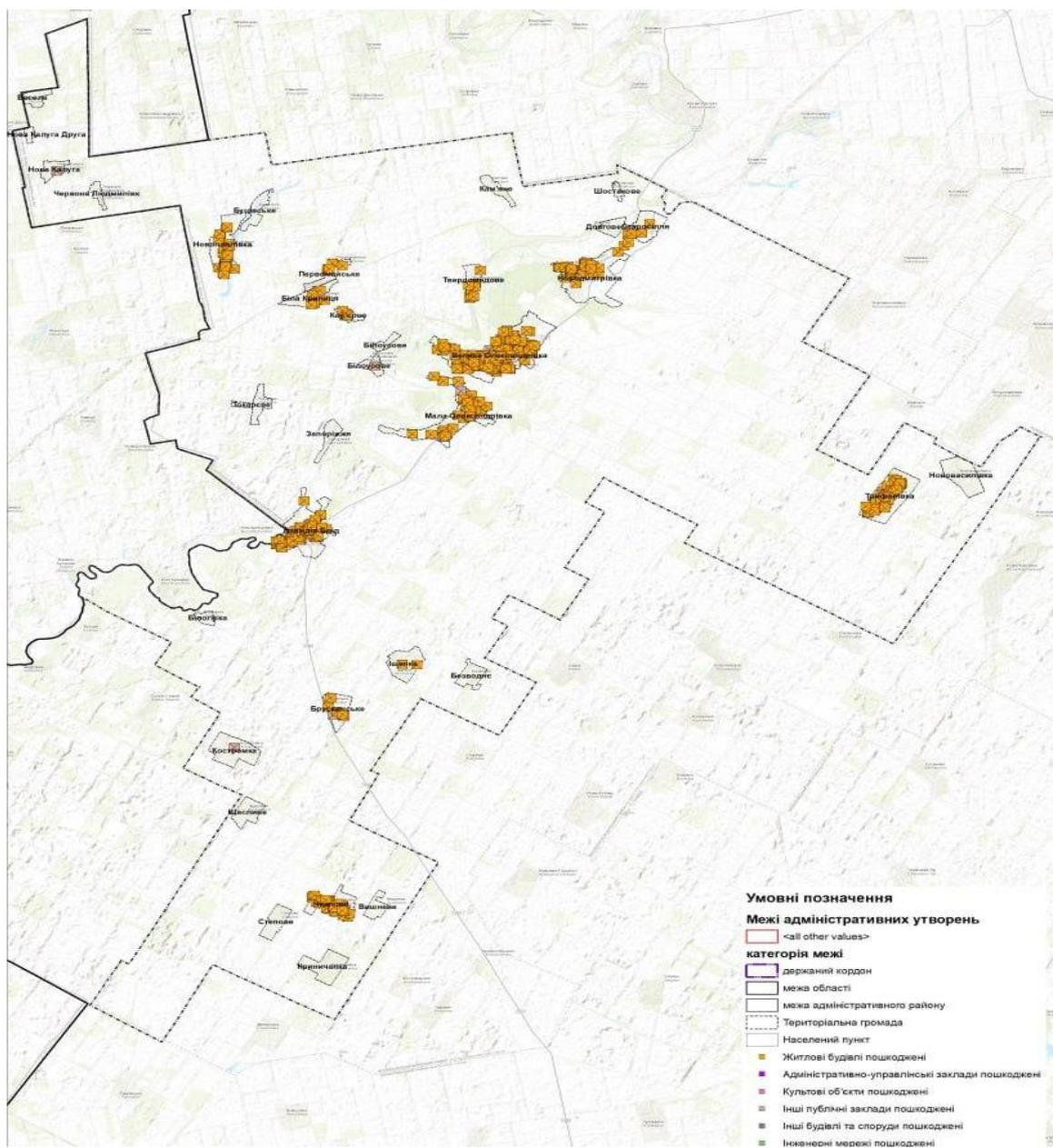


Рисунок 5.1 – Візуалізація пошкоджень на території Великоолександрівської

²² Детальна інформація про пошкодження наведена у Додатку 1.6

селищної територіальної громади за населеними пунктами

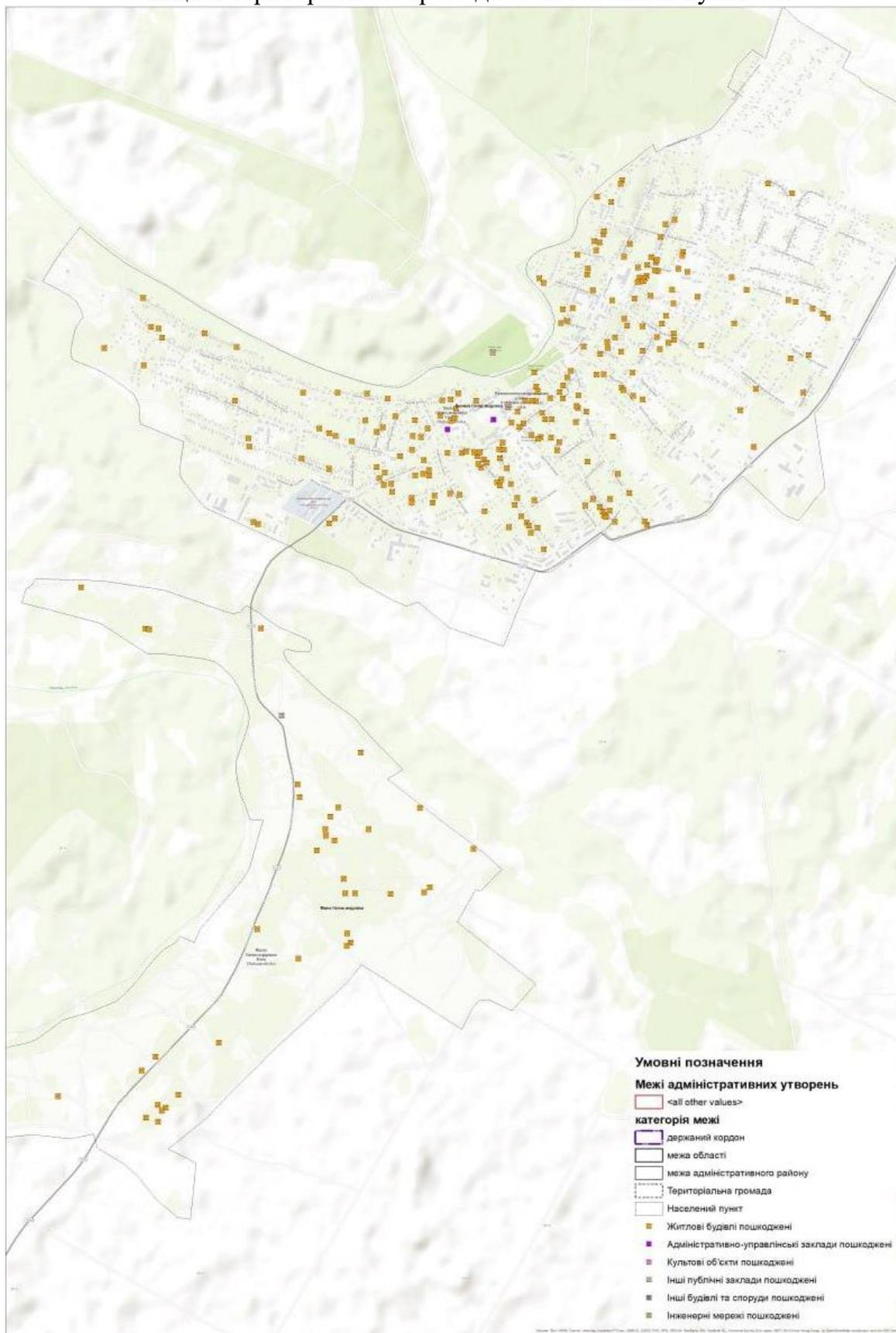


Рисунок 5.1 – Візуалізація пошкоджень на території Великоолександрівської селищної територіальної громади

5.3. Аналіз шкоди, заподіяної об'єктам інфраструктури

Даний розділ відповідно до п. 10 «Порядку розроблення, проведення громадського обговорення, погодження програм комплексного відновлення області, території територіальної громади (її частини) та внесення змін до них» затвердженого постановою Кабінету Міністрів України від 14.10.2022 № 1159 не підлягає громадському обговоренню.

Інформація даного розділу приведена у Додатку 2.4

5.4. Небезпечні фактори, що мають вплив на територію громади

Даний розділ відповідно до п. 10 «Порядку розроблення, проведення громадського обговорення, погодження програм комплексного відновлення області, території територіальної громади (її частини) та внесення змін до них» затвердженого постановою Кабінету Міністрів України від 14.10.2022 № 1159 не підлягає громадському обговоренню.

Інформація даного розділу приведена у Додатку 2.4

5.5. Інформація про приналежність до території відновлення

Великоолександрівська селищна територіальна громада, за рішенням комісії для оцінки і віднесення територій до функціональних типів, увійшла до Переліку територіальних громад, що віднесені до території відновлення (п.2, Розділ Херсонська область).

Показники, що свідчать про необхідність віднесення територіальної громади (самостійно або у складі мікрорегіону) до територій відновлення відповідно приписам Порядку визначення територій відновлення, затвердженого постановою КМУ від 18.07.2023 № 731.

Таблиця 5.1 - Необхідність відновлення територій Великоолександрівської селищної територіальної громади

№ з/п	Критерії, за наявності хоча б одного з яких ТГ відноситься до території відновлення	Дані про відповідність критерію
1	на території ТГ відбувалися бойові дії	Так, з 09.03.2022 по 11.11.2022 ²³
2	територія ТГ або її частина була тимчасово окупована	Так
3	на території ТГ наявні руйнування об'єктів критичної та соціальної інфраструктури, об'єктів житлового фонду внаслідок ведення бойових дій та/або обстрілів	Так ²⁴
4	територія ТГ характеризується значним переміщенням населення до інших регіонів та/або інших держав та різким погіршенням рівня соціально-економічного розвитку за такими показниками:	Так
4.1	чисельність населення зменшилася порівняно із станом на 01.01.2022 не менше ніж на 15 %	Так
4.2	рівень безробіття порівняно із станом на 01.01.2022 р. збільшився не менше ніж на 15 %	Ні
4.3	кількість внутрішньо переміщених осіб становить понад 10 % загальної чисельності населення територіальної громади станом на 01.01.2022	Ні
4.4	зменшення обсягу надходжень від сплати податків та зборів до загального фонду місцевого бюджету з березня по грудень 2022 порівняно з відповідним періодом 2021 року (без урахування міжбюджетних трансфертів та податку на доходи фізичних осіб з грошового забезпечення, грошових винагород та інших виплат, одержаних військовослужбовцями та особами рядового і начальницького складу, що сплачується податковими агентами до місцевих бюджетів) становить не менше 15 %	-

²³ Згідно з наказом Мінреінтеграції від 22.12.2022 р. № 309 «Про затвердження Переліку територій, на яких ведуться (велися) бойові дії або тимчасово окупованих Російською Федерацією».

²⁴ Детальний аналіз пошкоджень та руйнувань див. у таблиці нижче та додатку № --- до цієї Програми.

5.6. Інформація про необхідність узгодження плану відновлення та розвитку територіальної громади з програмою комплексного відновлення території територіальної громади

Відповідно до п. 14 Порядку розроблення, реалізації та моніторингу плану відновлення та розвитку регіонів і планів відновлення та розвитку територіальних громад, затвердженого постановою КМУ від 18.07.2023 № 731 проєкт плану відновлення та розвитку територіальної громади повинен узгоджуватися з програмою комплексного відновлення території територіальної громади (її частини), якщо територіальна громада підпадає під один з таких критеріїв:

- 1) зруйновано та/або пошкоджено понад 15 % житлового фонду територіальної громади та/або окремих населених пунктів;
- 2) чисельність населення змінилася порівняно із чисельністю станом на 01.01.2022 більше ніж на 25 %;
- 3) рішення про розроблення ПКВ прийнято в установленому законодавством порядку.

Таблиця 5.2 - Показники, що свідчать про необхідність узгодження плану відновлення Великоолександрівської селищної територіальної громади з ПКВ

№ з/п	Критерії, за наявності хоча б одного з яких проєкт плану відновлення має узгоджуватись з ПКВ	Дані про відповідність критерію
1	зруйновано та/або пошкоджено понад 15 % житлового фонду територіальної громади та/або окремих населених пунктів	Так
2	чисельність населення змінилася порівняно із чисельністю станом на 01.01.2022 р. більше ніж на 25 %	Так
3	рішення про розроблення ПКВ прийнято в установленому законодавством порядку	Так

Висновки

Зважаючи на те, що ситуація у Великоолександрівській селищній територіальній громаді підпадає під всі критерії, визначені п. 14 Порядку розроблення, реалізації та моніторингу плану відновлення та розвитку регіонів і планів відновлення та розвитку територіальних громад, затвердженого постановою КМУ від 18.07.2023 р. № 731, проєкт плану відновлення та розвитку Великоолександрівської селищної територіальної громади має узгоджуватися з ПКВ території Великоолександрівської селищної територіальної громади.

6. Інформація про наявність містобудівної документації на території ТГ, аналіз щодо її актуальності та ступінь її реалізації

В межах Великоолександрівської селищної територіальної громади, головним і єдиним видом містобудівної документації на місцевому рівні є генеральні плани, які були розроблені лише на 22 населені пункти²⁵.

На регіональному рівні державним підприємством УДНДІПМ «Діпромiсто» імені Ю.М. Білокопя, у 2013 було розроблено Схему планування території Херсонської області та затверджено рішенням Херсонської обласної ради від 08.08.2014 №1070, згідно рішенням якої с-ще Велика Олександрівка входить до складу Херсонської обласної системи розселення, Херсонської міжрайонної системи розселення, Бериславської районної системи розселення та центром місцевої («кушової») системи сільського розселення Великоолександрівської селищної територіальної громади, де сконцентровані агропромислові підприємства, установи сфери обслуговування періодичного й епізодичного попиту.

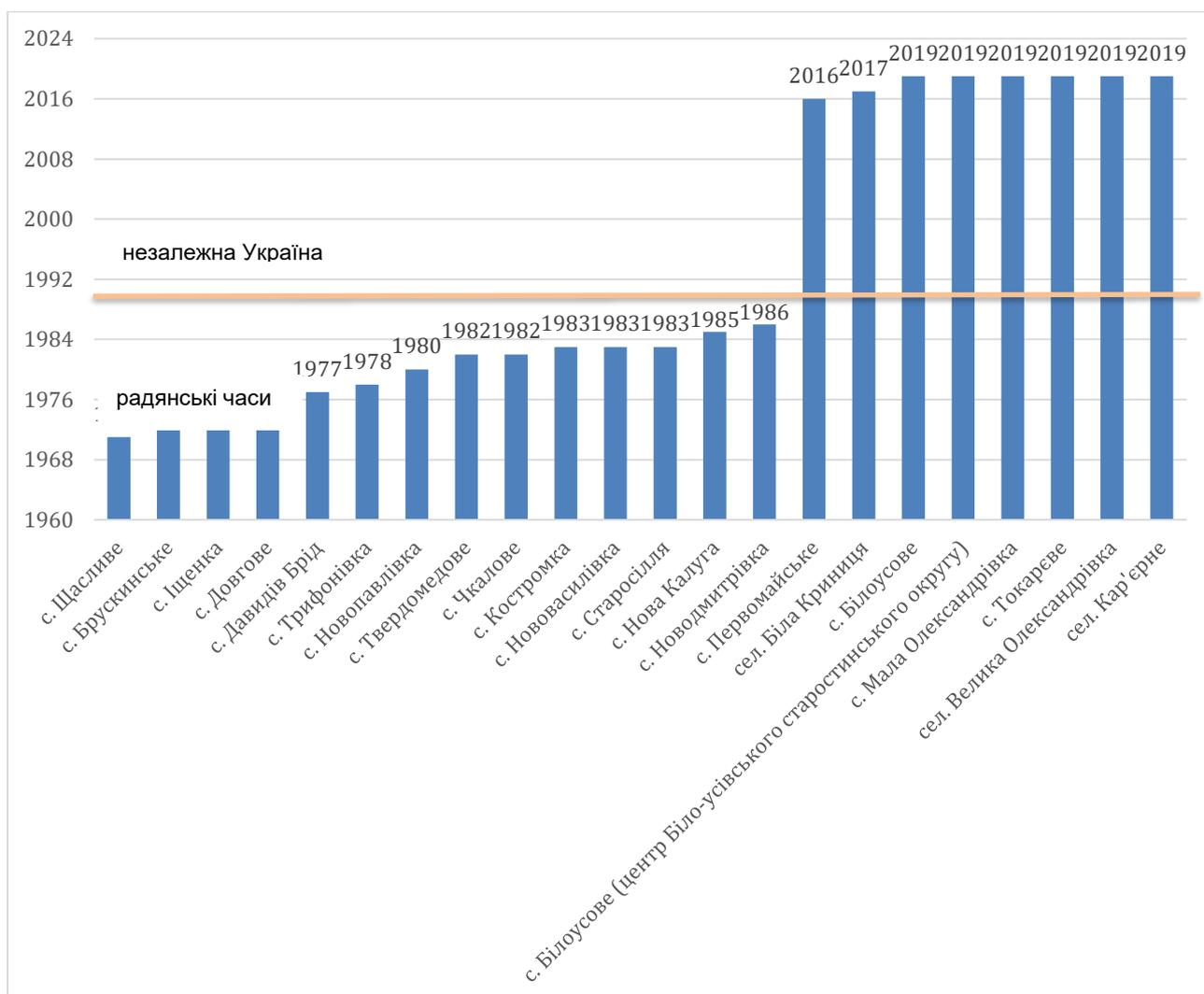


Рисунок 6.1 – Актуальність розроблених генеральних планів населених пунктів Великоолександрівської селищної територіальної громади

Аналіз наявності та актуальності містобудівної документації, а саме генеральних

²⁵ Детальна інформація про наявну містобудівну документацію наведено у Додатку 1.7

планів населених пунктів, які увійшли до Великоолександрівської територіальної громади дають підстави до висновку:

- 12 % населених пунктів, таких як с-ще Біла Криниця, с. Білоусове (центр Білоусівського старостинського округу), с. Мала Олександрівка, Токареве станом на 2023 оновлені та розроблені у відповідності до діючого законодавства та є актуальними;
- 3 % населених пунктів, а саме с. Первомайське, яке було розроблено та затверджено у 2016 році, потребує доопрацювання у частині інженерно-технічних заходів цивільного захисту та розділу стратегічної екологічної оцінки;
- 9% населених пунктів: с-ще Велика Олександрівка, с-ще Кар'єрне та с. Білоусове, розроблені у 2019 році але не затверджені;
- 41% населених пунктів, таких як с. Брускинське, с. Давидів Брід, с. Довгове, с. Іщенка, с. Костромка, с. Михайлів, с. Нововасилівка, с. Новодмитрівка, с. Новопавлівка, с. Старосілля, с. Твердомедове, с. Трифонівка, с. Стійке, с. Щасливе не відповідають сучасним вимогам, а саме відсутні розділи інженерно-технічних заходів цивільного захисту (ІТЗ ЦЗ) та стратегічної екологічної оцінки (СЕО). При нормативному розрахунковому терміні дії містобудівної документації, більшість розроблена понад 20 – 50 років тому;
- 35% населених пунктів незабезпечена містобудівною документацією на місцевому рівні, а саме: с. Безводне, с. Білогірка, с. Буцівське, с. Веселе, с. Вишневе, с. Запоріжжя, с. Кам'яне, с. Криничанка, с. Михайлів Друга, с. Степове, с. Червона Людмилівка, с. Шостакове.
- 18% населених пунктів забезпечені планами зонування територій, які безпосередньо визначають містобудівні умови і обмеження, а саме: с-ще Велика Олександрівка, с-ще Біла Криниця, с-ще Кар'єрне, с. Білоусове (центр Білоусівського старостинського округу), с. Білоусове та с. Токареве.

Висновки

Як висновок, у відсотковому співвідношенні Великоолександрівська селищна територіальна громада лише на 23,5% забезпечена містобудівною документацією на місцевому рівні, що в свою чергу не дозволяє належним чином здійснювати містобудівну діяльність та потребує вирішенню у найшвидші терміни. Шляхом вирішення – є розроблення комплексного плану просторового розвитку території Великоолександрівської селищної територіальної громади

7. Заходи з комплексного відновлення території ТГ

7.1. Загальні підходи та пропозиції щодо комплексного відновлення та розвитку громади

Перелік пропозицій по пріоритетах відновлення за напрямками (сфери) за пріоритетністю в порядку спадання, наведений в Додатку 1.8.

Першочерговими заходами щодо комплексного відновлення території Великоолександрівської селищної територіальної громади є:

- **забезпечення життєдіяльності територіальної громади**, зокрема: забезпечення жителів громади питною водою, послугами із централізованого водопостачання та збору твердих побутових відходів;
- **розмінування території громади** та здійснення заходів із очищення від забруднення вибухонебезпечними предметами;
- **заміна, ремонт та реконструкція** знищених та пошкоджених мереж водопостачання;
- **капітальний ремонт та реконструкція будівель** закладів освіти та охорони здоров'я;
- **нове будівництво**: амбулаторії загальної практики сімейної медицини, центру безпеки, захисних споруд цивільного захисту у закладах освіти, мостів через річку Інгулець.

При розробці ПКВ ураховано положення Національної стратегії із створення безбар'єрного простору в Україні на період до 2030 року, затвердженої постановою Кабінету Міністрів України від 14.04.2021 № 366-р. (далі – Стратегія безбар'єрності). З метою реалізації Стратегії безбар'єрності у Херсонській області розпорядженням голови Херсонської обласної державної адміністрації від 04.04.2023 № 149 затверджено «План заходів з реалізації Національної стратегії із створення безбар'єрного простору в Херсонській області».

При розробці заходів з відновлення території селищної територіальної громади ураховувано визначені у зазначених вище документах безбар'єрні рішення. Інтегрування фізичної, інформаційної, цифрової, соціальної та громадянської, економічної та освітньої безбар'єрності у процесі відновлення створить безперешкодне середовище для всіх груп населення, забезпечить рівні можливості кожному мешканцю у громаді реалізовувати свої права, отримувати послуги на рівні з іншими.

Акцентування на заходах безбар'єрності також позитивно вплине на повернення мешканців.

7.2. Заходи з відновлення пошкоджених об'єктів шляхом виконання робіт з реконструкції, реставрації, капітального чи поточного ремонту

Перелік пропозицій щодо заходів з відновлення пошкоджених об'єктів шляхом виконання робіт з реконструкції, реставрації, капітального чи поточного ремонту, наведено в Додатку 1.8.

Запропоновані заходи спрямовані на інтегральний розвиток території Великоолександрівської громади. Джерела фінансування різноманітні та включають урядові, місцеві та міжнародні ресурси. Враховано індикатори реалізації для забезпечення ефективності та успішності впровадження кожного заходу. Реалізація цих ініціатив сприятиме сталому розвитку та підвищенню якості життя мешканців громади.

Висновки

Реалізація вищеперерахованих заходів надалі сприятиме покращенню якості надання соціальних, освітніх, культурних, туристичних та медичних послуг населенню громади.

Є позитивним індикатором для переміщення ВПО з інших територій країни для постійного проживання на території громади.

7.3. Заходи з відновлення об'єктів шляхом нового будівництва або пропозиції щодо будівництва нових об'єктів

Громадою запропоновано ряд заходів з відновлення об'єктів та розвитку інфраструктури в Великоолександрівській селищній територіальній громаді.

Джерела фінансування: обласний бюджет, бюджет громади, благодійні організації та міжнародні донори, кошти Програми.

Перелік пропозицій щодо заходів з відновлення об'єктів шляхом нового будівництва або пропозиції щодо будівництва нових об'єктів, наведено в Додатку 1.8.

Висновки

Реалізація заходів забезпечить збільшення безпекових об'єктів для комфортного проживання населення, економічного та соціального розвитку громади, створення нових робочих місць, надання якісних медичних послуг тощо.

7.4. Заходи з відновлення навколишнього природного середовища, збереження та розвитку природоохоронних територій та об'єктів

Першочерговим завданням із відновлення стану навколишнього середовища є дослідження наслідків бойових дій, зокрема щодо забруднення ґрунтів і поверхневих вод хімічними речовинами. Пріоритет – очищення території від вибухонебезпечних предметів та розмінування. Доцільно здійснити відбір зразків ґрунту і води для визначення рівня забруднення на ділянках, де велись інтенсивні бойові дії як у межах населених пунктів, такі на землях лісового фонду і сільськогосподарських земель.

Залежно від визначеного рівня забруднення можуть бути застосовані такі заходи:

- за умов механічного забруднення земель – механічне очищення поверхні від осколків та інших елементів, підтримання санітарного стану;
- за умов високого рівня забруднення – комплекс дій, які можуть включати заходи із хімічної та / або біологічної рекомендації²⁶.
- У випадку виявлення надмірно забруднених ділянок доцільно розглянути питання щодо консервації таких земель.

Чинники основної екологічної проблеми для Великоолександрівської громади – екстериторіальні і пов'язані із особливостями використання річки Інгулець і антропогенного впливу на її стан у кількох областях України, особливо промислових підприємств Кривого Рогу. Внаслідок війни ситуація загострилась через знищення можливостей для промивання русла річки. Вирішення питання із забезпеченням доброго стану річки Інгулець – національного рівня.

На рівні громади є необхідним внесок у забезпечення сталого функціонування річки Інгулець через створення умов для унеможливлення інтенсивного поверхневого змиву із полів. Цьому має служити комплекс заходів із таких дій:

- ренатуралізація річки Балка Найденова – звільнення її від ставків і гребель;
- припинення інтенсивного використання, зокрема розорення і будівництво, земель у заплаві річок;
- збереження ареалів у заплавах річок, яким властиве затоплення і заболочення;
- контроль інвазійних видів, дотримання законодавства щодо висадження інвазійних видів;
- збереження лісових масивів і збільшення площі їх насаджень на піщаних надзаплавних терасах річки Інгулець;
- збереження і створення нових лісосмуг на полях;
- збереження ділянок степу і луків на схилах, збільшення частки лучно-степових ландшафтів на місці ріллі, яка піддається дефляції і розмиву. Зокрема, слід вилучити із використання ріллю на схилах понад 7°;
- вилучення із використання земель подів і западин для включення їх у склад екологічної мережі.

Вказані заходи мають комплексний вплив на покращення стану компонентів навколишнього середовища. Вони матимуть позитивний вплив не лише на підтримку сталого функціонування річки Інгулець, а й щодо підтримки біорізноманіття, накопичення вологи на полях (у подах і западинах), охорони земель від дефляції і водної ерозії.

²⁶ Вплив війни росії проти України на стан українських ґрунтів. Результати аналізу / А. Сплодитель, Л.Сорокіна, О. Голубцов, С. Чумаченко – Київ: ГО "Центр екологічних ініціатив «Екодія», 2023. – 32 с.

Для збереження територій природно-заповідного фонду необхідно провести виділення меж територій ПЗФ у натурі. Доцільно виконати розширення території природно-заповідного фонду на основі ділянок, які зарезервовані для заповідання природних територій і об'єктів Херсонської області. Громада має ресурси для збільшення природоохоронних територій, зокрема у межах Смарагдової мережі, за рахунок виведення із використання під рілляю подів.

При відновлення природного рослинного покриву слід ураховувати вихідні ландшафтні умови. Заліснення доцільне тільки у межах піщаних надзаплавних терас, днищ балок. На схилах і межирічних рівнинах необхідно відновлювати степові і лучно-степові біотопи.

7.5. Заходи інженерної підготовки та інженерного захисту території

Даний розділ відповідно до п. 10 «Порядку розроблення, проведення громадського обговорення, погодження програм комплексного відновлення області, території територіальної громади (її частини) та внесення змін до них» затвердженого постановою Кабінету Міністрів України від 14.10.2022 № 1159 не підлягає громадському обговоренню.

Інформація даного розділу приведена у Додатку 2.5

7.6. Пропозиції щодо внесення змін або розроблення містобудівної документації на місцевому

Просторове планування є елементом стратегічного розвитку. Тому при розробленні програми відновлення серед визначених громадою першочергових пропозицій, а також пріоритетних проєктів відбудови, особливу увагу було приділено тим з них, які потребують наявності містобудівних умов і обмежень. Серед таких було враховано та підкріплено проєктними містобудівними рішеннями наступні:

- передбачені до відновлення території громадської забудови для забезпечення соціальною інфраструктурою:
 - відбудові та реконструкції усіх закладів освіти в громаді;
 - розвиток торговельного обслуговування населення – створення ринку вихідного дня в с-ще Велика Олександрівка та локальних ринків на території сіл та селищ громади;
 - створення пожежно-рятувального підрозділу для забезпечення місцевої пожежної охорони (Центр безпеки громадян) в с. Новопавлівка;
 - капітальний ремонт та відбудова зруйнованих закладів охорони здоров'я;
 - розвиток центрів побутового обслуговування с-ще Велика Олександрівка, с-ще Біла Криниця, с. Новодмитрівка, с. Старосілля, с. Новопавлівка, с. Трифонівка, с. Давидів Брід, с. Мала Олександрівка, с. Брусинське, с. Стійке;
 - створення творчого простору, з кінотеатром та дитячим залом в с-ще Велика Олександрівка;
 - створення на базі КЗ "Великоолександрівський Будинок культури" центру культурних послуг;
 - реконструкція Старосільського сільського будинку культури та створення Центру дозвілля;
 - капітальний ремонт будівлі Малоолександрівського сільського Будинку культури та створення на його базі Центру дозвілля;
 - капітальний ремонт будівлі Новодмитрівського сільського Будинку культури та створення на його базі Центру дозвілля
- передбачені ландшафтно-рекреаційні території для розвитку рекреації, туризму:
 - створення територій для проведення еко-фестів - с-ще Велика Олександрівка;
 - реконструкція паркових зон в селах та селищах громади;
 - облаштування зон відпочинку вздовж річки Інгулець;
 - реконструкція стадіону в с-ще Велика Олександрівка;
 - створення відпочинкових спортивно-оздоровчих комплексів в межах громади;
 - створення сучасних рекреаційних зон, функціональних зон дозвілля;
 - відтворення зелених насаджень в громаді.
- освоєння територій, визначених як виробничі, що дозволить забезпечити соціально-економічний розвиток та господарську діяльність (забезпечення інвестиційної діяльності; економічний розвиток сільських територій (розвиток агропромислового комплексу; створення та розвиток сільськогосподарських кооперативів; розв'язання проблем зайнятості сільського населення; заохочення бізнесів, орієнтованих на переробку місцевої с/г продукції на території громади; створення виробництв по переробці олій та круп на територіях с-ще Велика Олександрівка, с. Старосілля, с. Давидів Брід; запровадження переробних виробництв в різних секторах економіки). Для реалізації проєкту трансформації занедбаних промислових зон і покинутих промислових будівель - трансформації в нове

виробництво, яке буде відповідати економічним нормам та створювати робочі місця;

- проєктні пропозиції для реалізації завдань в сфері екології (ліквідація стихійних звалищ; розчистка річки Інгулець; створення сучасної системи управління твердими побутовими відходами) - полігон ТПВ з сміттєсортувальною станцією с. Новопавлівка та створення пунктів прийому та сортування відходів;
- покращення транспортної доступності, мобільності шляхом:
 - розбудови та відновлення автомобільних доріг місцевого значення та штучних споруд, розташованих на них;
 - улаштування тротуарів в с-ще Велика Олександрівка;
 - створення сучасних безпечних зупинок громадського транспорту;
- забезпеченість інженерною інфраструктурою:
 - реконструкція та модернізація системи водопостачання та водовідведення;
 - зовнішнє освітлення сіл та селищ Великоолександрівської селищної територіальної громади;
 - створення мережі локальних сонячних та вітрових електростанцій для забезпечення зовнішнього освітлення соціальних та комунальних закладів і підприємств – за межами с. Старосілля, с. Мала Олександрівка та с. Кам'яне.

Більшість проєктних пропозицій, які наведені в Додатку 3 узгоджуються з проєктними рішеннями раніше розроблених / оновлених генеральних планів населених пунктів с-ще Велика Олександрівка, с-ще Біла Криниця, с. Токареве, с. Білоусове (Білоусівського старостинського округу), в яких є план зонування території, де визначені містобудівні умови і обмеження для забудови, а також наявність цього виду документації впливає на вільну відбудову зруйнованої соціальної інфраструктури та житлової забудови.

В с. Мала. Олександрівка, у зв'язку з відсутністю плану зонування території, для отримання дозвільних документів на будівництво або реконструкцію, потрібно розробляти детальні плани території.

Для реалізації проєктних пропозицій в населених пунктах та за їх межами, що не мають містобудівної документації або ж вона не відповідає сучасним вимогам (враховуючи що 76,5% населених пунктів взагалі відсутня містобудівна документація на місцевому рівні), є один алгоритм дій, а саме першочергова потреба в розробці комплексного плану просторового розвитку Великоолександрівської селищної територіальної громади, що дозволить комплексно визначити планувальну організацію, основні принципи і напрями формування єдиної системи громадського обслуговування, дорожньої мережі, інженерно-транспортної інфраструктури, інженерної підготовки і благоустрою, цивільного захисту території та населення від небезпечних природних і техногенних процесів, охорони земель та інших компонентів навколишнього природного середовища, охорони і збереження культурної спадщини та традиційного характеру середовища населених пунктів, а також послідовність реалізації рішень, у тому числі етапність відновлення території, що в свою чергу дозволить сформуванню земельні ділянки, визначити містобудівні умови та обмеження для проєктування зазначених об'єктів, внести відповідні відомості до Державного земельного кадастру та містобудівного кадастру.

В складі комплексного плану просторового розвитку Великоолександрівської селищної територіальної громади потрібно першочергового розробити планувальні рішення генеральних планів для населених пунктів, які взагалі не мають на 2023 рік, містобудівної документації на місцевому рівні, так і для населених пунктів,

містобудівна документація яких не актуальна в теперішній час, а саме: с. Безводне, с. Білогірка, с. Брускінське, с. Буцівське, с. Веселе, с. Вишневе, с. Давидів Бід, с. Довгове, с. Запоріжжя, с. Іценка, с. Кам'яне, с. Костромка, с. Криничанка, с. Михайлів, с. Михайлів Друга, с. Нововасилівка, с. Новодмитрівка, с. Новопавлівка, с. Старосілля, с. Степове, с. Твердомедове, с. Трифонівка, с. Червона Людмилівка, с. Стійке, с. Шостакове, с. Щасливе.

7.7. Пропозиції щодо перенесення об'єктів виробничої сфери

В межах територіальної громади відсутні виробничі об'єкти, які потребують перенесення.

7.8. Пропозиції щодо доцільності зміни функціонального призначення територій ТГ

Громадою було надано перелік першочергових пропозицій по розміщенню та розвитку об'єктів соціального та комерційного характеру.

Таблиця 7.1 - Обґрунтовані пропозиції щодо доцільності зміни функціонального призначення територій Великоолександрівської селищної територіальної громади (її частини) з урахуванням існуючої забудови та наявної містобудівної документації

№ з/п	Назва проєктного рішення	Назва населеного пункту	КАТОТТГ населеного пункту	Адреса території розташування, (кадастровий номер за наявності)	Функціональне призначення території			Зміст проєктного рішення (обґрунтування)
					Існуюче	Проєктне, відповідно до чинної МБД	Пропозиція відповідно до програми комплексного відновлення	
<i>Соціальні пропозиції</i>								
1	Реконструкція парку	с-ще Велика Олександрівка	UA65020050010075556	вул. Свободи, 114	зелені насадження загального користування	зелені насадження загального користування	зелені насадження загального користування	Збереження екосистеми міста. Формування мережі зелених зон. Нормалізація благополуччя населення.
2	Реконструкція парку	с. Старосілля	UA65020050260065745	вул. Миру, 50, 6520984300:01:001:0029	громадська	громадська	зелені насадження загального користування	Збереження екосистеми міста. Формування мережі зелених зон. Нормалізація благополуччя населення.
3	Реконструкція парку	с. Новодмитрівка	UA65020050230069357	вул. Шкільна, 26	громадська	громадська	зелені насадження загального користування	Збереження екосистеми міста. Формування мережі зелених зон. Нормалізація благополуччя населення.
4	Реконструкція парку	с-ще Біла Криниця	UA65020050020041069	вул. Привокзальна, 1В, 6520955400:02:001:0104	громадська	зелені насадження загального користування	зелені насадження загального користування	Збереження екосистеми міста. Формування мережі зелених зон. Нормалізація благополуччя населення.
5	Реконструкція парку	с. Трифонівка	UA650200503000532	вул. Миру, 14 6520984500:01:001	громадська	громадська	зелені насадження	Збереження екосистеми міста. Формування мережі зелених

№ з/п	Назва проєктного рішення	Назва населеного пункту	КАТОТТГ населеного пункту	Адреса території розташування, (кадастровий номер за наявності)	Функціональне призначення території			Зміст проєктного рішення (обґрунтування)
					Існуюче	Проектне, відповідно до чинної МБД	Пропозиція відповідно до програми комплексного відновлення	
			42	:0067			бзагального користування	зон. Нормалізація благополуччя населення.
6	Реконструкція парку	с. Давидів Брід	UA65020050120053151	вул. Центральна, 78	громадська	громадська	зелені насадження загального користування	Збереження екосистеми міста. Формування мережі зелених зон. Нормалізація благополуччя населення.
7	Реконструкція парку	с. Мала Олександрівка	UA65020050190084578	вул. Миру, 32	зелені насадження загального користування	зелені насадження загального користування	зелені насадження загального користування	Збереження екосистеми міста. Формування мережі зелених зон. Нормалізація благополуччя населення.
8	Реконструкція парку	с. Сійке	UA65020050320061824	вул. Центральна, 59	зелені насадження загального користування	зелені насадження загального користування	зелені насадження загального користування	Збереження екосистеми міста. Формування мережі зелених зон. Нормалізація благополуччя населення.
9	Створення парку відпочинку	с-ще Велика Олександрівка	UA65020050010075556	вул. Свободи біля 6520955100:01:001:0733	зелені насадження загального користування	зелені насадження загального користування	зелені насадження загального користування	Забезпечення всебічного розвитку відпочинкових зон населення, з метою осучаснення проведення дозвілля.
10	Відкриття музею місцевої культури	с-ще Велика Олександрівка	UA65020050010075556	вул. Свободи, буд. 147	громадська	громадська	громадська	Збереження культурної спадщини України, розвиток етико-історичного значення громади.
11	Реконструкція стадіону	с-ще Велика Олександрівка	UA65020050010075556	6520955100:01:001:0733	громадська	громадська	громадська	Створення сучасної спортивної інфраструктури. Підвищення рівня фізичної

№ з/п	Назва проєктного рішення	Назва населеного пункту	КАТОТТГ населеного пункту	Адреса території розташування, (кадастровий номер за наявності)	Функціональне призначення території			Зміст проєктного рішення (обґрунтування)
					Існуюче	Проектне, відповідно до чинної МБД	Пропозиція відповідно до програми комплексного відновлення	
								культури, формування витривалості та рухової активності населення
12	Створення центру розвитку спорту	с-ще Велика Олександрівка	UA65020050010075556	вул. Свободи, буд. 94 6520955100:01:001:0071	громадська	громадська	громадська	Створення сучасної спортивної інфраструктури
13	Реконструкція та створення на базі КЗ "Великоолександрівський Будинок культури" центр культурних послуг	с-ще Велика Олександрівка	UA65020050010075556	вул. Свободи, 147 6520955100:01:001:0531	громадська	громадська	громадська	Збереження матеріальної і нематеріальної культурної спадщини українського народу, забезпечення надання якісних культурних послуг мешканцям громади
14	Реконструкція Старосільського сільського будинку культури та створення Центру дозвілля	с. Старосілля	UA65020050260065745	вул. Миру, 50 6520984300:01:001:0029	громадська	громадська	громадська	Збереження матеріальної і нематеріальної культурної спадщини українського народу, забезпечення надання якісних культурних послуг мешканцям громади
15	Капітальний ремонт будівлі Новодмитрівського сільського Будинку культури та створення на його базі Центру дозвілля	с. Новодмитрівка	UA65020050230069357	вул. Шкільна, 28 6520983000:01:001:0079	громадська	громадська	громадська	Збереження матеріальної і нематеріальної культурної спадщини українського народу, забезпечення надання якісних культурних послуг мешканцям громади
16	Капітальний ремонт будівлі Мало-олександрівського сільського Будинку культури та	с. Мала Олександрівка	UA65020050190084578	вул. Космічна, 27 6520982500:01:001:0023	громадська	громадська	громадська	Збереження матеріальної і нематеріальної культурної спадщини українського народу, забезпечення надання якісних культурних послуг

№ з/п	Назва проєктного рішення	Назва населеного пункту	КАТОТТГ населеного пункту	Адреса території розташування, (кадастровий номер за наявності)	Функціональне призначення території			Зміст проєктного рішення (обґрунтування)
					Існуюче	Проектне, відповідно до чинної МБД	Пропозиція відповідно до програми комплексного відновлення	
	створення на його базі Центру дозвілля							мешканцям громади
17	Капітальний ремонт будівлі Давидобридського сільського Будинку культури та створення на його базі Центру дозвілля	с. Давидів Брід	UA65020050120053151	вул. Центральна, 78 6520982000:01:001:0022	громадська	громадська	громадська	Створення оновленої мережі відповідно до потреб громади у якісних, доступних і сучасних культурних послугах. Створення багатофункціонального закладу з широким спектром культурних послуг
18	ЦНАП	с-ще Велика Олександрівка	UA65020050010075556	вул. Театральна, 13А 6520955100:01:050:0025	громадська	громадська	громадська	Створення оновленої мережі відповідно до потреб громади у якісних, доступних і сучасних культурних послугах. Створення багатофункціонального закладу з широким спектром культурних послуг
19	Створення центру безпеки	с. Новопавлівка	UA65020050240070877	вул. Миру 61	громадська	громадська	громадська	Впровадження новітніх підходів до забезпечення безпеки життєдіяльності населення
20	Розміщення громадської пасіки	за межами с. Твердомедове	UA65020050000086746	частина 6520955100:03:001:0747	рілля	-	рілля	Розвиток бджільництва. Створення попиту та пропозиції для збуту. Сприяння сільськогосподарському виробництву.
21	Розміщення громадської пасіки	за межами с. Іщенка	UA65020050000086746	частина 6520981500:05:001:0070	територія для сінокосінн	-	рілля	Розвиток бджільництва. Створення попиту та пропозиції для збуту.

№ з/п	Назва проєктного рішення	Назва населеного пункту	КАТОТТГ населеного пункту	Адреса території розташування, (кадастровий номер за наявності)	Функціональне призначення території			Зміст проєктного рішення (обґрунтування)
					Існуюче	Проектне, відповідно до чинної МБД	Пропозиція відповідно до програми комплексного відновлення	
					я та випасання худоби			Сприяння сільськогосподарському виробництву.
22	Розміщення громадської пасіки	за межами с. Кам'яне	UA65020050000086746	частина 6520984300:05:027:0006	територія для сінокошіння та випасання худоби	-	рілля	Розвиток бджільництва. Створення попиту та пропозиції для збуту. Сприяння сільськогосподарському виробництву.
23	Створення громадського пасовища	за межами с. Іщенка	UA65020050000086746	частина 6520981500:05:001:0070	територія для сінокошіння та випасання худоби	-	територія для сінокошіння та випасання худоби	Відновлення галузі тваринництва. Активізація діяльності сільськогосподарських кооперативів. Розвиток місцевого виробництва і переробки молочної продукції.
24	Створення громадського пасовища	за межами с. Кам'яне	UA65020050000086746	частина 6520984300:05:016:0016	рілля	-	територія для сінокошіння та випасання худоби	Відновлення галузі тваринництва. Активізація діяльності сільськогосподарських кооперативів. Розвиток місцевого виробництва і переробки молочної продукції.
25	Створення громадського пасовища	с-ще Велика Олександрівка	UA65020050010075556	частина 6520955100:03:001:0541	рілля	рілля	територія для сінокошіння та випасання худоби	Відновлення галузі тваринництва. Активізація діяльності сільськогосподарських кооперативів. Розвиток місцевого виробництва і

№ з/п	Назва проєктного рішення	Назва населеного пункту	КАТОТТГ населеного пункту	Адреса території розташування, (кадастровий номер за наявності)	Функціональне призначення території			Зміст проєктного рішення (обґрунтування)
					Існуюче	Проектне, відповідно до чинної МБД	Пропозиція відповідно до програми комплексного відновлення	
								переробки молочної продукції.
26	Полігон твердих побутових відходів	за межами с-ще Велика Олександрівка	UA65020050000086746	6520955100:03:028:0006	складування та утилізації відходів	-	складування та утилізації відходів	Забезпечення функціонування місць видалення твердих побутових відходів
27	Полігон твердих побутових відходів сміттесортувальна станція	за межами с. Новопавлівка	UA65020050000086746	на захід від межі села, біля 6520984000:03:001:0469	промислова	промислова	складування та утилізації відходів	Забезпечення функціонування місць видалення твердих побутових відходів. Забезпечення сортування сміття.
<i>Комерційні пропозиції</i>								
1	Ділянка під сонячну енергетику	за межами с. Старосілля	UA65020050000086746	6520984300:05:006:0003	рілля	-	території об'єктів електрозабезпечення	Залучення компаній із виробництва сонячної електроенергії як альтернативне джерело енергії
2	Ділянка під сонячну енергетику	с. Мала Олександрівка	UA65020050190084578	вул. Івана Франка 6520955100:03:001:0549	рілля	рілля	території об'єктів електрозабезпечення	Залучення компаній із виробництва сонячної електроенергії як альтернативне джерело енергії
3	Ділянка під вітрову енергетику	за межами с. Кам'яне	UA65020050000086746	6520984300:05:017:0002	територія для сінокошіння та випасання худоби	-	території об'єктів електрозабезпечення	Залучення компаній із виробництва вітрової електроенергії як альтернативне джерело енергії
4	Центр побутових послуг	с-ще Велика Олександрівка	UA65020050010075556	вул. Свободи, 94 6520955100:01:001:0692	громадська	громадська	громадська	Забезпечення населення побутовими послугами, а саме: послуги, які пов'язані з веденням домашнього господарства, виконанням

№ з/п	Назва проєктного рішення	Назва населеного пункту	КАТОТТГ населеного пункту	Адреса території розташування, (кадастровий номер за наявності)	Функціональне призначення території			Зміст проєктного рішення (обґрунтування)
					Існуюче	Проєктне, відповідно до чинної МБД	Пропозиція відповідно до програми комплексного відновлення	
								різноманітних ремонтних робіт, забезпеченням санітарно-гігієнічних та інших потреб населення, а також з виготовленням за індивідуальними замовленнями особистих речей та предметів
5	Центр побутових послуг	с-ще Біла Криниця	UA65020050020041069	6520955400:02:001:0078	громадська	громадська	громадська	Забезпечення населення побутовими послугами, а саме: послуги, які пов'язані з веденням домашнього господарства, виконанням різноманітних ремонтних робіт, забезпеченням санітарно-гігієнічних та інших потреб населення, а також з виготовленням за індивідуальними замовленнями особистих речей та предметів
6	Центр побутових послуг	с. Новодмитрівка	UA65020050230069357	вул. Шкільна, 23 6520983000:01:001:0003	громадська	громадська	громадська	Забезпечення населення побутовими послугами, а саме: послуги, які пов'язані з веденням домашнього господарства, виконанням різноманітних ремонтних робіт, забезпеченням санітарно-гігієнічних та інших потреб населення, а також з виготовленням за

№ з/п	Назва проєктного рішення	Назва населеного пункту	КАТОТТГ населеного пункту	Адреса території розташування, (кадастровий номер за наявності)	Функціональне призначення території			Зміст проєктного рішення (обґрунтування)
					Існуюче	Проектне, відповідно до чинної МБД	Пропозиція відповідно до програми комплексного відновлення	
								індивідуальними замовленнями особистих речей та предметів
7	Центр побутових послуг	с. Старосілля	UA65020050260065745	вул. Миру, 46 6520984300:01:001:0021	громадська	громадська	громадська	Забезпечення населення побутовими послугами, а саме: послуги, які пов'язані з веденням домашнього господарства, виконанням різноманітних ремонтних робіт, забезпеченням санітарно-гігієнічних та інших потреб населення, а також з виготовленням за індивідуальними замовленнями особистих речей та предметів
8	Центр побутових послуг	с. Новопавлівка	UA65020050240070877	вул. Миру, 59	громадська	громадська	громадська	Забезпечення населення побутовими послугами, а саме: послуги, які пов'язані з веденням домашнього господарства, виконанням різноманітних ремонтних робіт, забезпеченням санітарно-гігієнічних та інших потреб населення, а також з виготовленням за індивідуальними замовленнями особистих речей та предметів
9	Центр побутових послуг	с. Трифонівка	UA650200503000532	вул. Миру, 13А 6520984500:01:001	громадська	громадська	громадська	Забезпечення населення побутовими послугами, а

№ з/п	Назва проєктного рішення	Назва населеного пункту	КАТОТТГ населеного пункту	Адреса території розташування, (кадастровий номер за наявності)	Функціональне призначення території			Зміст проєктного рішення (обґрунтування)
					Існуюче	Проектне, відповідно до чинної МБД	Пропозиція відповідно до програми комплексного відновлення	
			42	:0007				саме: послуги, які пов'язані з веденням домашнього господарства, виконанням різноманітних ремонтних робіт, забезпеченням санітарно-гігієнічних та інших потреб населення, а також з виготовленням за індивідуальними замовленнями особистих речей та предметів
10	Центр побутових послуг	с. Давидів Брід	UA65020050120053151	вул. Центральна, 78 6520982000:01:001:0022	громадська	громадська	громадська	Забезпечення населення побутовими послугами, а саме: послуги, які пов'язані з веденням домашнього господарства, виконанням різноманітних ремонтних робіт, забезпеченням санітарно-гігієнічних та інших потреб населення, а також з виготовленням за індивідуальними замовленнями особистих речей та предметів
11	Центр побутових послуг	с. Мала Олександрівка	UA65020050190084578	вул. Миру, 83 6520982500:01:001:0024	громадська	громадська	громадська	Забезпечення населення побутовими послугами, а саме: послуги, які пов'язані з веденням домашнього господарства, виконанням різноманітних ремонтних робіт, забезпеченням

№ з/п	Назва проєктного рішення	Назва населеного пункту	КАТОТТГ населеного пункту	Адреса території розташування, (кадастровий номер за наявності)	Функціональне призначення території			Зміст проєктного рішення (обґрунтування)
					Існуюче	Проєктне, відповідно до чинної МБД	Пропозиція відповідно до програми комплексного відновлення	
								санітарно-гігієнічних та інших потреб населення, а також з виготовленням за індивідуальними замовленнями особистих речей та предметів
12	Центр побутових послуг	с. Брускинське	UA65020050080078403	вул. Горького, 5 6520981500:01:001:0045	громадська	громадська	громадська	Забезпечення населення побутовими послугами, а саме: послуги, які пов'язані з веденням домашнього господарства, виконанням різноманітних ремонтних робіт, забезпеченням санітарно-гігієнічних та інших потреб населення, а також з виготовленням за індивідуальними замовленнями особистих речей та предметів
13	Центр побутових послуг	с. Стійке	UA65020050320061824	вул. Центральна, 59 6520985000:01:001:0042	громадська	громадська	громадська	Забезпечення населення побутовими послугами, а саме: послуги, які пов'язані з веденням домашнього господарства, виконанням різноманітних ремонтних робіт, забезпеченням санітарно-гігієнічних та інших потреб населення, а також з виготовленням за індивідуальними замовленнями особистих

№ з/п	Назва проєктного рішення	Назва населеного пункту	КАТОТТГ населеного пункту	Адреса території розташування, (кадастровий номер за наявності)	Функціональне призначення території			Зміст проєктного рішення (обґрунтування)
					Існуюче	Проєктне, відповідно до чинної МБД	Пропозиція відповідно до програми комплексного відновлення	
								речей та предметів
14	Створення відпочинкового спортивно-оздоровчого комплексу	с-ще Велика Олександрівка	UA65020050010075556	вул. Ярмакова, 59 6520955100:03:011:0002, 6520955100:03:011:0003	територія рекреаційно-туристичних закладів та рекреаційного житла	-	територія рекреаційно-туристичних закладів та рекреаційного житла	Створення умов для занять фізкультурою та спортом з лікувально-оздоровчими та відпочинково-розважальними функціями, що містять приміщення басейнів, тренажерних залів, залів для занять аеробікою, фітнес-клубів, приміщення для лікувально-оздоровчих процедур розважального характеру (боулінг, більярд тощо), а також кафе, ресторани, салони краси тощо
15	Створення території для проведення еко-фестів	с-ще Велика Олександрівка	UA65020050010075556	частина 6520955100:03:001:0541	рілля	рілля	рекреаційно-туристичні території	Комплекс відкритих і критих споруд у пропорції, обумовлений кліматичними умовами району будівництва, що забезпечує можливість його цілорічного використання.
16	Створення творчого простору - будівництво кінотеатру, дитячого залу	с-ще Велика Олександрівка	UA65020050010075556	вул. Театральна, 11 UA65020050000086746	громадська	громадська	громадська	Створення безперервної освіти в системі виховання. Підтримання повсякденної життєдіяльності населення. Проведення вільного часу в умовах малої рухливості
17	Елеватор	с-ще Біла Криниця	UA65020050020041069	вул. Каховська, 5 6520955400:02:032:0002,	промислова	промислова	промислова	Розвиток сільськогосподарських підприємств. Відновлення

№ з/п	Назва проєктного рішення	Назва населеного пункту	КАТОТТГ населеного пункту	Адреса території розташування, (кадастровий номер за наявності)	Функціональне призначення території			Зміст проєктного рішення (обґрунтування)
					Існуюче	Проектне, відповідно до чинної МБД	Пропозиція відповідно до програми комплексного відновлення	
				6520955400:02:047:0001				об'єктів зберігання зерна
18	Підприємство по виробництву хлібобулочних виробів	с. Давидів Брід	UA65020050120053151	вул. Ювілейна, поруч з 6520982000:04:001:0576	територія для сінокошіння та випасання худоби	-	промислова	Розвиток підприємств харчової промисловості та місцевої продукції. Залучення місцевої сировини
19	Підприємство по виробництву круп	с. Давидів Брід	UA65020050120053151	вул. Ювілейна, поруч з 6520982000:04:001:0576	територія для сінокошіння та випасання худоби	-	промислова	Розвиток підприємств харчової промисловості та місцевої продукції. Залучення місцевої сировини
20	Підприємство по виготовленню олії	с-ще Велика Олександрівка	UA65020050010075556	вул. Комунальна, 46	промислова	промислова	промислова	Розвиток підприємств харчової промисловості та місцевої продукції. Залучення місцевої сировини
21	Підприємство по виготовленню олії	с. Старосілля	UA65020050260065745	вул. Транспортна, 9 6520984300:01:043:0005	громадська	-	промислова	Розвиток підприємств харчової промисловості та місцевої продукції. Залучення місцевої сировини
22	Відкриття ринку вихідного дня та будівництво господарського ринку	с-ще Велика Олександрівка	UA65020050010075556	вул. Братська, 10-г 6520955100:01:001:0341	громадська	громадська	громадська	Виробництво та реалізація місцевої продукції. Забезпечення населення продуктами харчування з мінімальними витратами на доставку. Використання місцевої сировини.
23	Міні-пекарня	с. Новодмитрівк	UA650200502300693	вул. Шкільна, 2 6520983000:01:001	садибна житлова	-	промислова	Виробництво та реалізація місцевої продукції.

№ з/п	Назва проєктного рішення	Назва населеного пункту	КАТОТТГ населеного пункту	Адреса території розташування, (кадастровий номер за наявності)	Функціональне призначення території			Зміст проєктного рішення (обґрунтування)
					Існуюче	Проєктне, відповідно до чинної МБД	Пропозиція відповідно до програми комплексного відновлення	
		а	57	:0029	забудова			Забезпечення населення продуктами харчування з мінімальними витратами на доставку. Використання місцевої сировини.
24	Міні-пекарня	с-ще Велика Олександрівка	UA65020050010075556	на проті вул. Свободи, буд. 94	промислова	сільськогосподарська	промислова	Виробництво та реалізація місцевої продукції. Забезпечення населення продуктами харчування з мінімальними витратами на доставку. Використання місцевої сировини.

Звіт про результати громадських обговорень

Звіт за результатами розгляду пропозицій громадськості до проєкту Програми комплексного відновлення території Великоолександрівської селищної територіальної громади Бериславського району Херсонської області

Розділ I. Щодо пропозицій отриманих після оприлюднення рішення щодо розроблення рішення про розроблення Програми комплексного відновлення

Відповідно до розпорядження начальника селищної військової адміністрації від 12 травня 2023 року № 151 «Про розробку Програми комплексного відновлення території Великоолександрівської селищної територіальної громади Бериславського району Херсонської області (її частини) на період до 2027 року» було прийнято рішення про розробку Програми комплексного відновлення території Великоолександрівської селищної територіальної громади Бериславського району Херсонської області (її частини) на період до 2027 року на веб-сайті Великоолександрівської територіальної громади було розміщено інформацію (<https://voleks-rada.gov.ua/2023/06/01/propozyciyi-vid-gromadskosti-do-proyektu-programy-kompleksnogo-vidnovlennya-terytoriyi-velykooleksandrivskoyi-selyshhnoyi-terytorialnoyi-gromady-beryslavskogo-rajonu-hersonskoyi-oblasti-yiyi-chastyn/>) про розроблення Програми комплексного відновлення території Великоолександрівської селищної територіальної громади Бериславського району Херсонської області (далі – Програма).

Збір пропозицій від фізичних та юридичних осіб та фізичних осіб-підприємців проводився в електронній формі і був організований через гугл-форму за посиланням https://docs.google.com/forms/d/e/1FAIpQLScaFUV6ekzMI1OlyfLOzVyEQ1eeiLj1pbV6XsRH9B0x-8PXPg/viewform?usp=sf_link.

Строк подання пропозицій громадськості до проєкту Програми становив 12 днів та у зв'язку із недостатньою активністю жителів територіальної громади був продовжений розпорядження начальника селищної військової адміністрації від 11.07.2023 р. № 363 «Про продовження строку подання пропозицій громадськості до Програми комплексного відновлення території Великоолександрівської селищної територіальної громади Бериславського району Херсонської області (її частини) на період до 2027 року» до 01.08.2023 р.

Усього протягом строку збору пропозицій громадськості надійшло 73 пропозицій, з них:

1) Від фізичних осіб – 54 пропозиції, з яких 25 проживають у с-ще Велика Олександрівка, 15 – с. Мала Олександрівка, 9 - с. Довгове, 5 – с. Давидів Брід.

Від юридичних осіб – 19, з яких 15 надійшли від представників с. Давидів Брід, 3 – від представників селища Велика Олександрівка, 1 – від представників с. Твердомедове.

Жителі та представники бізнесу інших 29 населених пунктів громади (селище Біла Криниця, селище Кар'єрне, с. Безводне, с. Білогірка, с. Білоусове, с. Білоусове, с.

Брусинське, с. Буцівське, с. Веселе, с. Вишневе, с. Запоріжжя, с. Іщенко, с. Кам'яне, с. Костромка, с. Криничанка, с. Михайлів, с. Михайлів Друга, с. Нововасилівка, с. Новодмитрівка, с. Новопавлівка, с. Первомайське, с. Старосілля, с. Степове, с. Токареве, с. Трифонівка, с. Червона Людмилівка, с. Стійке, с. Шостакове, с. Щасливе) у опитуванні участі не взяли.

2) З використанням гугл-форми було зібрано 73 пропозиції (кількість за категоріями), інші способи збору пропозицій не використовувалися.

3) За напрямками можна виділити наступні пропозиції:

Найбільше всього пропозицій надійшло у сфері благоустрою від юридичних осіб – 9, 59% (7) від загальної кількості пропозицій, по 6 пропозицій від юридичних осіб надійшло у сферах щодо підвищення рівня громадської безпеки на території селищної територіальної громади та щодо розвитку та покращення діяльності закладів освіти, що становить по 8,22%. Третє місце по актуальності займають пропозиції також від юридичних осіб що стосуються сфер підвищення рівня забезпеченості жителів територіальної громади послугами в сфері охорони здоров'я щодо підвищення якості надання житлово-комунальних послуг та щодо відновлення Великоолександрівської територіальної громади, які сприяли би поверненню мешканців, які виїхали за межі громади відповідно по 6 пропозицій в кожній категорії, що становить 5,48% від загальної кількості пропозицій, що надійшли.

Фізичних осіб найбільше турбували питання щодо підвищення рівня громадської безпеки на території селищної територіальної громади, щодо розвитку та покращення діяльності закладів освіти, щодо підвищення рівня забезпеченості жителів територіальної громади послугами в сфері охорони здоров'я, щодо збереження та/або розвитку культурного середовища Великоолександрівської територіальної громади, за якими надійшло по 2 пропозиції в кожній сфері, що становить по 2,74% від загальної кількості пропозицій, що надійшли.

При цьому найменш цікавими для респондентів були категорії щодо відновлення навколишнього природного середовища, збереження та розвитку природоохоронних територій та об'єктів, щодо відновлення об'єктів шляхом нового будівництва або пропозиції щодо будівництва нових об'єктів замість тих, що зазнали пошкоджень або зруйновані, щодо внесення пропозицій до існуючої містобудівної документації на місцевому рівні або розроблення нової, щодо інших сфер відбудови та розвитку Великоолександрівської територіальної громади за якими від фізичних осіб не надійшло жодної пропозиції.

Таблиця Д.1.1.1 – Загальна статистика отриманих пропозицій від громадськості

Напрямок	Отримано пропозицій			
	Від юридичних осіб		Від фізичних осіб	
	Кількість	% від загального	Кількість	% від загального
щодо підвищення рівня громадської безпеки на території ТГ;	2	2,74%	6	8,22%
щодо розвитку та покращення діяльності закладів освіти;	2	2,74%	6	8,22%
щодо підвищення рівня забезпеченості жителів	2	2,74%	4	5,48%

Напрямок	Отримано пропозицій			
	Від юридичних осіб		Від фізичних осіб	
	Кількість	% від загального	Кількість	% від загального
територіальної громади послугами в сфері охорони здоров'я;				
щодо збереження та/або розвитку культурного середовища Великоолександрівської територіальної громади;	2	2,74%	3	4,11%
щодо розвитку туризму;	1	1,37%	2	2,74%
щодо розвитку сфери благоустрою;	1	1,37%	7	9,59%
щодо підвищення якості надання житлово-комунальних послуг;	1	1,37%	4	5,48%
щодо розвитку транспортної інфраструктури;	1	1,37%	3	4,11%
щодо розбудови публічного простору територіальної громади;	1	1,37%	2	2,74%
щодо створення спільно з сусідніми територіальними громадами зон/точок розвитку територіальної громади;	1	1,37%	1	1,37%
щодо інклюзивного місцевого розвитку;	1	1,37%	2	2,74%
щодо впровадження енергоефективних рішень;	1	1,37%	0	0,00%
щодо відновлення Великоолександрівської територіальної громади, які сприяли би поверненню мешканців, які виїхали за межі громади;	1	1,37%	4	5,48%
щодо необхідності підготовки території до відновлення (зокрема здійснення першочергового розмінування окремих частин територіальної громади, демонтажу зруйнованих будівель та споруд, рекультивації земель);	1	1,37%	2	2,74%
щодо технічної можливості, економічної доцільності відновлення пошкоджених об'єктів шляхом виконання робіт з реконструкції, реставрації, капітального чи поточного ремонту	1	1,37%	1	1,37%
щодо відновлення навколишнього природного середовища, збереження та розвитку	0	0,00%	3	4,11%

Напрямок	Отримано пропозицій			
	Від юридичних осіб		Від фізичних осіб	
	Кількість	% від загального	Кількість	% від загального
природоохоронних територій та об'єктів				
щодо відновлення об'єктів шляхом нового будівництва або пропозиції щодо будівництва нових об'єктів замість тих, що зазнали пошкоджень або зруйновані	0	0,00%	2	2,74%
щодо внесення пропозицій до існуючої містобудівної документації на місцевому рівні або розроблення нової	0	0,00%	1	1,37%
щодо інших сфер відбудови та розвитку Великоолександрівської територіальної громади	0	0,00%	1	1,37%

Усі отримані пропозиції сформовано у єдину гугл-таблицю із закритим доступом, яку надано членам робочої групи (у режимі коментування). Отримані пропозиції пронумеровано послідовно – по часу надходження пропозиції. Також пропозиції було згруповано для аналізу за напрямком, якого стосувалася пропозиція, без можливості зміни їх нумерації.

Формування позиції членів Робочої групи щодо отриманих пропозицій відбувалося шляхом проставляння у зазначеній таблиці для голосування відмітки у полі «ураховано» або «відхилено». У разі, якщо зі змісту пропозиції не було зрозуміло, якої частини територіальної громади чи об'єкту стосується пропозиція, але зміст пропозиції, на думку члена Робочої групи, є актуальним для територіальної громади у контексті відновлення, використовували відмітку «ураховано частково».

Пропозиції від членів Робочої групи щодо винесення на обговорення Робочої групи окремих питань, що надійшли на розгляд, не надходило, оскільки проблемні питання щодо формування позиції Робочої групи відсутні.

Окремо були визначені пропозиції, які є актуальними для територіальної громади у контексті відновлення, але реалізація яких знаходиться поза межами компетенції відповідного органу місцевого самоврядування. Таких пропозицій є 3, що становить 4,11% від загальної кількості поданих пропозицій та їх пропонується направити до начальника Великоолександрівської селищної військової адміністрації для направлення відповідних запитів, пропозицій та ініціатив до обласної військової адміністрації, уповноважених центральних органів виконавчої влади (державних органів), асоціацій ОМС тощо.

За результатами проведеної роботи було розглянуто всі отримані пропозиції 73 пропозиції, серед яких 55 запропоновано врахувати, 15 – врахувати частково, 3 – відхилити, а саме за категоріями:

Таблиця Д.1.1.2 – Результати розгляду пропозицій від громадськості

Напрямок	Отримано пропозицій									
	Від юридичних осіб					Від фізичних осіб				
	Враховано	в т.ч. враховано	Відхилено	в т.ч. компетенція іншого органу	Винесено на додаткове	Враховано	в т.ч. враховано частково	Відхилено	В т.ч. компетенція	Винесено на додаткове
Всього:	17	2	0	0	0	38	13	3	3	0
щодо підвищення рівня громадської безпеки на території ТГ;	2	0	0	0	0	4	0	2	2	0
щодо розвитку та покращення діяльності закладів освіти;	2	0	0	0	0	6	0	0	0	0
щодо підвищення рівня забезпеченості жителів територіальної громади послугами в сфері охорони здоров'я;	2	0	0	0	0		3	1	1	0
щодо збереження та/або розвитку культурного середовища Великоолександрівської територіальної громади;	2		0	0	0	2	1	0	0	0
щодо розвитку туризму;	0	1	0	0	0	0	2	0	0	0
щодо розвитку сфери благоустрою;	1	0	0	0	0	6	0	0	0	0
щодо підвищення якості надання житлово-комунальних послуг;	1	0	0	0	0	1	2	0	0	0
щодо розвитку транспортної інфраструктури;	1	0	0	0	0	2	1	0	0	0
щодо розбудови публічного простору територіальної громади;	1	0	0	0	0	2	0	0	0	0
щодо створення спільно з сусідніми територіальними громадами зон/точок розвитку територіальної громади;	0	1	0	0	0	0	1	0	0	0
щодо інклюзивного місцевого розвитку;	1	0	0	0	0	2	0	0	0	0
щодо впровадження енергоефективних рішень;	1	0	0	0	0	2	0	0	0	0
щодо відновлення Великоолександрівської територіальної громади, які	1	0	0	0	0	3	1	0	0	0

сприяли би поверненню мешканців, які виїхали за межі громади;										
щодо необхідності підготовки території до відновлення (зокрема здійснення першочергового розмінування окремих частин територіальної громади, демонтажу зруйнованих будівель та споруд, рекультивациі земель);	1	0	0	0	0	2	0	0	0	0
щодо технічної можливості, економічної доцільності відновлення пошкоджених об'єктів шляхом виконання робіт з реконструкції, реставрації, капітального чи поточного ремонту	1	0	0	0	0	1	0	0	0	0
щодо відновлення навколишнього природного середовища, збереження та розвитку природоохоронних територій та об'єктів	0	0	0	0	0	3	0	0	0	0
щодо відновлення об'єктів шляхом нового будівництва або пропозиції щодо будівництва нових об'єктів замість тих, що зазнали пошкодження або зруйновані	0	0	0	0	0	1	1	0	0	0
щодо внесення пропозицій до існуючої містобудівної документації на місцевому рівні або розроблення нової	0	0	0	0	0	1	0	0	0	0
щодо інших сфер відбудови та розвитку Великоолександрівської територіальної громади	0	0	0	0	0	0	1	0	0	0

Відхилено пропозиції у сфері щодо підвищення рівня громадської безпеки на території ТГ – 2 від юридичних осіб та у сфері підвищення рівня забезпеченості жителів територіальної громади послугами в сфері охорони здоров'я також 1 від юридичної особи. При цьому 100% відхилених пропозицій відхилено з підстав неналежності їх до компетенції органу місцевого самоврядування.

Загалом:

Враховано 55 пропозицій, а саме номери 1, 2, 3, 4, 5, 8, 9, 10, 11, 12, 13, 14, 15, 16, 19, 20, 23, 24, 26, 27, 31, 32, 33, 34, 35, 36, 37, 39, 40, 43, 44, 45, 46, 47, 48, 51, 52, 53, 54, 55, 56, 57, 58, 60, 61, 62, 63, 64, 65, 66, 67, 68, 69, 70, 72;

в т.ч. враховано частково 15 пропозицій а саме 17, 18, 22, 25, 28, 29, 30, 38, 41, 42, 49, 50, 59, 71 ,73;

Відхилено 3 пропозиції, а сам номера 6, 7, 21, які є актуальними для територіальної громади у контексті відновлення, але реалізація яких знаходиться поза межами компетенції відповідного органу місцевого самоврядування. Зазначені пропозиції направлено начальнику Великоолександрівської селищної військової адміністрації направити пропозиції до обласної військової адміністрації, уповноважених центральних органів виконавчої влади (державних органів), асоціацій ОМС.

2. Розгляд пропозицій громадськості, отриманих після оприлюднення проекту Програми комплексного відновлення території територіальної громади (її частини)

Відповідно до розпорядження начальника селищної військової адміністрації від 12.05.2023 р. № 151 «Про розробку Програми комплексного відновлення території Великоолександрівської селищної територіальної громади Бериславського району Херсонської області (її частини) на період до 2027 року» на веб-сайті Великоолександрівської селищної військової адміністрації Бериславського району Херсонської області, у визначених у розпорядженні групі у соціальних мережах, було розміщено проєкт Програми комплексного відновлення території Великоолександрівської селищної територіальної громади Бериславського району Херсонської області (її частини) на період до 2027 року (далі – проєкт Програми).

Збір пропозицій громадськості було організовано через публічні обговорення та подання пропозицій на електронну скриньку Великоолександрівської селищної військової адміністрації Бериславського району Херсонської області.

Строк подання пропозицій громадськості до проєкту Програми становив 18 днів та завершився 10.11.2024 р.

Станом на 11 листопада 2024 року від громадськості не надійшло жодної пропозиції.

Таблиця Д.1.1.3 - Перелік пропозицій громадськості, що враховані повністю або частково

№ з/п	Зміст пропозицій	Опис проблеми, на вирішення якої спрямована пропозиція	Обґрунтування необхідності запропонованих пропозицій	Очікуваний результат	Категорія
1	"Безпечні місця"	Через військову агресію російської федерації після деокупації Великої Олександрівки залишилося багато вибухонебезпечних предметів. Особливо небезпечними є берег річки Інгулець та Недогірський ліс.	Наша громада звикла до того, що у нас є все для відпочинку на природі. Відвідування лісу та річки для населення було звичним ділом. Але зараз це ,нажаль, приводить до трагедій. Необхідно створити офіційно безпечні місця для дозвілля та відпочинку, так як люди все одно відвідують такі місця, особливо діти у літній період.	Зменшення трагічних випадків на території селища, підвищення відповідальності.	громадська безпека
2	Модернізація системи оповіщення	Наразі на території громади не звучить сигнал повітряної тривоги	Привернення уваги населення, попередження про можливу загрозу	Завчасне попередження про загрозу убереже жителів від можливої небезпеки	громадська безпека
3	1. Обов'язкова побудова укриття (бомбосховища) при закладах освіти. 2. Встановлення камер спостереження на території закладів освіти та критичної	Відсутність укриття на території Старосільської ЗОШ І-ІІІ ступенів (і в інших закладах освіти) унеможливлюватиме,	Вимоги законодавства України, забезпечення надання освітніх послуг за будь-яких умов.	Усунення вищезазначених проблем	громадська безпека

№ з/п	Зміст пропозицій	Опис проблеми, на вирішення якої спрямована пропозиція	Обґрунтування необхідності запропонованих пропозицій	Очікуваний результат	Категорія
	інфраструктури. 3. Модернізація системи зв'язку (безперебійний інтернет, мобільний зв'язок, тощо) .	в подальшому, роботу закладу в очній формі			
4	Розбудова укриттів та бомбосховищ	Відсутність безпечних місць для швидкого укриття у разі неочікуваного початку обстрілу з боку ворога	Створення безпечних місць для швидкого та легкодоступного укриття у разі неочікуваного початку обстрілу з боку ворога	Можливість максимального збереження цивільного населення	громадська безпека
5	Створення системи оповіщення в усіх населених пунктах громади	Система оповіщення щодо техногенних катастроф та інших катаклізмів в населених пунктах громади практично відсутня.	Враховуючи військовий стан, підрив Каховської ГЕС та можливі диверсії на ЗАЕС, необхідно своєчасно повідомляти населення про загрози їхньому життю та проводити роз'яснювальну роботу щодо подальших дій у разі катастроф	Зменшення кількості населення , яке постраждає від наслідків військових дій або катастроф природного чи техногенного характеру	громадська безпека
8	Модернізація системи оповіщення, розбудова укриттів	Відсутність автоматизованих систем оповіщення та укриттів	Населення сільської місцевості не сповіщається вчасно про повітряну тривогу, немає	Побудова укриттів та автоматизованих систем оповіщення	громадська безпека

№ з/п	Зміст пропозицій	Опис проблеми, на вирішення якої спрямована пропозиція	Обґрунтування необхідності запропонованих пропозицій	Очікуваний результат	Категорія
			змоги сховатись в укриттях		
9	Пропозиція створення шкільних, дошкільних та позашкільних гуртків, танцювальних колективів, гуртків для хлопчиків в сфері ІТ чи інженерії , конструювання	В громаді дуже мало гуртків в яких діти могли б розкрити свої таланти. Хотілося б мати гуртки при школах на безкоштовній основі, які б мали змогу відвідувати діти, батьки яких не мають змогу платити за кожен урок відвідування.	Діти більш будуть задіяні в гуртках, менше будуть проводити часу в гаджетах	Діти матимуть можливість представляти нашу громаду в конкурсах	освіта
10	Облаштування існуючих закладів шкільної/дошкільної освіти, створення на території закладів шкільної/дошкільної освіти та у зонах їх обслуговування безпечного простору	На сьогодні у багатьох закладах шкільної /дошкільної освіти відсутні облаштовані спортивні майданчики, місця для відпочинку, ігрові куточки. Наявність у закладах освіти укриттів наразі - одна головних проблем	Здорові та розвинені діти - запорука майбутнього. Збереження життя та здоров'я	Облаштування спортивними майданчиками, місцями для відпочинку, ігровими куточками сприятиме охопленню більшої частини дітей дозвіллям в урочний час та після уроків, учні матимуть можливість фізично розвиватись, брати участь у спортивних заходах , що	освіта

№ з/п	Зміст пропозицій	Опис проблеми, на вирішення якої спрямована пропозиція	Обґрунтування необхідності запропонованих пропозицій	Очікуваний результат	Категорія
				сприятиме їхньому фізичному розвитку. Наявність у закладах освіти укриттів наразі - одна головних проблем. Облаштування укриттів сприятиме безпеці та збереженні життя учасників освітнього процесу	
11	<p>1. Осучаснення територій закладів освіти, згідно з вимогами.</p> <p>2. Осучаснення технічного обладнання закладів (оновлення кабінету інформатики, створення лінгафонного кабінету, оновлення матеріально-технічного оснащення інших кабінетів).</p> <p>3. Облаштування спортивного та ігрового майданчиків на території закладу відповідно до вимог, оновлення спортивного інвентарю.</p>	Протягом тривалого часу матеріально-технічна база закладу не оновлювалася, територія не облаштовувалася, а лише підтримувався належний порядок. Причина - відсутність коштів!	Нормальне функціонування закладу, а саме проведення якісного освітнього процесу та надання якісних освітніх послуг, як вимагає законодавство у сфері освіти України, за будь-яких умов	Створення умов для розвитку конкурентно спроможної особистості за будь-яких умов	освіта

№ з/п	Зміст пропозицій	Опис проблеми, на вирішення якої спрямована пропозиція	Обґрунтування необхідності запропонованих пропозицій	Очікуваний результат	Категорія
12	Створення безпечних умов для відновлення очної діяльності закладів шкільної та дошкільної освіти	Відсутність можливості очного навчання	Створення умов для проведення очного навчання	Підвищення рівня доступності освіти	освіта
13	облаштування існуючих закладів шкільної		щоб дітки повернулися до рідної оселі		освіта
14	створення на території закладів шкільної/дошкільної освіти та у зонах їх обслуговування безпечного простору, а також позашкільних гуртків, танцювальних колективів				освіта
15	Розбудова мережі закладів шкільної освіти	Зруйновані заклади шкільної та дошкільної освіти зруйновані внаслідок російської агресії	Наявність закладів освіти для всебічного розвитку дітей необхідна умова розвитку регіону	Побудова та реконструкція закладів освіти	освіта
16	- Оптимізація закладів загальної середньої освіти. - Розбудова мережі закладів шкільної /дошкільної освіти . -Покращення матеріально-	Мережа закладів освіти використовується лише на 57 % від проектної потужності. Бюджетних коштів	- Забезпечення рівного доступу до якісної освіти всіх учасників навчального процесу. - Капітальний ремонт, реконструкція та	- Підвищення рівня знань учасників освітнього процесу, запровадження інструментів компенсації освітніх втрат. - Розвиток шкільної	освіта

№ з/п	Зміст пропозицій	Опис проблеми, на вирішення якої спрямована пропозиція	Обґрунтування необхідності запропонованих пропозицій	Очікуваний результат	Категорія
	<p>технічного забезпечення закладів, їх модернізації в напрямку енергоефективності.</p> <ul style="list-style-type: none"> - Покращення кадрового забезпечення(педагогічних працівників). - Підвищення безпеки на території закладів освіти. - Розбудова укриттів на території закладів освіти. 	<p>недостатньо для утримання мережі, кількості працюючих, енергоносіїв, матеріально-технічного забезпечення. Рівень знань в сільських закладах освіти значно нижчий в порівнянні з закладами освіти с-ще. Великої Олександрівки. Сільські малокомплектні школи не повністю забезпечені педагогічними кадрами, частина предметів викладається не фахівцями. Як результат - низький рівень знань. В переважній більшості сільських шкіл не має</p>	<p>будівництво сучасних будівель закладів освіти на зруйнованих.</p> <ul style="list-style-type: none"> - Забезпечити заклади освіти сучасними меблями, обладнанням, інтерактивними засобами навчання. - Залучення кваліфікованих кадрів в сучасні заклади освіти. - Обладнання закладів протипожежними засобами, безпековою сигналізацією. - Встановлення пандусів, встановлення звукової інформуючої сигналізації, облаштування внутрішніх санвузлів для осіб з обмеженими освітніми потребами, створення та облаштування ресурсних кімнат. 	<p>інфраструктури, створення безпечного простору, забезпечення комфортних умов перебування дітей.</p> <ul style="list-style-type: none"> - Обладнання кабінетів сучасними засобами навчання (обладнанням та меблями, оргтехнікою, створення комп'ютерних класів, класів робототехніки). - Залучення кваліфікованих педагогічних працівників та підвищення рівня викладення предметів. - Безпечний простір та комфортні умови перебування учнів, вчителів, батьків в приміщенні закладів. - Робота на базі закладів позашкільних гуртків, спортивних секцій, танцювальних колективів. 	

№ з/п	Зміст пропозицій	Опис проблеми, на вирішення якої спрямована пропозиція	Обґрунтування необхідності запропонованих пропозицій	Очікуваний результат	Категорія
		фахівців для роботи з дітьми з особливими освітніми потребами. Не забезпечені умови їх перебування в закладах. Заклади освіти не забезпечені укриттями.	- Будівництво укриттів та бомбосховищ.		
17	<p>1. У кожному населеному пункті, особливо у віддалених від Великої Олександрівки, повинен бути фельдшер та аптечний пункт з медпрепаратами за доступними цінами.</p> <p>2. Оновлення та розширення автопарку швидкої допомоги сучасними автомобілями.</p> <p>3. Оновлення дорожнього покриття між населеними пунктами, яке надасть можливість швидкого реагування на виклик швидкої допомоги.</p>	<p>1. Велика кількість мешканців - це пенсіонери, яким важко дістатися до В.О.</p> <p>2. Відсутність у мешканців можливості вчасно дістатися до лікаря чи то у В.О., чи то у Бериславі</p>	Життя людини - найцінніше, тому треба вчасно його рятувати	Усунення проблем	охорона здоров'я

№ з/п	Зміст пропозицій	Опис проблеми, на вирішення якої спрямована пропозиція	Обґрунтування необхідності запропонованих пропозицій	Очікуваний результат	Категорія
18	Забезпечення автомобілями швидкої допомоги, амбулаторіями	Відсутність можливості населенню відвідувати заклади охорони здоров'я у великих населених пунктах	Надання можливості населенню відвідування закладів охорони здоров'я	Підвищення рівня охоплення медичною допомогою населення	охорона здоров'я
19	Збереження мережі амбулаторій загальної практики сімейної медицини. Реформування мережі фельдшерських пунктів відповідно до потреб населення громади. Забезпечення працівників фельдшерських пунктів транспортними засобами (скутера)	Надання якісної та своєчасної медичної допомоги в населених пунктах громади з малою чисельністю населення вкрай ускладнене. На це значно впливає відсутність транспортного сполучення та неможливість залучити до роботи фахівців, які б працювали на неповне тарифне навантаження, при цьому надаючи весь спектр первинної медичної допомоги	В населених пунктах з чисельності менше 700 мешканців утримання Фельдшерських пунктів лягає фінансовим тягарем на КНП "Великоолександрівський ЦПМСД" (виплати з/п та ін.) Населені пункти громади розпорошені, віддаленні від пунктів надання медичної допомоги, транспортне сполучення майже відсутнє, що значно ускладнює доступ до якісної медичної допомоги. Придбання транспортних засобів забезпечить оптимальне	Охоплення населення громади якісною та своєчасною первинною медичною допомогою.	охорона здоров'я

№ з/п	Зміст пропозицій	Опис проблеми, на вирішення якої спрямована пропозиція	Обґрунтування необхідності запропонованих пропозицій	Очікуваний результат	Категорія
			обслуговування населення в частині надання первинної медичної допомоги, без створення додаткових ФП, пунктів здоров'я та ін.		
20	забезпечення автомобілями швидкої допомоги		щоб діяти швидко при потребі надання медичної допомоги при підриві та інших випадках		охорона здоров'я
22	Розширення соціальної інфраструктури, наявність амбулаторій, аптек	руйнування закладів соціальної інфраструктури та відсутність аптек у сільській місцевості	збереження здоров'я та життя населення	Розвинута соціальна інфраструктура населеного пункту	охорона здоров'я
23	Відновлення (відбудова) пошкоджених чи знищених закладів культури	Згорілий Будинок культури у с. Старосілля	Люди повинні розвиватися духовно, а такі послуги надає, окрім церкви до якої ходять не всі, саме БК	Відновлення мережі культурних осередків на всій території ТГ	культура
24	Відбудова будинків культури та клубів	Відсутність можливості культурного розвитку населення	Створення умов для культурного розвитку населення	Підвищення рівня культурного розвитку населення	культура
25	утримання/розбудова закладів культури,				культура

№ з/п	Зміст пропозицій	Опис проблеми, на вирішення якої спрямована пропозиція	Обґрунтування необхідності запропонованих пропозицій	Очікуваний результат	Категорія
	створення/утримання арт об'єктів, меморіалів				
26	Відновлення будинку культури та сільської бібліотеки	Руйнування даних закладів російською армією	Культурний розвиток населення	Відновлення культурних об'єктів села	культура
27	Відновлення діяльності закладів культури громади, створення центру культурних послуг	Культурний сектор громади не працює, населення як ніколи потребує доступу до інформації, культурних цінностей, спілкування.	Заклади культури (бібліотеки, клубні заклади, мистецькі школи, музеї) - сьогодні це єдиний простір спілкування, навчання, отримання інформації, творчої реалізації, безбар'єрного доступу до культурних послуг.	Створена відновлена культурна інфраструктура яка надає сучасні креативні, інноваційні послуги і працює як інструмент згуртованості та розвитку громади.	культура
28	Спочатку треба розробити та опробувати самі можливі туристичні маршрути!	Для початку, треба провести огляд та розмінування (де це потрібно) територій, які мають історичну цінність	Туризм - це завжди надходження коштів у місцевий бюджет	Культурний розвиток громади та покращення фінансового положення	туризм
29	розвиток туристичних маршрутів, велосипедних доріжок, екскурсій, розвиток гастрономічного та екологічного туризму				туризм

№ з/п	Зміст пропозицій	Опис проблеми, на вирішення якої спрямована пропозиція	Обґрунтування необхідності запропонованих пропозицій	Очікуваний результат	Категорія
30	Розвиток туристичних маршрутів, екологічного туризму	Відсутність туристичних маршрутів та екологічного туризму	Можливість приймати гостей з інших регіонів та розвивати свій населений пункт	Розвиток туристичних маршрутів та екотуризму	туризм
31	Асфальтування вулиць	80% вулиць громади в жахливому стані, на деяких не можливо не те що проїхати машиною а й навіть пройти пішки			благоустрій
32	1.Модернізація вуличного освітлення. 2. Облаштування та правильне утримання смітників, організований вивіз сміття та його утилізація	Безпека та екологія			благоустрій
33	Асфальтування вулиць	Відсутність асфальтного покриття вулиць	Необхідність створення якісного асфальтного покриття вулиць	Комфорт та безпечність дорожнього руху	благоустрій
34	асфальтування вулиць, розбудова/створення паркувальних майданчиків, облаштування смітників				благоустрій
35	утримання зелених зон, асфальтування вулиць,				благоустрій

№ з/п	Зміст пропозицій	Опис проблеми, на вирішення якої спрямована пропозиція	Обґрунтування необхідності запропонованих пропозицій	Очікуваний результат	Категорія
	розбудова/створення паркувальних майданчиків, облаштування смітників, розбудови/модернізації мережі вуличного освітлення				
36	Створення зелених зон, облаштування смітників, розбудова вуличного освітлення	Не достатній розвиток сфери благоустрою села	Покращення умов життя населення	Розбудова сфери благоустрою	благоустрій
37	Ремонт наявних тротуарних мереж	Зношеність тротуарних мереж 75%, що унеможлиблює їх безпечно та комфортно використання	Відновлення дасть змогу безпечно та комфортно користуватись тротуарною мережею всіх категорій населення, особливо дітей та жінок з дитячими візочками	Відновлення тротуарних мереж громади	благоустрій
38	Бювети	Доступність питної води для населення.	Вода є одним із головних потребностей в житті. Війна показала, що ми маємо організувати легкий доступ до водопостачання як для населення так і для військових. У випадках	Доступ до води населенню.	ЖКГ

№ з/п	Зміст пропозицій	Опис проблеми, на вирішення якої спрямована пропозиція	Обґрунтування необхідності запропонованих пропозицій	Очікуваний результат	Категорія
			унеможливлення підвозу та доставки води .		
39	покращення послуг водопостачання				ЖКГ
40	Надання послуг водопостачання, вивезення побутового сміття	Проблеми з водопостачанням та вивезенням сміття	Для відновлення нормального життя населення	Відновлення водопостачання	ЖКГ
41	Сортування побутового сміття на етапі збору для вивезення	Наразі відсутнє сортування побутового сміття на етапі збору для вивезення	Сортування побутового сміття на початковому етапі дасть змогу для його переробки та повторного використання, а також централізований збір і контроль такого сміття що потребує спец. утилізації	Отримання коштів від сортування та переробки побутового сміття для наповнення місцевого бюджету	ЖКГ
42	1. Оновлення маршрутів міського та міжміського сполучення. 2. Покращення стану громадського транспорту				транспорт
43	покращення стану об'єктів дорожнього сервісу автомобільних доріг				транспорт

№ з/п	Зміст пропозицій	Опис проблеми, на вирішення якої спрямована пропозиція	Обґрунтування необхідності запропонованих пропозицій	Очікуваний результат	Категорія
44	покращення стану санітарного та інженерного облаштування, об'єктів дорожнього сервісу автомобільних доріг, що проходять по території територіальної громади				транспорт
45	Покращення стану автомобільних доріг	часткова руйнація	Необхідна умова для перевезення людей та вантажу	Відновлення	транспорт
46	створення багатофункціональних дитячих майданчиків, ролердромів, скейтпарків				публічні місця
47	Створення дитячих майданчиків	Руйнація	фізичний розвиток дітей	Побудова майданчиків та відновлення	публічні місця
48	створення, ремонт або модернізація дитячих та юнацьких майданчиків	Недостатня кількість і пошкодження багатофункціональних дитячих майданчиків, відсутні майданчики для дітей старшої вікової категорії	Зношення, пошкодження існуючих багатофункціональних дитячих майданчиків. Відсутність майданчиків як багатофункціональних так і конкретних напрямів розвитку дітей старшої вікової категорії	Ремонт та установка нових майданчиків для розвитку дітей як меншої так і старшої вікової категорії	публічні місця

№ з/п	Зміст пропозицій	Опис проблеми, на вирішення якої спрямована пропозиція	Обґрунтування необхідності запропонованих пропозицій	Очікуваний результат	Категорія
49	транспортні маршрути				спільні точки розвитку
50	Спільні з сусідніми територіальними громадами маршрути	часткова руйнація	взаємодія та розвиток	побудова та відновлення	спільні точки розвитку
51	встановлення пандусів, доступність будинків і споруд для маломобільних груп населення				інклюзія
52	доступність будинків і споруд для маломобільних груп населення				інклюзія
53	встановлення пандусів, доступність будинків і споруд для маломобільних груп населення	відсутність даних споруд	покращення життя населення	побудова	інклюзія
54	1.Модернізація шкільних газових котелень 2. Утеплення будівель закладів освіти		Економія коштів		енергоефективність
55	Встановлення енергозберігаючих вікон та енергоефективних котлів	відсутність	можливість ефективно використовувати ресурси	побудова	енергоефективність
56	Розвиток зеленої енергетики на території громади	Відсутність зеленої енергетики на території громади	Розвиток зеленої енергетики забезпечить: 1.енергоавтономність, 2.	Забезпечення громади альтернативними видами зеленої енергетики	енергоефективність

№ з/п	Зміст пропозицій	Опис проблеми, на вирішення якої спрямована пропозиція	Обґрунтування необхідності запропонованих пропозицій	Очікуваний результат	Категорія
			Зменшить навантаження на енергосистему України		
57	створення робочих місць	Скорочення - безробіття	Населення матиме роботу та перспективу	Повернення населення.	для повернення жителів
58	Створити сферу розвитку молоді	Усі села і селища тримаються на молоді, але після вторгнення РФ в першу чергу виїхала молодь, батьки з дітьми і нажалі більша частина з них в села не повернеться так як багато чого зруйнованого. А немає молоді то й немає села.	Потрібно створити сферу розвитку дітей та молоді, щоб діти від року до 18 років мали можливість себе задіяти в чомусь. Це створення гуртків, клубів для збору молоді з якогось свого напрямку (футбол, баскетбол, конструювання, малювання, музичні інструменти...)	Повернеться молодь і село не загине	для повернення жителів
59	Треба робочі місця та відновлення пошкодженого житла				для повернення жителів
60	Допомога населенню громади у відновленні пошкоджених будинків у наслідок збройної агресії російської федерації, покращення рівня життя,				для повернення жителів

№ з/п	Зміст пропозицій	Опис проблеми, на вирішення якої спрямована пропозиція	Обґрунтування необхідності запропонованих пропозицій	Очікуваний результат	Категорія
	розвиток інфраструктури, створення робочих місць				
61	модернізація закладів освіти, наявність систем оповіщення, укриттів, розвиток соціальної, культурної інфраструктури	не достатній розвиток та руйнація	покращення умов життя населення та повернення молоді до регіону	розбудова та відновлення	для повернення жителів
62	демонтажу зруйнованих будівель				підготовка до відновлення
63	розмінування територіальної громади				підготовка до відновлення
64	розмінування, демонтаж зруйнованих будівель	замінована територія та наявність зруйнованих будівель	повернення до нормального життя населення	розмінування та демонтаж	підготовка до відновлення
65	відновлення пошкоджених об'єктів				реконструкція
66	відновлення об'єктів дасть можливість нових робочих місць	руйнація	наявність нових робочих місць	відновлення	реконструкція
67	Недогірський ліс	у зв'язку з російською агресією та бойовими діями на території громади, частково був спалений та замінований ліс.			відновлення середовища

№ з/п	Зміст пропозицій	Опис проблеми, на вирішення якої спрямована пропозиція	Обґрунтування необхідності запропонованих пропозицій	Очікуваний результат	Категорія
68	відновлення навколишнього природного середовища, збереження та розвитку природоохоронних територій та об'єктів				відновлення середовища
69	відновлення навколишнього природного середовища	Під час воєнних дій значна частина лісових насаджень , а також полезахисних смуг знищена	Збільшення та відновлення лісових та полезахисних насаджень зменшить вплив вітрової ерозії, сприятиме розвитку та відновлення біорізноманіття на території громади	Збільшення та відновлення лісових та полезахисних насаджень	відновлення середовища
70	Будівництво центра творчості для дітей	Розуміючи що три садочки для району на сьогодні це багато, і так як повністю зруйновано ЗДО №1 за адресою Театральна 13, пропозиція на цьому місці збудувати центр творчості для дітей. Так як збережена паркова зона для дітей разом з доріжками,	Так як зруйновані центр творчості і ДЮСШ, будинок культури то на мою думку гарна можливість укомплектувати це все в одну будівлю		відновлення нове будівництво

№ з/п	Зміст пропозицій	Опис проблеми, на вирішення якої спрямована пропозиція	Обґрунтування необхідності запропонованих пропозицій	Очікуваний результат	Категорія
		турниками, то дуже зручно б було вже на цій же території зробити центр творчості, де всі діти змогли б в одному місці збиратися, спілкуватися, ділитися ідеями і розвиватися			
71	Відбудова зруйнованих шкіл та садочків				відновлення нове будівництво
72	Розроблення генеральних планів населених пунктів громади	Відсутність генеральних планів	Сприяє впорядкуванню будівельних та земельних відносин в межах населених пунктів	Розроблення генеральних планів населених пунктів громади	містобудівна документація
73	Сміттесортувальний цех	На території громади знаходиться сміттєзвалище	Створення робочих місць, еко		інше

Таблиця Д.1.1.4 - Перелік відхилених пропозицій, але є актуальними для територіальної громади у контексті відновлення, але реалізація яких знаходиться поза межами компетенції відповідного органу місцевого самоврядування

№ з/п	Зміст пропозицій	Опис проблеми, на вирішення якої спрямована пропозиція	Обґрунтування необхідності запропонованих пропозицій	Очікуваний результат	Категорія
6	терміналів швидкого виклику екстрених служб		є непоодинокі випадки підриву людей		громадська безпека
7	створення терміналів швидкого виклику екстрених служб				громадська безпека
21	забезпечення автомобілями швидкої допомоги				охорона здоров'я

Додаток 1.2
до Програми комплексного
відновлення Великоолександрівської
селищної територіальної громади

Інформація про врахування державних інтересів та інтересів суміжних ТГ
текст, що підлягає оприлюдненню та громадському обговоренню

Детальна інформація Розділу 1 ПКВ

Таблиця Д.1.3.1 - Основні характеристики населених пунктів Великоолександрівської селищної територіальної громади

№ з/п	Назва	Тип	КАТОТТГ	Назва старостинського округу	Площа, га	Кількість домогосподарств ²⁷	Відстань до адмін центру ТГ, км	Відстань до обласного центру, км
1	(UA): Велика Олександрівка (EN): Velyka Oleksandrivka	селище	UA65020050010075556	Адміністративний центр	776,3	3280	-	136
2	(UA): Біла Криниця (EN): Bila Krynytsia	селище	UA65020050020041069	Білокриницько - Білоусівський старостинський округ	347,52	360	9,8	135
3	(UA): Кар'єрне (EN): Karierne	селище	UA65020050030087478		46,7	88	9,5	146
4	(UA): Білоусове (EN): Bilousove	село	UA65020050060064333		39,7	54	8,8	135
5	(UA): Білоусове1 (EN): Bilousove1	село	UA65020050070030691		44,3	80	8,8	135
6	(UA): Первомайське (EN): Pervomaiske	село	UA65020050250011232		32,2	70		
7	(UA): Токареве (EN): Tokarieve	село	UA65020050290044578		40,1	28	16,3	131
8	(UA): Безводне (EN): Bezvodnie	село	UA65020050040025071		Брусинсько-Давидовобрідський старостинський округ	87,0	62	30,7
9	(UA): Білогірка (EN): Bilogirka	село	UA65020050050048837	22,6		46	21,4	92,6

²⁷ Інформація станом на 01.01.2022

10	(UA): Брускинське (EN): Bruskynske	село	UA65020050080078403		191,3	168	23,7	114
11	(UA): Давидів Брід (EN): Davydiv Brid	село	UA65020050120053151		207,93	420	14,4	122
12	(UA): Запоріжжя (EN): Zaporizhzhia	село	UA65020050140048463		28,00	4	18,1	129
13	(UA): Іщенка (EN): Ischenka	село	UA65020050150024981		147,4	100	27,6	119
14	(UA): Костромка (EN): Kostromka	село	UA65020050170012130		126,3	55	28,2	90,3
15	(UA): Мала Олександрівка (EN): Mala Oleksandrivka	село	UA65020050190084578	Малоолександрівський й старостинський округ	405,5	774	5,8	131
16	(UA): Твердомедове (EN): Tverdomedove	село	UA65020050280047004		63,8	128	5,1	140
17	(UA): Долгове (EN): Dolgove	село	UA65020050130048976		36,3	56	10,2	146
18	(UA): Кам'яне (EN): Kamiane	село	UA65020050160072236		55,7	35	15,8	151
19	(UA): Новодмитрівка (EN): Novodmytrivka	село	UA65020050230069357	Новодмитрівсько - Старосільський старостинський округ	277,4	400	7,1	142
20	(UA): Старосілля (EN): Starosillia	село	UA65020050260065745		142,3	320	10,2	147
21	(UA): Шостакове (EN): Shostakove	село	UA65020050330059922		19,0	35	12,1	148
22	(UA): Буцівське (EN): Butsivske	село	UA65020050090074180		69,1	10	20,5	147
23	(UA): Веселе (EN): Vesele	село	UA65020050100081406	Михайлівсько - Новопавлівський старостинський округ	45,3	0	41,9	72,3
24	(UA): Михайлів (EN): Nova Kaluga	село	UA65020050200085689		69,0	125	24,7	115

25	(UA): Михайлів2 (EN): Nova Kaluga2	село	UA65020050210049466		26,2	0	28	112
26	(UA): Новопавлівка (EN): Novopavlivka	село	UA65020050240070877		213,8	190	22,6	149
27	(UA): Червона Людмилівка (EN): Chervona Liudmylivka	село	UA65020050310096082		61,0	40	22,2	117
28	(UA): Нововасилівка (EN): Novovasyivka	село	UA65020050220034320	Трифонівський старостинський округ	202,22	53	23,1	141
29	(UA): Трифонівка (EN): Tryfonivka	село	UA65020050300053242		102,6	385	18,8	140
30	(UA): Вишневе (EN): Vyshneve	село	UA65020050110082724	Стійківський старостинський округ	29,3	20	35	108
31	(UA): Криничанка (EN): Krynytchanka	село	UA65020050180047555		26,2	0	39,8	108
32	(UA): Степове (EN): Sterove	село	UA65020050270052296		31,6	38	40,7	85,6
33	(UA): Стійке (EN): Chkalove	село	UA65020050320061824		99,9	268	37,1	88,5
34	(UA): Щасливе (EN): Schaslyve	село	UA65020050340077879		57,8	40		78

Таблиця Д.1.3.1 - Чисельність населення Великоолександрівської селищної територіальної громади у розрізі населених пунктів

Назва населеного пункту	Вікова група, повних років	Жінки						Чоловіки						Загалом										
		на 01.01.21	на 01.01.22	на 01.01.23			на 01.01.21	на 01.01.22	на 01.01.23			на 01.01.21	на 01.01.22	на 01.01.23										
		постійні мешканці	постійні мешканці	ВПО (прийняті)	постійні мешканці	ВПО (прийняті)	ВПО ТГ (які перемістилися до інших громад)	ВПО ТГ (внутрішні)	постійні мешканці	ВПО (прийняті)	постійні мешканці	ВПО (прийняті)	постійні мешканці	ВПО (прийняті)	постійні мешканці	ВПО (прийняті)	постійні мешканці	ВПО (прийняті)	ВПО ТГ (які перемістилися до інших громад)	ВПО ТГ (внутрішні)				
с-ще Велика Олександрівка	0-5	183	102		88			8	162		85		50			10	345	0	187	0	138		0	18
	6-14	410	395		348			25	399		382		349			31	809	0	777	0	697		0	56
	15-18	71	80		113			8	98		118		96			6	169	0	198	0	209		0	14
	19-35	1050	983		616			5	700		655	0	411			4	1750		1 638		1 027			9
	36-59	840	928		764			7	560		618		509			4	1400		1 546		1 273			11
	60+	1176	1285		718			9	784		856		478			6	1960		2 141		1 196			15
	Всього	3730	3772		2647		0	62	2703	0	2715	0	1893			61	6433	0	6487	0	4540		0	123
с-ще Біла Криниця	0-5	5	2					1	6		1		1			2	11	0	3	0	1		0	3
	6-14	57	58		44			4	57		55		55			3	114	0	113	0	99		0	7
	15-18	15	24		24				15		21		21			1	30	0	45	0	45		0	1
	19-35	152	182		53			2	102		121		35			1	254	0	303	0	88		0	3
	36-59	229	228		79			2	153		152		53			4	382	0	380	0	132		0	6
	60+	181	199		109				120		132		72			1	301	0	331	0	181		0	1
	Всього	639	692		309		0	9	453	0	483	0	237			12	1 092	0	1 175	0	546		0	21
с-ще Кар'єрне	0-5	2	2													2	0	2	0	0		0	0	0
	6-14	11	9		13				23		25		17			34	0	34	0	30		0	0	0

	15-18		2		2			4		6		4			4	0	8	0	6		0	0
	19-35	38	38		11			25		25		7			63	0	63	0	18		0	0
	36-59	59	61		7			40		40		5			99	0	101	0	12		0	0
	60+	74	73		20			49		48		14			123	0	121	0	34		0	0
	Всього	184	184		53		0	0	141	0	145	0	47		0	325	0	329	0	100		0
с. Безводне	0-5														0	0	0	0	0		0	0
	6-14														0	0	0	0	0		0	0
	15-18		0		0										0	0	0	0	0		0	0
	19-35	21	22		3			14		14		2			35	0	36	0	5		0	0
	36-59	32	32		4			21		21		3			53	0	53	0	7		0	0
	60+	16	16		10			10		11		6			26	0	27	0	16		0	0
	Всього	68	70		17		0	0	46	0	46	0	11		0	114	0	116	0	28		0
с. Білогірка	0-5														0	0	0	0	0		0	0
	6-14	4	4		1			1		1		1			5	0	5	0	2		0	0
	15-18	3	3		1			1		1					4	0	4	0	1		0	0
	19-35	13	13		1			9		8		0			22	0	21	0	1		0	0
	36-59	19	20		1			13		14		0			32	0	34	0	1		0	0
	60+	20	22		0			14		14		1			34	0	36	0	1		0	0
	Всього	60	62		4		0	0	37	0	38	0	3		0	97	0	100	0	6		0
с. Білоусове	0-5	1					1								1	0	0	0	0		1	0
	6-14	4	5		5		1		5		4		3		9	0	9	0	8		1	0
	15-18	1	2		1			2		2		3			3	0	4	0	4		0	0
	19-35	18	19		4			12		13		2			30	0	32	0	6		0	0
	36-59	28	25		5			18		16		3			46	0	41	0	8		0	0
	60+	13	13		8			9		9		5			22	0	22	0	13		0	0
	Всього	65	64		22		2	0	46	0	44	0	17		0	111	0	108	0	39		2
с. Білоусове	0-5	1	0					0		0					1	0	0	0	0		0	0
	6-14	0	1					1		1					1	0	2	0	0		0	0
	15-18	1	1		1			1		1					2	0	2	0	1		0	0
	19-35	38	38		7			25		25		4			63	0	63	0	11		0	0
	36-59	57	57		10			38		38		6			95	0	95	0	16		0	0
	60+	23	23		14			15		15		9			38	0	38	0	23		0	0
	Всього	120	120		31		0	0	80	0	80	0	20		0	200	0	200	0	51		0

с. Брускинське	0-5		10		6					11		10			1	0	0	21	0	16		0	1
	6-14	16	16		6				15		13		3			31	0	29	0	9		0	0
	15-18	5	5		5				4		2		2			9	0	7	0	7		0	0
	19-35	53	54		12				36		36		8			89	0	90	0	20		0	0
	36-59	80	67		21				54		45		14			134	0	112	0	35		0	0
	60+	38	41		16				26		27		11			64	0	68	0	27		0	0
	Всього	193	193		66		0	0	134	0	134	0	48			1	327	0	327	0	114		0
с. Буцівське	0-5															0	0	0	0	0		0	0
	6-14															0	0	0	0	0		0	0
	15-18															0	0	0	0	0		0	0
	19-35	8	7		1				5		5		1			13	0	12	0	2		0	0
	36-59	12	12		2				8		8		2			20	0	20	0	4		0	0
	60+	20	21		2				14		14		2			34	0	35	0	4		0	0
	Всього	40	40		6		0	0	27	0	27	0	4			0	67	0	67	0	10		0
с. Веселе	0-5															0	0	0	0	0		0	0
	6-14															0	0	0	0	0		0	0
	15-18															0	0	0	0	0		0	0
	19-35															0	0	0	0	0		0	0
	36-59															0	0	0	0	0		0	0
	60+															0	0	0	0	0		0	0
	Всього	0	0		0		0	0	0	0	0	0	0			0	0	0	0	0	0	0	0
с. Вишневе	0-5	1	1						1		1		1			2	0	2	0	1		0	0
	6-14	6	5		2				5		5		3			11	0	10	0	5		0	0
	15-18	4	1		1				1		2		2			5	0	3	0	3		0	0
	19-35	8	8		5				6		5		4			14	0	13	0	9		0	0
	36-59	6	8		8				4		5		6			10	0	13	0	14		0	0
	60+	11	11		5				7		8		3			18	0	19	0	8		0	0
	Всього	36	34		22		0	0	24	0	26	0	18			0	60	0	60	0	40		0
с. Давидів Брід	0-5															0	0	0	0	0		0	0
	6-14	63	57		49			1	50		40		34		2	113	0	97	0	83		0	3
	15-18	7	11		8			1	4		9		9			11	0	20	0	17		0	1
	19-35	135	135		15				90		90		10			225	0	225	0	25		0	0
	36-59	179	176		34				119		117		23			298	0	293	0	57		0	0

	60+	160	167		53			106		111		35			266	0	278	0	88		0	0
	Всього	543	546		159	0	2	370	0	367	0	111		2	913	0	913	0	270		0	4
с. Долгове	0-5	3						2							5	0	0	0	0		0	0
	6-14	8	8		13		2	11		8		6		1	19	0	16	0	19		0	3
	15-18	1	1					2		3		1			3	0	4	0	1		0	0
	19-35	15	16		5			10		10		4			25	0	26	0	9		0	0
	36-59	23	22		8			15		14		6			38	0	36	0	14		0	0
	60+	17	25		5			11		17		3			28	0	42	0	8		0	0
	Всього	67	71		32	0	2	51	0	53	0	19		1	118	0	124	0	51		0	3
с. Запоріжжя	0-5														0	0	0	0	0		0	
	6-14														0	0	0	0	0		0	
	15-18														0	0	0	0	0		0	
	19-35	7	7		0			5		4		0			12	0	11	0	0		0	
	36-59	11	11		0			7		8		0			18	0	19	0	0		0	
	60+	12	12		0			8		8		0			20	0	20	0	0		0	
	Всього	30	30		0	0	0	20	0	20	0	0		0	50	0	50	0	0		0	0
с. Іщенка	0-5		5		4					4		4			0	0	9	0	8		0	0
	6-14	6	8		1			3		2		1			9	0	10	0	2		0	0
	15-18	3	3		1			6		2					9	0	5	0	1		0	0
	19-35	33	34		4			22		22		3			55	0	56	0	7		0	0
	36-59	48	44		7			32		29		5			80	0	73	0	12		0	0
	60+	31	31		12			21		21		8			52	0	52	0	20		0	0
	Всього	121	125		29	0	0	84	0	80	0	21		0	205	0	205	0	50		0	0
с. Кам'яне	0-5	1													1	0	0	0	0		0	0
	6-14	3	4					3		2					6	0	6	0	0		0	0
	15-18	2	1		1					1					2	0	2	0	1		0	0
	19-35	7	6		2			4		4		1			11		10		3		0	0
	36-59	10	11		3			7		7		2			17		18		5		0	0
	60+	22	23		13			15		15		8			37		38		21		0	0
	Всього	45	45		18	0	0	29	0	29	0	12		0	74	0	74	0	30		0	0
с. Костромка	0-5		2												0	0	2	0	0		0	0
	6-14	9	10		2			4		4					13	0	14	0	2		0	0
	15-18	3	3		1			2		2		1			5	0	5	0	2		0	0

	19-35	18	17		2			12		11		1			30	0	28	0	3		0	0
	36-59	26	25		2			18		17		2			44	0	42	0	4		0	0
	60+	26	27		7			18		18		5			44	0	45	0	12		0	0
	Всього	83	84		14	0	0	53	0	52	0	9		0	136	0	136	0	23		0	0
с. Криничанка	0-5														0	0	0	0	0		0	0
	6-14														0	0	0	0	0		0	0
	15-18														0	0	0	0	0		0	0
	19-35														0	0	0	0	0		0	0
	36-59														0	0	0	0	0		0	0
	60+														0	0	0	0	0		0	0
	Всього	0	0		0	0	0	0	0	0	0	0		0	0	0	0	0	0		0	0
с. Мала Олександрівка	0-5	37	28		12		2	43		37		29		3	80	0	65	0	41		0	5
	6-14	79	77		62		10	81		77		66		7	160	0	154	0	128		0	17
	15-18	17	14		23		3	12		15		20		3	29	0	29	0	43		0	6
	19-35	161	161		130			107		107		87			268	0	268	0	217		0	0
	36-59	242	248		140			162		166		94			404	0	414	0	234		0	0
	60+	209	215		118			139		144		79			348	0	359	0	197		0	0
	Всього	745	744		486	0	15	544	0	545	0	374		13	1 289	0	1 289	0	860		0	28
с. Михайлів	0-5	3	3		4		1	9		9		7			12	0	12	0	11		0	1
	6-14	17	15		14		2	21		23		25		1	38	0	38	0	39		0	3
	15-18	14	11		10		1	9		12		11			23	0	23	0	21		0	1
	19-35	29	29		56			19		19		38			48	0	48	0	94		0	0
	36-59	49	49		73			33		33		49			82	0	82	0	122		0	0
	60+	83	83		50			56		56		33			139	0	139	0	83		0	0
	Всього	195	190		207	0	4	147	0	152	0	163		1	342	0	342	0	370		0	5
с. Михайлів Друга	0-5														0	0	0	0	0		0	0
	6-14														0	0	0	0	0		0	0
	15-18														0	0	0	0	0		0	0
	19-35														0	0	0	0	0		0	0
	36-59														0	0	0	0	0		0	0
	60+														0	0	0	0	0		0	0
	Всього	0	0		0	0	0	0	0	0	0	0		0	0	0	0	0	0		0	0
с.	0-5	1	1		1			1		1		1			2	0	2	0	2		0	0

Нововасилівка	6-14	6	5		4			1		3		2			7	0	8	0	6		0	0
	15-18	1	1					2		2		2			3	0	3	0	2		0	0
	19-35	10	10		5			6		6		4			16	0	16	0	9		0	0
	36-59	10	10		7			7		7		4			17	0	17	0	11		0	0
	60+	27	26		15			18		18		10			45	0	44	0	25		0	0
	Всього	55	53		32		0	0	35	0	37	0	23		0	90	0	90	0	55		0
с. Новодмитрівка	0-5	21	19		15		1	23		18		18			44	0	37	0	33		0	1
	6-14	23	24		27		1	53		52		56		1	76	0	76	0	83		0	2
	15-18	13	10		5		1	15		20		14			28	0	30	0	19		0	1
	19-35	98	99		80			65		66		53			163	0	165	0	133		0	0
	36-59	154	155		61			103		104		41			257	0	259	0	102		0	0
	60+	136	136		78			90		91		52			226	0	227	0	130		0	0
Всього	445	444		266		0	3	349	0	350	0	234		1	794	0	794	0	500		0	4
с. Новопавлівка	0-5	1	1		21		1							2	1	0	1	0	21		0	3
	6-14	21	21		7		1	26		20		19		2	47	0	41	0	26		0	3
	15-18	3	10				1	5		3		2			8	0	13	0	2		0	1
	19-35	86	85		56			58		57		38			144	0	142	0	94		0	0
	36-59	129	136		88			86		90		58			215	0	226	0	146		0	0
	60+	94	89		53			63		60		35			157	0	149	0	88		0	0
Всього	335	342		225		0	3	237	0	230	0	152		4	572	0	572	0	377		0	7
с. Первомайське	0-5														0	0	0	0	0		0	0
	6-14	8	8		3			5		7		4			13	0	15	0	7		0	0
	15-18	3	3		3					1					3	0	4	0	3		0	0
	19-35	32	32		8			21		21		6			53	0	53	0	14		0	0
	36-59	48	44		10			32		30		6			80	0	74	0	16		0	0
	60+	48	50		9			32		33		6			80	0	83	0	15		0	0
Всього	139	137		33		0	0	90	0	92	0	22		0	229	0	229	0	55		0	0
с. Старосілля	0-5	3	2		1			4		2		1			7	0	4	0	2		0	0
	6-14	40	38		21		1	50		50		30		5	90	0	88	0	51		0	6
	15-18	5	8		2		1	7		5		3			12	0	13	0	5		0	1
	19-35	47	47		79			31		31		53			78	0	78	0	132		0	0
	36-59	101	104		102			67		69		68			168	0	173	0	170		0	0
	60+	93	92		48			62		62		32			155	0	154	0	80		0	0

	Всього	289	291		253		0	2	221	0	219	0	187		5	510	0	510	0	440		0	7
с. Степове	0-5								2		2		1			2	0	2	0	1		0	0
	6-14	1	1		1				3		3		4			4	0	4	0	5		0	0
	15-18	3	1		1				1		1		1			4	0	2	0	2		0	0
	19-35	10	10		2				6		6		1			16	0	16	0	3		0	0
	36-59	15	14		3				10		10		2			25	0	24	0	5		0	0
	60+	29	31		13				20		21		8			49	0	52	0	21		0	0
	Всього	58	57		19		0	0	42	0	43	0	18		0	100	0	100	0	37		0	0
с. Твердомедове	0-5															0	0	0	0	0		0	0
	6-14	8	8		3				14		14		1			22	0	22	0	4		0	0
	15-18	7	7		4				6		6		2			13	0	13	0	6		0	0
	19-35	35	34		3				23		22		2			58	0	56	0	5		0	0
	36-59	53	54		5				35		36		3			88	0	90	0	8		0	0
	60+	71	71		35				47		47		24			118	0	118	0	59		0	0
	Всього	173	173		50		0	0	126	0	126	0	32		0	299	0	299	0	82		0	0
с. Токареве	0-5															0	0	0	0	0		0	0
	6-14	5	5		3				2		2		2			7	0	7	0	5		0	0
	15-18								2		2		2			2	0	2	0	2		0	0
	19-35	20	20		3				14		13		2			34	0	33	0	5		0	0
	36-59	31	31		4				21		20		2			52	0	51	0	6		0	0
	60+	22	23		7				14		15		5			36	0	38	0	12		0	0
	Всього	78	78		17		0	0	53	0	53	0	13		0	131	0	131	0	30		0	0
с. Трифонівка	0-5	7	6		6				8		9		12			15	0	15	0	18		0	0
	6-14	27	30		23			2								27	0	30	0	23		0	2
	15-18	14	13		14				14		19		14			28	0	32	0	28		0	0
	19-35	76	76		49				50		50		33			126	0	126	0	82		0	0
	36-59	91	90		71				61		60		47			152	0	150	0	118		0	0
	60+	154	151		91				102		100		60			256	0	251	0	151		0	0
	Всього	368	365		254		0	2	236	0	239	0	166		0	604	0	604	0	420		0	2
с. Червона Людмилівка	0-5		1		1				4		3		3			4	0	4	0	4		0	0
	6-14	4	4		4				5		4		4			9	0	8	0	8		0	0
	15-18								1		1		1			1	0	1	0	1		0	0
	19-35	16	16		4				10		10		2			26	0	26	0	6		0	0

	36-59	20	21		10			14		14		6			34	0	35	0	16		0	0
	60+	26	26		15			17		17		10			43	0	43	0	25		0	0
	Всього	66	67		33	0	0	51	0	50	0	27			0	117	0	117	0	60	0	0
с. Стійке	0-5	5	5		6		1	13		11		7		2	18	0	16	0	13		1	2
	6-14	28	25		24		2	24		18		20			52	0	43	0	44		2	0
	15-18	8	10		5			16		14		17			24	0	24	0	22		0	0
	19-35	68	68		38			46		45		26			114	0	113	0	64		0	0
	36-59	103	104		47			69		69		31			172	0	173	0	78		0	0
	60+	97	103		56			64		69		38			161	0	172	0	94		0	0
	Всього	309	315		177	3	0	232	0	226	0	138			2	541	0	541	0	315	3	2
с. Шостакове	0-5														0	0	0	0	0		0	0
	6-14														0	0	0	0	0		0	0
	15-18														0	0	0	0	0		0	0
	19-35	5	4		4			3		3		3			8	0	7	0	7		0	0
	36-59	8	7		7			5		5		4			13	0	12	0	11		0	0
	60+	12	13		7			8		9		5			20	0	22	0	12		0	0
	Всього	25	25		18	0	0	16	0	16	0	12			0	41	0	41	0	30	0	0
с. Щасливе	0-5							2		3		2			2	0	3	0	2		0	0
	6-14		1					4		3		2			4	0	4	0	2		0	0
	15-18									1					0	0	1	0	0		0	0
	19-35	8	7		1			5		5		1			13	0	12	0	2		0	0
	36-59	14	13		2			9		8		1			23	0	21	0	3		0	0
	60+	33	34		1			22		22		0			55	0	56	0	1		0	0
	Всього	55	54		4	0	0	42	0	43	0	6			0	97	0	97	0	10	0	0

Детальна інформація Розділу 3 ПКВ

Таблиця Д.1.4.1 - Джерела інформації про показники сфери екології, використані для підготовки Розділу 3 Програми

№ з/п	Компонент	Показники	Джерело даних
1	Природоохоронні території	Площа і частка території природно-заповідного фонду, га / %	Дані Міністерства захисту довкілля та природних ресурсів України станом на 01.01.2022. Публічна кадастрова карта. Портал відкритих даних data.gov.ua
2	Природоохоронні території	Площа і частка території Смарагдової мережі, га/%	Emerald Network. Council of Europe. https://emerald.eea.europa.eu/
3	Природоохоронні території	Площа і частка територій водно-болотних угідь, га/%	Ramsar Sites Information Service. https://rsis.ramsar.org/
4	Землі лісового фонду	Площа і частка земель лісового фонду, га/%	ВО "УКРДЕРЖЛІСПРОЄКТ", Матеріали лісоустрою, відкриті дані станом на 2021 рік
5	Землі лісового фонду	Наявність пожежо-небезпечних лісів	ВО "УКРДЕРЖЛІСПРОЄКТ", Матеріали лісоустрою, відкриті дані станом на 2021 рік
6	Землі лісового фонду	Структура пожежо-небезпечних лісів за класами пожежної небезпеки, %	ВО "УКРДЕРЖЛІСПРОЄКТ", Матеріали лісоустрою, відкриті дані станом на 2021 рік
7	Корисні копалини	Родовища корисних копалин	Інтерактивна карта ділянок надр, на які надано спеціальні дозволи користування надрами. https://data.gov.ua/dataset/d4a4b07b-55dc-40a4-8b05-d35d7b0aef32
8	Корисні копалини	Видобування води	Інтерактивна карта ділянок надр, на які надано спеціальні дозволи користування надрами. https://data.gov.ua/dataset/d4a4b07b-55dc-40a4-8b05-

			d35d7b0aef32
9	Альтернативні джерела енергії	Потенціал сонячної енергії. Потенціал фотоелектричної потужності, або потенційне виробництво фотоелектричної електроенергії (PVOUT), середнє за рік	Longterm yearly average of Potential photovoltaic electricity production –Ukraine - Global Solar Atlas 2.0 ESMAP. 2020. Global Photovoltaic Power Potential by Country. Washington, DC: World Bank
10	Альтернативні джерела енергії	Потенціал вітрової енергії. Щільність потужності вітру (ПМВ) (Wind Power Density (WPD) на висоті 50 м	«Global Wind Atlas 3.0, a free, web-based application developed, owned and operated by the Technical University of Denmark (DTU). The Global Wind Atlas 3.0 is released in partnership with the World Bank Group, utilizing data provided by Vortex, using funding provided by the Energy Sector Management Assistance Program (ESMAP). For additional information: https://globalwindatlas.info
11	Клімат	Середня температура повітря, щомісячно	Global climate and weather data. https://www.worldclim.org/data/index.html
12	Клімат	Середня кількість атмосферних опадів, щомісячно	Global climate and weather data. https://www.worldclim.org/data/index.html
13	Клімат	Характеристика кліматичних умов	Сервіс кліматичних даних https://weatherspark.com/y/92635/Average-Weather-in-Chernivtsi-Ukraine-Year-Round
14	Клімат	Температура поверхні Землі з супутника Landsat	1. Серія аналітичних знімків за 2018 – 2021 роки Remote Sensing Lab http://rslab.gr/index.html 2. Parastatidis, D., Mitraka, Z., Chrysoulakis, N., Abrams, M., 2017. Online Global Land Surface Temperature Estimation from Landsat. Remote Sens., 9, 1208.
15	Тенденції змін клімату	Climate Models: 2040 - 2059 Low Emissions (RCP 2.6) Temperature&Precipitation	вебшар Esri with the Research Applications Laboratory (RAL) from the National Center for Atmospheric Research (NCAR). https://hub.arcgis.com/maps/esri::climate-models-2040-2059-analyses-low-emissions-rcp-2-6-mature-support/about

16	Тенденції змін клімату	Climate Models: 2040 - 2059 Moderate Emissions (RCP 4.5) Temperature&Precipitation	вебшар Esri with the Research Applications Laboratory (RAL) from the National Center for Atmospheric Research (NCAR). https://hub.arcgis.com/maps/1071ced6c1314e1db1b3edef58c3a25f/about
17	Тенденції змін клімату	Climate Models: 2040 - 2059 High Emissions (RCP 6.0) Temperature&Precipitation	вебшар Esri with the Research Applications Laboratory (RAL) from the National Center for Atmospheric Research (NCAR). https://home-pugonline.hub.arcgis.com/maps/97c47837d64a4be28703ebfe98fd90c5/about
18	Тенденції змін клімату	Climate Models: 2040 - 2059 Very High Emissions (RCP 8.5) Temperature&Precipitation	вебшар Esri with the Research Applications Laboratory (RAL) from the National Center for Atmospheric Research (NCAR). https://hub.arcgis.com/maps/esri::climate-models-2040-2059-analyses-very-high-emissions-rcp-8-5-mature-support/about
19	Водні ресурси	Характеристика стану поверхневих вод та водозбірних басейнів	1. Плани управління річковими басейнами. Державне агентство водних ресурсів України. https://davr.gov.ua/site/material?psevd=https%3A%2F%2Fwww.davr.gov.ua%2Fplani-upravlinnya-richkovimi-basejnamiuuyi8 2. План управління річковим басейном Дніпра https://davr.gov.ua/plan-upravlinnya-richkovim-basejnom-dnipra1 3. План управління річковим басейном Дону https://davr.gov.ua/plan-upravlinnya-richkovim-basejnom-donu1 4. План управління річковим басейном річок Причорномор'я. https://davr.gov.ua/plan-upravlinnya-richkovim-basejnom-richok-prichornomorya1 5. План управління річковим басейном Південного Бугу.

			https://davr.gov.ua/plan-upravlinnya-richkovim-basejnom-pivdenного-bugu
20	Водні ресурси	Площа і частка водойм, га / %	OpenStreetMap
21	Ґрунти	Типи ґрунтів	Карта ґрунтів Української РСР . Укр. НДІ ґрунтознавства ім. О. Н. Соколовського, Укрземпроект; - М-б 1:200 000. Київ, 1967 Аркуші: №№ 44, 45, 60, 61, 62, 76, 80, 81, 94, 95, 112, 113, 114, 115, 124, 125, 134, 135
22	Ґрунти	Домінантні види деградації ґрунтів	World map of the status of human-induced soil degradation: an explanatory note / L.R. Oldeman, R.T.A. Hakkeling, W.G. Sombroek. -Wageningen: International Soil Reference and Information Centre; Nairobi: United Nations Environment Programme. -I11. https://www.isric.org/projects/global-assessment-human-induced-soil-degradation-glasod
23	Ґрунти	Субдомінантні види деградації ґрунтів	World map of the status of human-induced soil degradation: an explanatory note / L.R. Oldeman, R.T.A. Hakkeling, W.G. Sombroek. -Wageningen: International Soil Reference and Information Centre; Nairobi: United Nations Environment Programme. -I11. https://www.isric.org/projects/global-assessment-human-induced-soil-degradation-glasod

Детальна інформація Розділу 4 ПКВ

Таблиця Д.1.5.1 - Загальна інформація про житлову забудову на території Великоолександрівської селищної територіальної громади

Назва населеного пункту	Тип житлової забудови	на 01.01.2022			на 01.01.2023		
		Кількість, од.	Загальна площа, м ²	Кількість квартир	Кількість, од.	Загальна площа, м ²	Кількість квартир
с-ще Велика Олександрівка	Багатоквартирний будинок	37	-	296	37	-	296
	Садибна житлова будівля	3243	-	-	3243	-	-
	Тимчасові містечка (модульні будинки) для ВПО	-	-	-	2	42	-
с-ще Біла Криниця	Багатоквартирний будинок	10	-	80	10	-	80
	Садибна житлова будівля	530	-	-	530	-	-
	Тимчасові містечка (модульні будинки) для ВПО	-	-	-	4	-	-
с-ще Кар'єрне	Багатоквартирний будинок	9	-	71	9	-	71
	Садибна житлова будівля	101	-	-	101	-	-
	Тимчасові містечка (модульні будинки) для ВПО	-	-	-	1	-	-
с. Безводнє	Садибна житлова будівля	40	-	-	40	-	-
с. Білогірка	Садибна житлова будівля	40	-	-	38	-	-
	Тимчасові містечка (модульні будинки) для ВПО	-	-	-	11	-	-
с. Білоусове	Садибна житлова будівля	35	-	-	35	-	-
с. Білоусове1	Садибна житлова будівля	60	-	-	60	-	-

с. Брусинське	Багатоквартирний будинок	4	-	16	4	-	16
	Садибна житлова будівля	124	-	-	124	-	-
	Тимчасові містечка (модульні будинки) для ВПО	-	-	-	7	-	-
с. Буцівське	Садибна житлова будівля	10	-	-	10	-	-
с. Вишневе	Садибна житлова будівля	16	-	-	16	-	-
с. Давидів Брід	Багатоквартирний будинок	1	-	4	1	-	4
	Садибна житлова будівля	385	-	-	385	-	-
с. Долгове	Садибна житлова будівля	58	-	-	58	-	-
с. Іщенка	Садибна житлова будівля	81	-	-	81	-	-
с. Кам'яне	Садибна житлова будівля	28	-	-	28	-	-
с. Костромка	Садибна житлова будівля	40	-	-	40	-	-
	Тимчасові містечка (модульні будинки) для ВПО	-	-	-	1	-	-
с. Мала Олександрівка	Садибна житлова будівля	597	-	-	597	-	-
с. Михайлів	Садибна житлова будівля	140	-	-	140	-	-
с. Нововасилівка	Садибна житлова будівля	26	-	-	26	-	-
с. Новодмитрівка	Багатоквартирний будинок	1	-	8	1	-	8
	Садибна житлова будівля	306	-	-	306	-	-
с. Новопавлівка	Садибна житлова будівля	150	-	-	150	-	-
с. Первомайське	Садибна житлова будівля	80	-	-	80	-	-
с. Старосілля	Садибна житлова будівля	185	-	-	185	-	-
с. Степове	Садибна житлова будівля	30	-	-	30	-	-
с. Токареве	Садибна житлова будівля	40	-	-	40	-	-
с. Трифонівка	Багатоквартирний будинок	2	-	8	2	-	8
	Садибна житлова будівля	216	-	-	216	-	-
	Тимчасові містечка (модульні будинки) для ВПО	-	-	-	3	-	-
с. Червона Людмилівка	Садибна житлова будівля	20	-	-	20	-	-
с. Стійке	Багатоквартирний будинок	1	-	4	1	-	4

	Садибна житлова будівля	224	-	-	224	-	-
с. Шостакове	Садибна житлова будівля	18	-	-	18	-	-
с. Щасливе	Садибна житлова будівля	26	-	-	26	-	-
Всього	Багатоквартирних будинків	65	-	487	65	-	487
	Садибних житлових будівель	6849	-	-	6847	-	-
	Тимчасових містечок (модульних будинків) для ВПО	0	-	-	29	-	-

Таблиця Д.1.5.2 – Перелік об'єктів культурної спадщини на території Великоолександрівської селищної територіальної громади

№ з/п	Тип пам'ятки	Значення пам'ятки	Назва	Адреса об'єкту	Форма власності	Категорія пошкодження об'єкту	Джерело даних	Примітка
1	археології	місцевого	Курган Могила Висока	за 1 км на південь від с. Мала Олександрівка по автодорозі Т-22-07	державна власність	не пошкоджено	openstreetmap	
2	археології	місцевого	Курган	за 1 км на південь від с. Мала Олександрівка	державна власність	не пошкоджено	openstreetmap	
3	археології	місцевого	Курган	за 1 км на південь від с. Мала Олександрівка	державна власність	не пошкоджено	openstreetmap	
4	археології	місцевого	Курган	за 1 км на південь від с. Мала Олександрівка	державна власність	не пошкоджено	openstreetmap	
5	археології	місцевого	Курган Висока (Гостра) Могила	за 4,2 км на схід від с. Давидів Брід	державна власність	не пошкоджено	openstreetmap	
6	археології	місцевого	Курган	за 2,1 км на схід від с. Давидів Брід	державна власність	не пошкоджено	openstreetmap	
7	археології	місцевого	Курган	с. Іщенка	державна власність	не пошкоджено	openstreetmap	
8	археології	місцевого	Курган	с. Іщенка	державна власність	не пошкоджено	openstreetmap	
9	археології	місцевого	Курган	с. Іщенка	державна власність	не пошкоджено	openstreetmap	

№ з/п	Тип пам'ятки	Значення пам'ятки	Назва	Адреса об'єкту	Форма власності	Категорія пошкодження об'єкту	Джерело даних	Примітка
10	архітектури	місцевого	Великоолександрівська ГЕС	с-ще Велика Олександрівка, вул. Свободи, 90	державна власність	об'єкт зруйновано	вихідні дані Великоолександрівської селищної територіальної громади	Гідроелектростанція (20-ті роки ХХ ст.) Охоронний номер -336;
11	археології	місцевого	Курган	за 0,4 км на південь від с. Давидів Брід	державна власність	не пошкоджено	openstreetmap	
12	археології	місцевого	Курган	за 2 км на південь від с. Давидів Брід	державна власність	не пошкоджено	openstreetmap	
13	археології	місцевого	Курган Могила Байдак	за 1,9 км на південь від с. Давидів Брід	державна власність	не пошкоджено	openstreetmap	
14	археології	місцевого	Курган	за 1,9 км на південь від с. Давидів Брід	державна власність	не пошкоджено	openstreetmap	
15	археології	місцевого	Курган	за 1,9 км на південь від с. Давидів Брід	державна власність	не пошкоджено	openstreetmap	
16	археології	місцевого	Курган	за 0,5 км на північний-захід від с. від с. Безводне	державна власність	не пошкоджено	openstreetmap	
17	археології	місцевого	Курган	с. Брусинське	державна власність	не пошкоджено	openstreetmap	
18	археології	місцевого	Курган	с. Брусинське	державна власність	не пошкоджено	openstreetmap	
19	археології	місцевого	Курган	с. Брусинське	державна власність	не пошкоджено	openstreetmap	
20	археології	місцевого	Курган	с. Брусинське	державна власність	не пошкоджено	openstreetmap	

№ з/п	Тип пам'ятки	Значення пам'ятки	Назва	Адреса об'єкту	Форма власності	Категорія пошкодження об'єкту	Джерело даних	Примітка
21	історії	місцевого	Братська могила	с. Щасливе	державна власність	не пошкоджено	openstreetmap	
22	археології	місцевого	Курган три могили	за 1 км на захід від с. Брускинське	державна власність	не пошкоджено	openstreetmap	
23	археології	місцевого	Курган	за 1 км на захід від с. Брускинське	державна власність	не пошкоджено	openstreetmap	
24	археології	місцевого	Курган	за 1 км на захід від с. Брускинське	державна власність	не пошкоджено	openstreetmap	
25	археології	місцевого	Курган	за 1,4 км на північ від с. Білогірка	державна власність	не пошкоджено	openstreetmap	
26	археології	місцевого	Курган	за 1,9 км на північ від с. Білогірка	державна власність	не пошкоджено	openstreetmap	
27	археології	місцевого	Курган	за 3,9 км на північний-схід від с. Білогірка	державна власність	не пошкоджено	openstreetmap	
28	археології	місцевого	Курган	с. Брускинське	державна власність	не пошкоджено	openstreetmap	
29	археології	місцевого	Курган	за 1,7 км на північний-схід від с. Білогірка	державна власність	не пошкоджено	openstreetmap	
30	археології	місцевого	Курган	за 2,3 км на північний-захід від с. Білогірка	державна власність	не пошкоджено	openstreetmap	
31	археології	місцевого	Курган	за 2,6 км на північний-захід від с. Білогірка	державна власність	не пошкоджено	openstreetmap	
32	археології	місцевого	Курган	за 5,7 км на захід від с. Степове	державна власність	не пошкоджено	openstreetmap	

№ з/п	Тип пам'ятки	Значення пам'ятки	Назва	Адреса об'єкту	Форма власності	Категорія пошкодження об'єкту	Джерело даних	Примітка
33	археології	місцевого	Курган	за 2 км на захід від с. Степове	державна власність	не пошкоджено	openstreetmap	
34	археології	місцевого	Курган	за 3,5 км на захід від с. Степове	державна власність	не пошкоджено	openstreetmap	
35	археології	місцевого	Курган Могила Довга	за 2,7 км на південний-схід від с. Мала Олександрівка	державна власність	не пошкоджено	openstreetmap	
36	археології	місцевого	Курган	за 4,6 км на південний-схід від с. Мала Олександрівка	державна власність	не пошкоджено	openstreetmap	
37	археології	місцевого	Курган	за 6,6 км на південний-схід від с. Мала Олександрівка	державна власність	не пошкоджено	openstreetmap	
38	археології	місцевого	Курган Могила Дергачова	за 2,4 км на південний-схід від с. Мала Олександрівка	державна власність	не пошкоджено	openstreetmap	
39	археології	місцевого	Курган Могила Шмалина (Смолина)	за 6,5 км на південний-схід від с. Мала Олександрівка	державна власність	не пошкоджено	openstreetmap	
40	археології	місцевого	Курган	за 2,6 км на захід від с. Трифонівка	державна власність	не пошкоджено	openstreetmap	
41	археології	місцевого	Курган	за 2,6 км на захід від с. Трифонівка	державна власність	не пошкоджено	openstreetmap	

№ з/п	Тип пам'ятки	Значення пам'ятки	Назва	Адреса об'єкту	Форма власності	Категорія пошкодження об'єкту	Джерело даних	Примітка
42	археології	місцевого	Курган	за 0,3 км на північ від с. Нововасилівка	державна власність	не пошкоджено	openstreetmap	
43	археології	місцевого	Курган Могила Маяковата	за 4 км на південний-схід від с. П'ятихатки	державна власність	не пошкоджено	openstreetmap	
44	археології	місцевого	Курган Могила Головещина	за 1,9 км на південний-схід від с. П'ятихатки	державна власність	не пошкоджено	openstreetmap	
45	археології	місцевого	Курган	за 1,6 км на південний-схід від с. П'ятихатки	державна власність	не пошкоджено	openstreetmap	
46	археології	місцевого	Курган Могила Гостра	за 13,1 км на південний-схід від с. Мала Олександрівка	державна власність	не пошкоджено	openstreetmap	
47	археології	місцевого	Курган	за 3,8 км на південний-схід від с. Новомиколаївка	державна власність	не пошкоджено	openstreetmap	
48	археології	місцевого	Курган	за 0,4 на схід від с. Старосілля	державна власність	не пошкоджено	openstreetmap	
49	археології	місцевого	Курган	за 1,5 на північ від с. Старосілля	державна власність	не пошкоджено	openstreetmap	
50	археології	місцевого	Курган	за 1,6 на північний-захід від с. Довгове	державна власність	не пошкоджено	openstreetmap	
51	археології	місцевого	Стародавній курган	за 1 км на схід від с. Кам'яне	державна власність	не пошкоджено	openstreetmap	

№ з/п	Тип пам'ятки	Значення пам'ятки	Назва	Адреса об'єкту	Форма власності	Категорія пошкодження об'єкту	Джерело даних	Примітка
52	археології	місцевого	Стародавній курган	за 2,2 км на захід від с. Кам'яне	державна власність	не пошкоджено	openstreetmap	
53	археології	місцевого	Стародавній курган	за 4,9 км на захід від с. Кам'яне	державна власність	не пошкоджено	openstreetmap	
54	археології	місцевого	Курган	за 2,8 км на схід від с. Червона Людмилівка	державна власність	не пошкоджено	openstreetmap	
55	археології	місцевого	Курган	за 1,6 км на захід від с. Новодмитрівка	державна власність	не пошкоджено	openstreetmap	
56	археології	місцевого	Стародавній курган	за 1,7 на північ від с. Твердомедове	державна власність	не пошкоджено	openstreetmap	
57	археології	місцевого	Курган	за 0,9 на північ від с. Твердомедове	державна власність	не пошкоджено	openstreetmap	
58	археології	місцевого	Курган	за 1 на захід від с. Твердомедове	державна власність	не пошкоджено	openstreetmap	
59	археології	місцевого	Курган	за 2,4 на схід від с. Первомайське	державна власність	не пошкоджено	openstreetmap	
60	археології	місцевого	Курган	за 1,7 на південь д від с. Твердомедове	державна власність	не пошкоджено	openstreetmap	
61	археології	місцевого	Курган	с-ще Кар'єрне	державна власність	не пошкоджено	openstreetmap	
62	археології	місцевого	Курган	с. Токареве	державна власність	не пошкоджено	openstreetmap	
63	археології	місцевого	Курган	с. Білоусове	державна власність	не пошкоджено	openstreetmap	

№ з/п	Тип пам'ятки	Значення пам'ятки	Назва	Адреса об'єкту	Форма власності	Категорія пошкодження об'єкту	Джерело даних	Примітка
64	археології	місцевого	Курган	за 3,7 на південний-схід від с-ще Біла Криниця	державна власність	не пошкоджено	openstreetmap	
65	археології	місцевого	Курган	за 5,1 на південний-схід від с-ще Біла Криниця	державна власність	не пошкоджено	openstreetmap	
66	археології	місцевого	Курган	за 4,4 на південь від с-ще Біла Криниця	державна власність	не пошкоджено	openstreetmap	
67	археології	місцевого	Курган	за 1,7 на південь від с. Білоусове	державна власність	не пошкоджено	openstreetmap	
68	археології	місцевого	Курган	за 1,7 на південь від с. Білоусове	державна власність	не пошкоджено	openstreetmap	
69	археології	місцевого	Курган	за 3 на південний-схід від с. Білоусове	державна власність	не пошкоджено	openstreetmap	
70	археології	місцевого	Курган	за 3 на південний-схід від с. Білоусове	державна власність	не пошкоджено	openstreetmap	
71	археології	місцевого	Курган	за 5,7 на південь від с. Білоусове	державна власність	не пошкоджено	openstreetmap	
72	археології	місцевого	Курган	за 1,7 на захід від с. Запоріжжя	державна власність	не пошкоджено	openstreetmap	
73	археології	місцевого	Курган	за 1,8 на захід від с. Запоріжжя	державна власність	не пошкоджено	openstreetmap	
74	археології	місцевого	Курган	за 2 на захід від с. Запоріжжя	державна власність	не пошкоджено	openstreetmap	

№ з/п	Тип пам'ятки	Значення пам'ятки	Назва	Адреса об'єкту	Форма власності	Категорія пошкодження об'єкту	Джерело даних	Примітка
75	археології	місцевого	Курган	за 2,1 на захід від с. Запоріжжя	державна власність	не пошкоджено	openstreetmap	
76	археології	місцевого	Курган Могила Онеліна	за 2 на північний-захід від с. Давидів Брід	державна власність	не пошкоджено	openstreetmap	
77	археології	місцевого	Курган	за 1,7 на північний-захід від с. Давидів Брід	державна власність	не пошкоджено	openstreetmap	
78	археології	місцевого	Курган	за 1,3 на північний-захід від с. Давидів Брід	державна власність	не пошкоджено	openstreetmap	
79	археології	місцевого	Курган	за 0,75 на північний-захід від с. Давидів Брід	державна власність	не пошкоджено	openstreetmap	
80	археології	місцевого	Курган Могили Близнюки	за 5,2 км на захід від с. Токареве	державна власність	не пошкоджено	openstreetmap	
81	археології	місцевого	Курган Могили Близнюки	за 5,2 км на захід від с. Токареве	державна власність	не пошкоджено	openstreetmap	
82	монументального мистецтва	місцевого	Пам'ятник О.В. Суворову	с. Давидів Брід, вулиця Центральна, 76	комунальна власність	наявні незначні пошкодження	лист Херсонської ОВА №01-01-17-5141/0/23/21 від 04.07.2023 р.	

№ з/п	Тип пам'ятки	Значення пам'ятки	Назва	Адреса об'єкту	Форма власності	Категорія пошкодження об'єкту	Джерело даних	Примітка
83	історії	місцевого	Пам'ятник на честь воїнів-односельчан та братська могила воїнів Червоної армії	с. Давидів Брід	комунальна власність	не пошкоджено	лист Херсонської ОВА №01-01-17-5141/0/23/21 від 04.07.2023 р.	
84	історії	місцевого	Меморіал воїнам-односельцям 1939-1945	с. Брускінське, вул. Горького	комунальна власність	не пошкоджено	лист Херсонської ОВА №01-01-17-5141/0/23/21 від 04.07.2023 р.	
85	історії	місцевого	Пам'ятник на честь воїнів-односельчан	с. Трифонівка, вул. Миру, 14	комунальна власність	не пошкоджено	лист Херсонської ОВА №01-01-17-5141/0/23/21 від 04.07.2023 р.	
86	історії	місцевого	Братська могила воїнів Червоної армії	с. Мала Олександрівка, вул. Миру	комунальна власність	наявні незначні пошкодження	лист Херсонської ОВА №01-01-17-5141/0/23/21	

№ з/п	Тип пам'ятки	Значення пам'ятки	Назва	Адреса об'єкту	Форма власності	Категорія пошкодження об'єкту	Джерело даних	Примітка
							від 04.07.2023 р.	
87	археології	місцевого	Курган	с. Мала Олександрівка	державна власність	наявні незначні пошкодження	генеральний план с. Мала Олександрівка	
88	історії	місцевого	Пам'ятник на честь воїнів-односельчан	с. Новодмитрівка, вул. Шкільна	комунальна власність	не пошкоджено	лист Херсонської ОВА №01-01-17-5141/0/23/21 від 04.07.2023 р.	
89	історії	місцевого	Могили воїнів червоної армії та пам'ятник на честь воїнів-односельчан	с. Старосілля, вул. Миру, 29-а	комунальна власність	не пошкоджено	лист Херсонської ОВА №01-01-17-5141/0/23/21 від 04.07.2023 р.	
90	археології	місцевого	Курган	с-ще Біла Криниця	державна власність	наявні незначні пошкодження	генеральний план с-ще Біла Криниця	
91	археології	місцевого	Курган	с-ще Біла Криниця	державна власність	наявні незначні пошкодження	генеральний план с-ще Біла Криниця	
92	археології	місцевого	Курган	за 0,1 на захід від с. Новопавлівка	державна власність	не пошкоджено	openstreetmap	

№ з/п	Тип пам'ятки	Значення пам'ятки	Назва	Адреса об'єкту	Форма власності	Категорія пошкодження об'єкту	Джерело даних	Примітка
93	археології	місцевого	Курган	за 0,3 на захід від с. Новопавлівка	державна власність	не пошкоджено	openstreetmap	
94	археології	місцевого	Курган	с. Іщенка	державна власність	не пошкоджено	openstreetmap	
95	археології	місцевого	Курган	с. Безводне	державна власність	не пошкоджено	openstreetmap	
96	археології	місцевого	Курган	с. Безводне	державна власність	не пошкоджено	openstreetmap	
97	археології	місцевого	Курган	с. Безводне	державна власність	не пошкоджено	openstreetmap	
98	археології	місцевого	Курган	с. Іщенка	державна власність	не пошкоджено	openstreetmap	
99	археології	місцевого	Курган	с. Іщенка	державна власність	не пошкоджено	openstreetmap	
100	археології	місцевого	Курган	с. Іщенка	державна власність	не пошкоджено	openstreetmap	
101	археології	місцевого	Курган	с. Іщенка	державна власність	не пошкоджено	openstreetmap	
102	археології	місцевого	Курган	с. Іщенка	державна власність	не пошкоджено	openstreetmap	
103	археології	місцевого	Курган	с. Іщенка	державна власність	не пошкоджено	openstreetmap	
104	археології	місцевого	Курган	с. Іщенка	державна власність	не пошкоджено	openstreetmap	
105	археології	місцевого	Курган	с. Іщенка	державна власність	не пошкоджено	openstreetmap	
106	археології	місцевого	Курган	с. Іщенка	державна власність	не пошкоджено	openstreetmap	

№ з/п	Тип пам'ятки	Значення пам'ятки	Назва	Адреса об'єкту	Форма власності	Категорія пошкодження об'єкту	Джерело даних	Примітка
107	археології	місцевого	Курган	с. Іщенка	державна власність	не пошкоджено	openstreetmap	
108	археології	місцевого	Курган	с. Брускинське	державна власність	не пошкоджено	openstreetmap	
109	археології	місцевого	Курган	с. Брускинське	державна власність	не пошкоджено	openstreetmap	
110	археології	місцевого	Курган	с. Брускинське	державна власність	не пошкоджено	openstreetmap	
111	археології	місцевого	Курган	с. Брускинське	державна власність	не пошкоджено	openstreetmap	
112	археології	місцевого	Курган	с. Костромка	державна власність	не пошкоджено	openstreetmap	
113	археології	місцевого	Курган	с. Брускинське	державна власність	не пошкоджено	openstreetmap	
114	археології	місцевого	Курган	с. Костромка	державна власність	не пошкоджено	openstreetmap	
115	археології	місцевого	Курган	с. Костромка	державна власність	не пошкоджено	openstreetmap	
116	археології	місцевого	Курган	с. Костромка	державна власність	не пошкоджено	openstreetmap	
117	археології	місцевого	Курган	с. Костромка	державна власність	не пошкоджено	openstreetmap	
118	археології	місцевого	Курган	с. Степове	державна власність	не пошкоджено	openstreetmap	
119	археології	місцевого	Курган	с. Степове	державна власність	не пошкоджено	openstreetmap	
120	археології	місцевого	Курган	с. Степове	державна власність	не пошкоджено	openstreetmap	

№ з/п	Тип пам'ятки	Значення пам'ятки	Назва	Адреса об'єкту	Форма власності	Категорія пошкодження об'єкту	Джерело даних	Примітка
121	археології	місцевого	Курган	с. Степове	державна власність	не пошкоджено	openstreetmap	
122	археології	місцевого	Курган	с. Степове	державна власність	не пошкоджено	openstreetmap	
123	археології	місцевого	Курган	с. Степове	державна власність	не пошкоджено	openstreetmap	
124	археології	місцевого	Курган	с. Степове	державна власність	не пошкоджено	openstreetmap	
125	археології	місцевого	Курган	с. Степове	державна власність	не пошкоджено	openstreetmap	
126	археології	місцевого	Курган	с. Степове	державна власність	не пошкоджено	openstreetmap	
127	археології	місцевого	Курган	с. Степове	державна власність	не пошкоджено	openstreetmap	
128	археології	місцевого	Курган	с. Криничанка	державна власність	не пошкоджено	openstreetmap	
129	археології	місцевого	Курган	с. Криничанка	державна власність	не пошкоджено	openstreetmap	
130	археології	місцевого	Курган	с. Стійке	державна власність	не пошкоджено	openstreetmap	
131	археології	місцевого	Курган	с. Стійке	державна власність	не пошкоджено	openstreetmap	
132	археології	місцевого	Курган	с. Брускинське	державна власність	не пошкоджено	openstreetmap	
133	археології	місцевого	Курган	с. Брускинське	державна власність	не пошкоджено	openstreetmap	
134	археології	місцевого	Курган	с. Костромка	державна власність	не пошкоджено	openstreetmap	

№ з/п	Тип пам'ятки	Значення пам'ятки	Назва	Адреса об'єкту	Форма власності	Категорія пошкодження об'єкту	Джерело даних	Примітка
135	археології	місцевого	Курган	с. Костромка	державна власність	не пошкоджено	openstreetmap	
136	археології	місцевого	Курган	с. Костромка	державна власність	не пошкоджено	openstreetmap	
137	археології	місцевого	Курган	с. Щасливе	державна власність	не пошкоджено	openstreetmap	
138	археології	місцевого	Курган	с. Щасливе	державна власність	не пошкоджено	openstreetmap	
139	археології	місцевого	Курган	с. Щасливе	державна власність	не пошкоджено	openstreetmap	
140	археології	місцевого	Курган	с. Щасливе	державна власність	не пошкоджено	openstreetmap	
141	археології	місцевого	Курган	с. Щасливе	державна власність	не пошкоджено	openstreetmap	
142	археології	місцевого	Курган	с. Костромка	державна власність	не пошкоджено	openstreetmap	
143	археології	місцевого	Курган	с. Костромка	державна власність	не пошкоджено	openstreetmap	
144	археології	місцевого	Курган	В межах Великоолександрівської селищної громади	державна власність	не пошкоджено	openstreetmap	
145	археології	місцевого	Курган	В межах Великоолександрівської селищної громади	державна власність	не пошкоджено	openstreetmap	
146	археології	місцевого	Курган	В межах Великоолександрівської селищної громади	державна власність	не пошкоджено	openstreetmap	

№ з/п	Тип пам'ятки	Значення пам'ятки	Назва	Адреса об'єкту	Форма власності	Категорія пошкодження об'єкту	Джерело даних	Примітка
				ської селищної громади				
147	археології	місцевого	Курган	В межах Великоолександрівської селищної громади	державна власність	не пошкоджено	openstreetmap	
148	археології	місцевого	Курган	В межах Великоолександрівської селищної громади	державна власність	не пошкоджено	openstreetmap	
149	археології	місцевого	Курган	В межах Великоолександрівської селищної громади	державна власність	не пошкоджено	openstreetmap	
150	археології	місцевого	Курган	В межах Великоолександрівської селищної громади	державна власність	не пошкоджено	openstreetmap	
151	археології	місцевого	Курган	В межах Великоолександрівської селищної громади	державна власність	не пошкоджено	openstreetmap	
152	археології	місцевого	Курган	В межах Великоолександрівської селищної громади	державна власність	не пошкоджено	openstreetmap	
153	археології	місцевого	Курган	с. Іщенка	державна власність	не пошкоджено	openstreetmap	

№ з/п	Тип пам'ятки	Значення пам'ятки	Назва	Адреса об'єкту	Форма власності	Категорія пошкодження об'єкту	Джерело даних	Примітка
154	археології	місцевого	Курган	с. Іщенка	державна власність	не пошкоджено	openstreetmap	
155	археології	місцевого	Курган	с. Брускинське	державна власність	не пошкоджено	openstreetmap	
156	археології	місцевого	Курган	с. Запоріжжя	державна власність	не пошкоджено	openstreetmap	
157	археології	місцевого	Курган	с. Запоріжжя	державна власність	не пошкоджено	openstreetmap	
158	археології	місцевого	Курган	В межах Великоолександрівської селищної громади	державна власність	не пошкоджено	openstreetmap	
159	археології	місцевого	Курган	с. Токареве	державна власність	не пошкоджено	openstreetmap	
160	археології	місцевого	Курган	с. Токареве	державна власність	не пошкоджено	openstreetmap	
161	археології	місцевого	Курган	с. Токареве	державна власність	не пошкоджено	openstreetmap	
162	археології	місцевого	Курган	с. Токареве	державна власність	не пошкоджено	openstreetmap	
163	археології	місцевого	Курган	с. Токареве	державна власність	не пошкоджено	openstreetmap	
164	археології	місцевого	Курган	В межах Великоолександрівської селищної громади	державна власність	не пошкоджено	openstreetmap	
165	археології	місцевого	Курган	В межах Великоолександрівської селищної громади	державна власність	не пошкоджено	openstreetmap	

№ з/п	Тип пам'ятки	Значення пам'ятки	Назва	Адреса об'єкту	Форма власності	Категорія пошкодження об'єкту	Джерело даних	Примітка
				ської селищної громади				
166	археології	місцевого	Курган	В межах Великоолександрівської селищної громади	державна власність	не пошкоджено	openstreetmap	
167	археології	місцевого	Курган	В межах Великоолександрівської селищної громади	державна власність	не пошкоджено	openstreetmap	
168	археології	місцевого	Курган	В межах Великоолександрівської селищної громади	державна власність	не пошкоджено	openstreetmap	
169	археології	місцевого	Курган	В межах Великоолександрівської селищної громади	державна власність	не пошкоджено	openstreetmap	
170	археології	місцевого	Курган	В межах Великоолександрівської селищної громади	державна власність	не пошкоджено	openstreetmap	
171	археології	місцевого	Курган	В межах Великоолександрівської селищної громади	державна власність	не пошкоджено	openstreetmap	
172	археології	місцевого	Курган	В межах Великоолександрів	державна власність	не пошкоджено	openstreetmap	

№ з/п	Тип пам'ятки	Значення пам'ятки	Назва	Адреса об'єкту	Форма власності	Категорія пошкодження об'єкту	Джерело даних	Примітка
				ської селищної громади				
173	археології	місцевого	Курган	В межах Великоолександрівської селищної громади	державна власність	не пошкоджено	openstreetmap	
174	археології	місцевого	Курган	В межах Великоолександрівської селищної громади	державна власність	не пошкоджено	openstreetmap	
175	археології	місцевого	Курган	В межах Великоолександрівської селищної громади	державна власність	не пошкоджено	openstreetmap	
176	археології	місцевого	Курган	В межах Великоолександрівської селищної громади	державна власність	не пошкоджено	openstreetmap	
177	археології	місцевого	Курган	В межах Великоолександрівської селищної громади	державна власність	не пошкоджено	openstreetmap	
178	археології	місцевого	Курган	В межах Великоолександрівської селищної громади	державна власність	не пошкоджено	openstreetmap	
179	археології	місцевого	Курган	В межах Великоолександрівської селищної громади	державна власність	не пошкоджено	openstreetmap	

№ з/п	Тип пам'ятки	Значення пам'ятки	Назва	Адреса об'єкту	Форма власності	Категорія пошкодження об'єкту	Джерело даних	Примітка
				ської селищної громади				
180	археології	місцевого	Курган	с. Білогірка	державна власність	наявні незначні пошкодження	openstreetmap	
181	археології	місцевого	Курган	с. Білогірка	державна власність	наявні незначні пошкодження	openstreetmap	
182	археології	місцевого	Курган	с-ще Кар'єрне	державна власність	не пошкоджено	openstreetmap	
183	археології	місцевого	Курган	с. Білоусове	державна власність	не пошкоджено	openstreetmap	
184	археології	місцевого	Курган	с-ще Кар'єрне	державна власність	не пошкоджено	openstreetmap	
185	археології	місцевого	Курган	В межах Великоолександрівської селищної громади	державна власність	не пошкоджено	openstreetmap	
186	археології	місцевого	Курган	В межах Великоолександрівської селищної громади	державна власність	не пошкоджено	openstreetmap	
187	археології	місцевого	Курган	В межах Великоолександрівської селищної громади	державна власність	не пошкоджено	openstreetmap	
188	археології	місцевого	Курган	с. Веселе	державна власність	не пошкоджено	openstreetmap	
189	археології	місцевого	Курган	В межах Великоолександрів	державна власність	не пошкоджено	openstreetmap	

№ з/п	Тип пам'ятки	Значення пам'ятки	Назва	Адреса об'єкту	Форма власності	Категорія пошкодження об'єкту	Джерело даних	Примітка
				ської селищної громади				
190	археології	місцевого	Курган	В межах Великоолександрівської селищної громади	державна власність	не пошкоджено	openstreetmap	
191	археології	місцевого	Курган	В межах Великоолександрівської селищної громади	державна власність	не пошкоджено	openstreetmap	
192	археології	місцевого	Курган	В межах Великоолександрівської селищної громади	державна власність	не пошкоджено	openstreetmap	
193	археології	місцевого	Курган	В межах Великоолександрівської селищної громади	державна власність	не пошкоджено	openstreetmap	
194	археології	місцевого	Курган	В межах Великоолександрівської селищної громади	державна власність	не пошкоджено	openstreetmap	
195	археології	місцевого	Курган	В межах Великоолександрівської селищної громади	державна власність	не пошкоджено	openstreetmap	
196	археології	місцевого	Курган	В межах Великоолександрів	державна власність	не пошкоджено	openstreetmap	

№ з/п	Тип пам'ятки	Значення пам'ятки	Назва	Адреса об'єкту	Форма власності	Категорія пошкодження об'єкту	Джерело даних	Примітка
				ської селищної громади				
197	археології	місцевого	Курган	В межах Великоолександрівської селищної громади	державна власність	не пошкоджено	openstreetmap	
198	археології	місцевого	Курган	В межах Великоолександрівської селищної громади	державна власність	не пошкоджено	openstreetmap	
199	археології	місцевого	Курган	В межах Великоолександрівської селищної громади	державна власність	не пошкоджено	openstreetmap	
200	археології	місцевого	Курган	В межах Великоолександрівської селищної громади	державна власність	не пошкоджено	openstreetmap	
201	археології	місцевого	Курган	с. Нововасилівка	державна власність	не пошкоджено	openstreetmap	
202	археології	місцевого	Курган	с. Нововасилівка	державна власність	не пошкоджено	openstreetmap	
203	археології	місцевого	Курган	с. Нововасилівка	державна власність	не пошкоджено	openstreetmap	
204	археології	місцевого	Курган	В межах Великоолександрівської селищної громади	державна власність	не пошкоджено	openstreetmap	

№ з/п	Тип пам'ятки	Значення пам'ятки	Назва	Адреса об'єкту	Форма власності	Категорія пошкодження об'єкту	Джерело даних	Примітка
205	археології	місцевого	Курган	В межах Великоолександрівської селищної громади	державна власність	не пошкоджено	openstreetmap	
206	археології	місцевого	Курган	В межах Великоолександрівської селищної громади	державна власність	не пошкоджено	openstreetmap	
207	археології	місцевого	Курган	В межах Великоолександрівської селищної громади	державна власність	не пошкоджено	openstreetmap	
208	археології	місцевого	Курган	за 1,7 км на захід від с. Кам'яне	державна власність	не пошкоджено	openstreetmap	
209	археології	місцевого	Курган	с. Михайлів	державна власність	не пошкоджено	openstreetmap	
210	археології	місцевого	Курган	с. Михайлів	державна власність	не пошкоджено	openstreetmap	
211	археології	місцевого	Курган	с. Токареве	державна власність	не пошкоджено	openstreetmap	
212	археології	місцевого	Курган	В межах Великоолександрівської селищної громади	державна власність	не пошкоджено	openstreetmap	
213	археології	місцевого	Курган	В межах Великоолександрівської селищної громади	державна власність	не пошкоджено	openstreetmap	

№ з/п	Тип пам'ятки	Значення пам'ятки	Назва	Адреса об'єкту	Форма власності	Категорія пошкодження об'єкту	Джерело даних	Примітка
214	археології	місцевого	Курган	В межах Великоолександрівської селищної громади	державна власність	не пошкоджено	openstreetmap	
215	археології	місцевого	Курган	В межах Великоолександрівської селищної громади	державна власність	не пошкоджено	openstreetmap	
216	археології	місцевого	Курган	В межах Великоолександрівської селищної громади	державна власність	не пошкоджено	openstreetmap	
217	археології	місцевого	Курган	В межах Великоолександрівської селищної громади	державна власність	не пошкоджено	openstreetmap	
218	археології	місцевого	Курган	В межах Великоолександрівської селищної громади	державна власність	не пошкоджено	openstreetmap	
219	археології	місцевого	Курган	В межах Великоолександрівської селищної громади	державна власність	не пошкоджено	openstreetmap	
220	археології	місцевого	Курган	В межах Великоолександрівської селищної громади	державна власність	не пошкоджено	openstreetmap	

№ з/п	Тип пам'ятки	Значення пам'ятки	Назва	Адреса об'єкту	Форма власності	Категорія пошкодження об'єкту	Джерело даних	Примітка
221	археології	місцевого	Курган	В межах Великоолександрівської селищної громади	державна власність	не пошкоджено	openstreetmap	
222	археології	місцевого	Курган	В межах Великоолександрівської селищної громади	державна власність	не пошкоджено	openstreetmap	
223	археології	місцевого	Курган	В межах Великоолександрівської селищної громади	державна власність	не пошкоджено	openstreetmap	
224	археології	місцевого	Курган	В межах Великоолександрівської селищної громади	державна власність	не пошкоджено	openstreetmap	
225	археології	місцевого	Курган	В межах Великоолександрівської селищної громади	державна власність	не пошкоджено	openstreetmap	
226	археології	місцевого	Курган	В межах Великоолександрівської селищної громади	державна власність	не пошкоджено	openstreetmap	
227	археології	місцевого	Курган	В межах Великоолександрівської селищної громади	державна власність	не пошкоджено	openstreetmap	

№ з/п	Тип пам'ятки	Значення пам'ятки	Назва	Адреса об'єкту	Форма власності	Категорія пошкодження об'єкту	Джерело даних	Примітка
228	археології	місцевого	Курган	В межах Великоолександрівської селищної громади	державна власність	не пошкоджено	openstreetmap	
229	археології	місцевого	Курган	В межах Великоолександрівської селищної громади	державна власність	не пошкоджено	openstreetmap	
230	археології	місцевого	Курган	В межах Великоолександрівської селищної громади	державна власність	не пошкоджено	openstreetmap	
231	археології	місцевого	Курган	В межах Великоолександрівської селищної громади	державна власність	не пошкоджено	openstreetmap	
232	археології	місцевого	Курган	В межах Великоолександрівської селищної громади	державна власність	не пошкоджено	openstreetmap	
233	археології	місцевого	Курган	В межах Великоолександрівської селищної громади	державна власність	не пошкоджено	openstreetmap	
234	археології	місцевого	Курган	В межах Великоолександрівської селищної громади	державна власність	не пошкоджено	openstreetmap	

№ з/п	Тип пам'ятки	Значення пам'ятки	Назва	Адреса об'єкту	Форма власності	Категорія пошкодження об'єкту	Джерело даних	Примітка
235	археології	місцевого	Курган	В межах Великоолександрівської селищної громади	державна власність	не пошкоджено	openstreetmap	
236	археології	місцевого	Курган	В межах Великоолександрівської селищної громади	державна власність	не пошкоджено	openstreetmap	
237	археології	місцевого	Курган	В межах Великоолександрівської селищної громади	державна власність	не пошкоджено	openstreetmap	
238	археології	місцевого	Курган	В межах Великоолександрівської селищної громади	державна власність	не пошкоджено	openstreetmap	
239	історії	місцевого	Пам'ятник воїнів-односельчан	с-ще Біла Криниця	комунальна власність	не пошкоджено	лист Херсонської ОВА №01-01-17-5141/0/23/21 від 04.07.2023 р.	
240	історії	місцевого	Пам'ятник воїнів-односельчан	с. Білоусове	комунальна власність	не пошкоджено	лист Херсонської ОВА №01-01-17-5141/0/23/21	

№ з/п	Тип пам'ятки	Значення пам'ятки	Назва	Адреса об'єкту	Форма власності	Категорія пошкодження об'єкту	Джерело даних	Примітка
							від 04.07.2023 р.	
241	історії	місцевого	Пам'ятник на честь воїнів-односельчан	с. Мала Олександрівка	комунальна власність	не пошкоджено	лист Херсонської ОВА №01-01-17-5141/0/23/21 від 04.07.2023 р.	
242	історії	місцевого	Пам'ятник на честь воїнів-односельчан	с. Михайлів	комунальна власність	не пошкоджено	лист Херсонської ОВА №01-01-17-5141/0/23/21 від 04.07.2023 р.	
243	історії	місцевого	Братська могила воїнів Червоної армії	с. Новопавлівка	комунальна власність	не пошкоджено	лист Херсонської ОВА №01-01-17-5141/0/23/21 від 04.07.2023 р.	
244	історії	місцевого	Братська могила воїнів Червоної армії	с. Новопавлівка	комунальна власність	не пошкоджено	лист Херсонської ОВА №01-01-17-5141/0/23/21	

№ з/п	Тип пам'ятки	Значення пам'ятки	Назва	Адреса об'єкту	Форма власності	Категорія пошкодження об'єкту	Джерело даних	Примітка
							від 04.07.2023 р.	
245	історії	місцевого	Пам'ятник на честь воїнів-односельчан	с. Новопавлівка	комунальна власність	не пошкоджено	лист Херсонської ОВА №01-01-17-5141/0/23/21 від 04.07.2023 р.	
246	історії	місцевого	Меморіальний комплекс на честь воїнів визволителів та воїнів односельчан	с. Велмка Олександрівка	комунальна власність	не пошкоджено	лист Херсонської ОВА №01-01-17-5141/0/23/21 від 04.07.2023 р.	
247	монументального мистецтва	місцевого	Пам'ятник Т.Г. Шевченко	с. Велмка Олександрівка	комунальна власність	не пошкоджено	лист Херсонської ОВА №01-01-17-5141/0/23/21 від 04.07.2023 р.	
248	історії	місцевого	Пам'ятник на честь воїнів-односельчан	с-ще Кар'рне	комунальна власність	не пошкоджено	лист Херсонської ОВА №01-01-17-5141/0/23/21	

№ з/п	Тип пам'ятки	Значення пам'ятки	Назва	Адреса об'єкту	Форма власності	Категорія пошкодження об'єкту	Джерело даних	Примітка
							від 04.07.2023 р.	
249	історії	місцевого	Пам'ятний знак на честь учасників бойових дій в Афганістані	с. Велмка Олександрівка	комунальна власність	не пошкоджено	лист Херсонської ОВА №01-01-17-5141/0/23/21 від 04.07.2023 р.	
250	історії	місцевого	Могила учасника бойових дій в Афганістані С.В. Насальського	с. Велмка Олександрівка	комунальна власність	не пошкоджено	лист Херсонської ОВА №01-01-17-5141/0/23/21 від 04.07.2023 р.	
251	історії	місцевого	Братська могила радянських льотчиків	с. Велмка Олександрівка	комунальна власність	не пошкоджено	лист Херсонської ОВА №01-01-17-5141/0/23/21 від 04.07.2023 р.	
252	історії	місцевого	Пам'ятник на честь воїнів-односельчан	с. Стійке	комунальна власність	не пошкоджено	лист Херсонської ОВА №01-01-17-	

№ з/п	Тип пам'ятки	Значення пам'ятки	Назва	Адреса об'єкту	Форма власності	Категорія пошкодження об'єкту	Джерело даних	Примітка
							5141/0/23/21 від 04.07.2023 р.	
253	історії	місцевого	Братська могила воїнів Червоної армії	за межами с. Новодмитрівка	комунальна власність	не пошкоджено	лист Херсонської ОВА №01-01-17-5141/0/23/21 від 04.07.2023 р.	
254	історії	місцевого	Братська могила воїнів Червоної армії	за межами с. Новодмитрівка	комунальна власність	не пошкоджено	лист Херсонської ОВА №01-01-17-5141/0/23/21 від 04.07.2023 р.	
255	історії	місцевого	Братська могила воїнів Червоної армії	с. Новодмитрівка	комунальна власність	не пошкоджено	лист Херсонської ОВА №01-01-17-5141/0/23/21 від 04.07.2023 р.	
256	історії	місцевого	Братська могила воїнів	с. Костромка	комунальна власність	не пошкоджено	лист Херсонської ОВА №01-01-17-	

№ з/п	Тип пам'ятки	Значення пам'ятки	Назва	Адреса об'єкту	Форма власності	Категорія пошкодження об'єкту	Джерело даних	Примітка
			Червоної армії				5141/0/23/21 від 04.07.2023 р.	
257	археології	місцевого	Курган	В межах Великоолександрівської селищної громади	державна власність	не пошкоджено	лист Херсонської ОВА №01-01-17-5141/0/23/21 від 04.07.2023 р.	
258	археології	місцевого	Курган	В межах Великоолександрівської селищної громади	державна власність	не пошкоджено	лист Херсонської ОВА №01-01-17-5141/0/23/21 від 04.07.2023 р.	
259	археології	місцевого	Курган	В межах Великоолександрівської селищної громади	державна власність	не пошкоджено	лист Херсонської ОВА №01-01-17-5141/0/23/21 від 04.07.2023 р.	
260	археології	місцевого	Курган	с. Мала Олександрівка	державна власність	не пошкоджено	лист Херсонської ОВА №01-01-17-	

№ з/п	Тип пам'ятки	Значення пам'ятки	Назва	Адреса об'єкту	Форма власності	Категорія пошкодження об'єкту	Джерело даних	Примітка
							5141/0/23/21 від 04.07.2023 р.	
261	археології	місцевого	Курган	с. Мала Олександрівка	державна власність	не пошкоджено	лист Херсонської ОВА №01-01-17-5141/0/23/21 від 04.07.2023 р.	
262	археології	місцевого	Курган	с. Мала Олександрівка	державна власність	не пошкоджено	лист Херсонської ОВА №01-01-17-5141/0/23/21 від 04.07.2023 р.	
263	археології	місцевого	Курган	с. Білогірка	державна власність	не пошкоджено	лист Херсонської ОВА №01-01-17-5141/0/23/21 від 04.07.2023 р.	
264	археології	місцевого	Курган	с. Білогірка	державна власність	не пошкоджено	лист Херсонської ОВА №01-01-17-	

№ з/п	Тип пам'ятки	Значення пам'ятки	Назва	Адреса об'єкту	Форма власності	Категорія пошкодження об'єкту	Джерело даних	Примітка
							5141/0/23/21 від 04.07.2023 р.	
265	археології	місцевого	Курган	с. Веселе	державна власність	не пошкоджено	лист Херсонської ОВА №01-01-17-5141/0/23/21 від 04.07.2023 р.	
266	історії	місцевого	Братська могила воїнів Червоної армії	с. Стійке	комунальна власність	не пошкоджено	лист Херсонської ОВА №01-01-17-5141/0/23/21 від 04.07.2023 р.	
267	археології	місцевого	Курган	с-ще Велика Олександрівка	державна власність	не пошкоджено	лист Херсонської ОВА №01-01-17-5141/0/23/21 від 04.07.2023 р.	
268	археології	місцевого	Курган	с-ще Велика Олександрівка	державна власність	не пошкоджено	лист Херсонської ОВА №01-01-17-	

№ з/п	Тип пам'ятки	Значення пам'ятки	Назва	Адреса об'єкту	Форма власності	Категорія пошкодження об'єкту	Джерело даних	Примітка
							5141/0/23/21 від 04.07.2023 р.	
269	археології	місцевого	Курган	с-ще Велика Олександрівка	державна власність	не пошкоджено	лист Херсонської ОВА №01-01-17-5141/0/23/21 від 04.07.2023 р.	
270	історії	місцевого	Братська могила жертвам нацизму	с. Костромка	комунальна власність	не пошкоджено	лист Херсонської ОВА №01-01-17-5141/0/23/21 від 04.07.2023 р.	
271	археології	місцевого	Курган	В межах Великоолександрівської селищної громади	державна власність	не пошкоджено	лист Херсонської ОВА №01-01-17-5141/0/23/21 від 04.07.2023 р.	
272	археології	місцевого	Курган	В межах Великоолександрівської селищної громади	державна власність	не пошкоджено	лист Херсонської ОВА №01-01-17-	

№ з/п	Тип пам'ятки	Значення пам'ятки	Назва	Адреса об'єкту	Форма власності	Категорія пошкодження об'єкту	Джерело даних	Примітка
							5141/0/23/21 від 04.07.2023 р.	
273	археології	місцевого	Курган	В межах Великоолександрівської селищної громади	державна власність	не пошкоджено	лист Херсонської ОВА №01-01-17-5141/0/23/21 від 04.07.2023 р.	
274	археології	місцевого	Курган	В межах Великоолександрівської селищної громади	державна власність	не пошкоджено	лист Херсонської ОВА №01-01-17-5141/0/23/21 від 04.07.2023 р.	
275	археології	місцевого	Курган	В межах Великоолександрівської селищної громади	державна власність	не пошкоджено	лист Херсонської ОВА №01-01-17-5141/0/23/21 від 04.07.2023 р.	
276	археології	місцевого	Курган	В межах Великоолександрівської селищної громади	державна власність	не пошкоджено	лист Херсонської ОВА №01-01-17-	

№ з/п	Тип пам'ятки	Значення пам'ятки	Назва	Адреса об'єкту	Форма власності	Категорія пошкодження об'єкту	Джерело даних	Примітка
							5141/0/23/21 від 04.07.2023 р.	
277	археології	місцевого	Курган	В межах Великоолександрівської селищної громади	державна власність	не пошкоджено	лист Херсонської ОВА №01-01-17-5141/0/23/21 від 04.07.2023 р.	
278	археології	місцевого	Курган	В межах Великоолександрівської селищної громади	державна власність	не пошкоджено	лист Херсонської ОВА №01-01-17-5141/0/23/21 від 04.07.2023 р.	
279	археології	місцевого	Курган	В межах Великоолександрівської селищної громади	державна власність	не пошкоджено	лист Херсонської ОВА №01-01-17-5141/0/23/21 від 04.07.2023 р.	
280	археології	місцевого	Курган	с. Шостакове	державна власність	не пошкоджено	лист Херсонської ОВА №01-01-17-	

№ з/п	Тип пам'ятки	Значення пам'ятки	Назва	Адреса об'єкту	Форма власності	Категорія пошкодження об'єкту	Джерело даних	Примітка
							5141/0/23/21 від 04.07.2023 р.	
281	археології	місцевого	Курган	В межах Великоолександрівської селищної громади	державна власність	не пошкоджено	лист Херсонської ОВА №01-01-17-5141/0/23/21 від 04.07.2023 р.	
282	археології	місцевого	Курган	В межах Великоолександрівської селищної громади	державна власність	не пошкоджено	лист Херсонської ОВА №01-01-17-5141/0/23/21 від 04.07.2023 р.	
283	археології	місцевого	Курган	В межах Великоолександрівської селищної громади	державна власність	не пошкоджено	лист Херсонської ОВА №01-01-17-5141/0/23/21 від 04.07.2023 р.	
284	археології	місцевого	Курган	В межах Великоолександрівської селищної громади	державна власність	не пошкоджено	лист Херсонської ОВА №01-01-17-	

№ з/п	Тип пам'ятки	Значення пам'ятки	Назва	Адреса об'єкту	Форма власності	Категорія пошкодження об'єкту	Джерело даних	Примітка
							5141/0/23/21 від 04.07.2023 р.	
285	археології	місцевого	Курган	В межах Великоолександрівської селищної громади	державна власність	не пошкоджено	лист Херсонської ОВА №01-01-17-5141/0/23/21 від 04.07.2023 р.	
286	археології	місцевого	Курган	В межах Великоолександрівської селищної громади	державна власність	не пошкоджено	лист Херсонської ОВА №01-01-17-5141/0/23/21 від 04.07.2023 р.	
287	археології	місцевого	Курган	В межах Великоолександрівської селищної громади	державна власність	не пошкоджено	лист Херсонської ОВА №01-01-17-5141/0/23/21 від 04.07.2023 р.	
288	археології	місцевого	Курган	В межах Великоолександрівської селищної громади	державна власність	не пошкоджено	лист Херсонської ОВА №01-01-17-	

№ з/п	Тип пам'ятки	Значення пам'ятки	Назва	Адреса об'єкту	Форма власності	Категорія пошкодження об'єкту	Джерело даних	Примітка
							5141/0/23/21 від 04.07.2023 р.	
289	археології	місцевого	Курган	В межах Великоолександрівської селищної громади	державна власність	не пошкоджено	лист Херсонської ОВА №01-01-17-5141/0/23/21 від 04.07.2023 р.	
290	археології	місцевого	Курган	В межах Великоолександрівської селищної громади	державна власність	не пошкоджено	лист Херсонської ОВА №01-01-17-5141/0/23/21 від 04.07.2023 р.	
291	археології	місцевого	Курган	В межах Великоолександрівської селищної громади	державна власність	не пошкоджено	лист Херсонської ОВА №01-01-17-5141/0/23/21 від 04.07.2023 р.	
292	археології	місцевого	Курган	В межах Великоолександрівської селищної громади	державна власність	не пошкоджено	лист Херсонської ОВА №01-01-17-	

№ з/п	Тип пам'ятки	Значення пам'ятки	Назва	Адреса об'єкту	Форма власності	Категорія пошкодження об'єкту	Джерело даних	Примітка
							5141/0/23/21 від 04.07.2023 р.	
293	археології	місцевого	Курган	В межах Великоолександрівської селищної громади	державна власність	не пошкоджено	лист Херсонської ОВА №01-01-17-5141/0/23/21 від 04.07.2023 р.	
294	археології	місцевого	Курган	В межах Великоолександрівської селищної громади	державна власність	не пошкоджено	лист Херсонської ОВА №01-01-17-5141/0/23/21 від 04.07.2023 р.	
295	археології	місцевого	Курган	В межах Великоолександрівської селищної громади	державна власність	не пошкоджено	лист Херсонської ОВА №01-01-17-5141/0/23/21 від 04.07.2023 р.	
296	археології	місцевого	Курган	В межах Великоолександрівської селищної громади	державна власність	не пошкоджено	лист Херсонської ОВА №01-01-17-	

№ з/п	Тип пам'ятки	Значення пам'ятки	Назва	Адреса об'єкту	Форма власності	Категорія пошкодження об'єкту	Джерело даних	Примітка
							5141/0/23/21 від 04.07.2023 р.	
297	археології	місцевого	Курган	В межах Великоолександрівської селищної громади	державна власність	не пошкоджено	лист Херсонської ОВА №01-01-17-5141/0/23/21 від 04.07.2023 р.	
298	археології	місцевого	Курган	В межах Великоолександрівської селищної громади	державна власність	не пошкоджено	лист Херсонської ОВА №01-01-17-5141/0/23/21 від 04.07.2023 р.	
299	археології	місцевого	Курган	В межах Великоолександрівської селищної громади	державна власність	не пошкоджено	лист Херсонської ОВА №01-01-17-5141/0/23/21 від 04.07.2023 р.	
300	археології	місцевого	Курган	В межах Великоолександрівської селищної громади	державна власність	не пошкоджено	лист Херсонської ОВА №01-01-17-	

№ з/п	Тип пам'ятки	Значення пам'ятки	Назва	Адреса об'єкту	Форма власності	Категорія пошкодження об'єкту	Джерело даних	Примітка
							5141/0/23/21 від 04.07.2023 р.	
301	археології	місцевого	Курган	В межах Великоолександрівської селищної громади	державна власність	не пошкоджено	лист Херсонської ОВА №01-01-17-5141/0/23/21 від 04.07.2023 р.	
302	археології	місцевого	Курган	В межах Великоолександрівської селищної громади	державна власність	не пошкоджено	лист Херсонської ОВА №01-01-17-5141/0/23/21 від 04.07.2023 р.	
303	археології	місцевого	Курган	В межах Великоолександрівської селищної громади	державна власність	не пошкоджено	лист Херсонської ОВА №01-01-17-5141/0/23/21 від 04.07.2023 р.	
304	археології	місцевого	Курган	В межах Великоолександрівської селищної громади	державна власність	не пошкоджено	лист Херсонської ОВА №01-01-17-	

№ з/п	Тип пам'ятки	Значення пам'ятки	Назва	Адреса об'єкту	Форма власності	Категорія пошкодження об'єкту	Джерело даних	Примітка
							5141/0/23/21 від 04.07.2023 р.	
305	археології	місцевого	Курган	В межах Великоолександрівської селищної громади	державна власність	не пошкоджено	лист Херсонської ОВА №01-01-17-5141/0/23/21 від 04.07.2023 р.	
306	археології	місцевого	Курган	В межах Великоолександрівської селищної громади	державна власність	не пошкоджено	лист Херсонської ОВА №01-01-17-5141/0/23/21 від 04.07.2023 р.	
307	археології	місцевого	Курган	В межах Великоолександрівської селищної громади	державна власність	не пошкоджено	лист Херсонської ОВА №01-01-17-5141/0/23/21 від 04.07.2023 р.	
308	археології	місцевого	Курган	В межах Великоолександрівської селищної громади	державна власність	не пошкоджено	лист Херсонської ОВА №01-01-17-	

№ з/п	Тип пам'ятки	Значення пам'ятки	Назва	Адреса об'єкту	Форма власності	Категорія пошкодження об'єкту	Джерело даних	Примітка
							5141/0/23/21 від 04.07.2023 р.	
309	археології	місцевого	Курган	В межах Великоолександрівської селищної громади	державна власність	не пошкоджено	лист Херсонської ОВА №01-01-17-5141/0/23/21 від 04.07.2023 р.	
310	археології	місцевого	Курган	В межах Великоолександрівської селищної громади	державна власність	не пошкоджено	лист Херсонської ОВА №01-01-17-5141/0/23/21 від 04.07.2023 р.	
311	археології	місцевого	Курган	В межах Великоолександрівської селищної громади	державна власність	не пошкоджено	лист Херсонської ОВА №01-01-17-5141/0/23/21 від 04.07.2023 р.	
312	археології	місцевого	Курган	В межах Великоолександрівської селищної громади	державна власність	не пошкоджено	лист Херсонської ОВА №01-01-17-	

№ з/п	Тип пам'ятки	Значення пам'ятки	Назва	Адреса об'єкту	Форма власності	Категорія пошкодження об'єкту	Джерело даних	Примітка
							5141/0/23/21 від 04.07.2023 р.	
313	археології	місцевого	Курган	В межах Великоолександрівської селищної громади	державна власність	не пошкоджено	лист Херсонської ОВА №01-01-17-5141/0/23/21 від 04.07.2023 р.	
314	археології	місцевого	Курган	В межах Великоолександрівської селищної громади	державна власність	не пошкоджено	лист Херсонської ОВА №01-01-17-5141/0/23/21 від 04.07.2023 р.	
315	археології	місцевого	Курган	В межах Великоолександрівської селищної громади	державна власність	не пошкоджено	лист Херсонської ОВА №01-01-17-5141/0/23/21 від 04.07.2023 р.	
316	археології	місцевого	Курган	В межах Великоолександрівської селищної громади	державна власність	не пошкоджено	лист Херсонської ОВА №01-01-17-	

№ з/п	Тип пам'ятки	Значення пам'ятки	Назва	Адреса об'єкту	Форма власності	Категорія пошкодження об'єкту	Джерело даних	Примітка
							5141/0/23/21 від 04.07.2023 р.	
317	археології	місцевого	Курган	В межах Великоолександрівської селищної громади	державна власність	не пошкоджено	лист Херсонської ОВА №01-01-17-5141/0/23/21 від 04.07.2023 р.	
318	археології	місцевого	Курган	В межах Великоолександрівської селищної громади	державна власність	не пошкоджено	лист Херсонської ОВА №01-01-17-5141/0/23/21 від 04.07.2023 р.	
319	археології	місцевого	Курган	В межах Великоолександрівської селищної громади	державна власність	не пошкоджено	лист Херсонської ОВА №01-01-17-5141/0/23/21 від 04.07.2023 р.	
320	археології	місцевого	Курган	В межах Великоолександрівської селищної громади	державна власність	не пошкоджено	лист Херсонської ОВА №01-01-17-	

№ з/п	Тип пам'ятки	Значення пам'ятки	Назва	Адреса об'єкту	Форма власності	Категорія пошкодження об'єкту	Джерело даних	Примітка
							5141/0/23/21 від 04.07.2023 р.	
321	археології	місцевого	Курган	В межах Великоолександрівської селищної громади	державна власність	не пошкоджено	лист Херсонської ОВА №01-01-17-5141/0/23/21 від 04.07.2023 р.	
322	археології	місцевого	Курган	В межах Великоолександрівської селищної громади	державна власність	не пошкоджено	лист Херсонської ОВА №01-01-17-5141/0/23/21 від 04.07.2023 р.	
323	археології	місцевого	Курган	В межах Великоолександрівської селищної громади	державна власність	не пошкоджено	лист Херсонської ОВА №01-01-17-5141/0/23/21 від 04.07.2023 р.	
324	археології	місцевого	Курган	В межах Великоолександрівської селищної громади	державна власність	не пошкоджено	лист Херсонської ОВА №01-01-17-	

№ з/п	Тип пам'ятки	Значення пам'ятки	Назва	Адреса об'єкту	Форма власності	Категорія пошкодження об'єкту	Джерело даних	Примітка
							5141/0/23/21 від 04.07.2023 р.	
325	археології	місцевого	Курган	В межах Великоолександрівської селищної громади	державна власність	не пошкоджено	лист Херсонської ОВА №01-01-17-5141/0/23/21 від 04.07.2023 р.	
326	археології	місцевого	Курган	В межах Великоолександрівської селищної громади	державна власність	не пошкоджено	лист Херсонської ОВА №01-01-17-5141/0/23/21 від 04.07.2023 р.	
327	археології	місцевого	Курган	В межах Великоолександрівської селищної громади	державна власність	не пошкоджено	лист Херсонської ОВА №01-01-17-5141/0/23/21 від 04.07.2023 р.	
328	археології	місцевого	Курган	В межах Великоолександрівської селищної громади	державна власність	не пошкоджено	лист Херсонської ОВА №01-01-17-	

№ з/п	Тип пам'ятки	Значення пам'ятки	Назва	Адреса об'єкту	Форма власності	Категорія пошкодження об'єкту	Джерело даних	Примітка
							5141/0/23/21 від 04.07.2023 р.	
329	археології	місцевого	Курган	В межах Великоолександрівської селищної громади	державна власність	не пошкоджено	лист Херсонської ОВА №01-01-17-5141/0/23/21 від 04.07.2023 р.	
330	археології	місцевого	Курган	В межах Великоолександрівської селищної громади	державна власність	не пошкоджено	лист Херсонської ОВА №01-01-17-5141/0/23/21 від 04.07.2023 р.	
331	археології	місцевого	Курган	В межах Великоолександрівської селищної громади	державна власність	не пошкоджено	лист Херсонської ОВА №01-01-17-5141/0/23/21 від 04.07.2023 р.	
332	археології	місцевого	Курган	В межах Великоолександрівської селищної громади	державна власність	не пошкоджено	лист Херсонської ОВА №01-01-17-	

№ з/п	Тип пам'ятки	Значення пам'ятки	Назва	Адреса об'єкту	Форма власності	Категорія пошкодження об'єкту	Джерело даних	Примітка
							5141/0/23/21 від 04.07.2023 р.	
333	археології	місцевого	Курган	В межах Великоолександрівської селищної громади	державна власність	не пошкоджено	лист Херсонської ОВА №01-01-17-5141/0/23/21 від 04.07.2023 р.	
334	археології	місцевого	Курган	В межах Великоолександрівської селищної громади	державна власність	не пошкоджено	лист Херсонської ОВА №01-01-17-5141/0/23/21 від 04.07.2023 р.	
335	археології	місцевого	Курган	В межах Великоолександрівської селищної громади	державна власність	не пошкоджено	лист Херсонської ОВА №01-01-17-5141/0/23/21 від 04.07.2023 р.	
336	археології	місцевого	Курган	В межах Великоолександрівської селищної громади	державна власність	не пошкоджено	лист Херсонської ОВА №01-01-17-	

№ з/п	Тип пам'ятки	Значення пам'ятки	Назва	Адреса об'єкту	Форма власності	Категорія пошкодження об'єкту	Джерело даних	Примітка
							5141/0/23/21 від 04.07.2023 р.	
337	археології	місцевого	Курган	В межах Великоолександрівської селищної громади	державна власність	не пошкоджено	лист Херсонської ОВА №01-01-17-5141/0/23/21 від 04.07.2023 р.	
338	археології	місцевого	Курган	В межах Великоолександрівської селищної громади	державна власність	не пошкоджено	лист Херсонської ОВА №01-01-17-5141/0/23/21 від 04.07.2023 р.	
339	археології	місцевого	Курган	В межах Великоолександрівської селищної громади	державна власність	не пошкоджено	лист Херсонської ОВА №01-01-17-5141/0/23/21 від 04.07.2023 р.	
340	археології	місцевого	Курган	В межах Великоолександрівської селищної громади	державна власність	не пошкоджено	лист Херсонської ОВА №01-01-17-	

№ з/п	Тип пам'ятки	Значення пам'ятки	Назва	Адреса об'єкту	Форма власності	Категорія пошкодження об'єкту	Джерело даних	Примітка
							5141/0/23/21 від 04.07.2023 р.	
341	археології	місцевого	Курган	В межах Великоолександрівської селищної громади	державна власність	не пошкоджено	лист Херсонської ОВА №01-01-17-5141/0/23/21 від 04.07.2023 р.	
342	археології	місцевого	Курган	В межах Великоолександрівської селищної громади	державна власність	не пошкоджено	лист Херсонської ОВА №01-01-17-5141/0/23/21 від 04.07.2023 р.	
343	археології	місцевого	Курган	В межах Великоолександрівської селищної громади	державна власність	не пошкоджено	лист Херсонської ОВА №01-01-17-5141/0/23/21 від 04.07.2023 р.	
344	археології	місцевого	Курган	В межах Великоолександрівської селищної громади	державна власність	не пошкоджено	лист Херсонської ОВА №01-01-17-	

№ з/п	Тип пам'ятки	Значення пам'ятки	Назва	Адреса об'єкту	Форма власності	Категорія пошкодження об'єкту	Джерело даних	Примітка
							5141/0/23/21 від 04.07.2023 р.	
345	археології	місцевого	Курган	с. Трифонівка	державна власність	не пошкоджено	лист Херсонської ОВА №01-01-17-5141/0/23/21 від 04.07.2023 р.	
346	археології	місцевого	Курган	с. Трифонівка	державна власність	не пошкоджено	лист Херсонської ОВА №01-01-17-5141/0/23/21 від 04.07.2023 р.	
347	археології	місцевого	Курган	В межах Великоолександрівської селищної громади	державна власність	не пошкоджено	лист Херсонської ОВА №01-01-17-5141/0/23/21 від 04.07.2023 р.	
348	археології	місцевого	Курган	В межах Великоолександрівської селищної громади	державна власність	не пошкоджено	лист Херсонської ОВА №01-01-17-	

№ з/п	Тип пам'ятки	Значення пам'ятки	Назва	Адреса об'єкту	Форма власності	Категорія пошкодження об'єкту	Джерело даних	Примітка
							5141/0/23/21 від 04.07.2023 р.	
349	археології	місцевого	Курган	В межах Великоолександрівської селищної громади	державна власність	не пошкоджено	лист Херсонської ОВА №01-01-17-5141/0/23/21 від 04.07.2023 р.	
350	археології	місцевого	Курган	В межах Великоолександрівської селищної громади	державна власність	не пошкоджено	лист Херсонської ОВА №01-01-17-5141/0/23/21 від 04.07.2023 р.	
351	археології	місцевого	Курган	В межах Великоолександрівської селищної громади	державна власність	не пошкоджено	лист Херсонської ОВА №01-01-17-5141/0/23/21 від 04.07.2023 р.	
352	археології	місцевого	Курган	В межах Великоолександрівської селищної громади	державна власність	не пошкоджено	лист Херсонської ОВА №01-01-17-	

№ з/п	Тип пам'ятки	Значення пам'ятки	Назва	Адреса об'єкту	Форма власності	Категорія пошкодження об'єкту	Джерело даних	Примітка
							5141/0/23/21 від 04.07.2023 р.	
353	археології	місцевого	Курган	В межах Великоолександрівської селищної громади	державна власність	не пошкоджено	лист Херсонської ОВА №01-01-17-5141/0/23/21 від 04.07.2023 р.	
354	археології	місцевого	Курган	В межах Великоолександрівської селищної громади	державна власність	не пошкоджено	лист Херсонської ОВА №01-01-17-5141/0/23/21 від 04.07.2023 р.	
355	археології	місцевого	Курган	В межах Великоолександрівської селищної громади	державна власність	не пошкоджено	лист Херсонської ОВА №01-01-17-5141/0/23/21 від 04.07.2023 р.	
356	археології	місцевого	Курган	В межах Великоолександрівської селищної громади	державна власність	не пошкоджено	лист Херсонської ОВА №01-01-17-	

№ з/п	Тип пам'ятки	Значення пам'ятки	Назва	Адреса об'єкту	Форма власності	Категорія пошкодження об'єкту	Джерело даних	Примітка
							5141/0/23/21 від 04.07.2023 р.	
357	археології	місцевого	Курган	В межах Великоолександрівської селищної громади	державна власність	не пошкоджено	лист Херсонської ОВА №01-01-17-5141/0/23/21 від 04.07.2023 р.	
358	археології	місцевого	Курган	В межах Великоолександрівської селищної громади	державна власність	не пошкоджено	лист Херсонської ОВА №01-01-17-5141/0/23/21 від 04.07.2023 р.	
359	археології	місцевого	Курган	В межах Великоолександрівської селищної громади	державна власність	не пошкоджено	лист Херсонської ОВА №01-01-17-5141/0/23/21 від 04.07.2023 р.	
360	археології	місцевого	Курган	В межах Великоолександрівської селищної громади	державна власність	не пошкоджено	лист Херсонської ОВА №01-01-17-	

№ з/п	Тип пам'ятки	Значення пам'ятки	Назва	Адреса об'єкту	Форма власності	Категорія пошкодження об'єкту	Джерело даних	Примітка
							5141/0/23/21 від 04.07.2023 р.	
361	археології	місцевого	Курган	В межах Великоолександрівської селищної громади	державна власність	не пошкоджено	лист Херсонської ОВА №01-01-17-5141/0/23/21 від 04.07.2023 р.	
362	археології	місцевого	Курган	В межах Великоолександрівської селищної громади	державна власність	не пошкоджено	лист Херсонської ОВА №01-01-17-5141/0/23/21 від 04.07.2023 р.	
363	археології	місцевого	Курган	В межах Великоолександрівської селищної громади	державна власність	не пошкоджено	лист Херсонської ОВА №01-01-17-5141/0/23/21 від 04.07.2023 р.	
364	археології	місцевого	Курган	В межах Великоолександрівської селищної громади	державна власність	не пошкоджено	лист Херсонської ОВА №01-01-17-	

№ з/п	Тип пам'ятки	Значення пам'ятки	Назва	Адреса об'єкту	Форма власності	Категорія пошкодження об'єкту	Джерело даних	Примітка
							5141/0/23/21 від 04.07.2023 р.	
365	археології	місцевого	Курган	В межах Великоолександрівської селищної громади	державна власність	не пошкоджено	лист Херсонської ОВА №01-01-17-5141/0/23/21 від 04.07.2023 р.	
366	археології	місцевого	Курган	В межах Великоолександрівської селищної громади	державна власність	не пошкоджено	лист Херсонської ОВА №01-01-17-5141/0/23/21 від 04.07.2023 р.	
367	археології	місцевого	Курган	В межах Великоолександрівської селищної громади	державна власність	не пошкоджено	лист Херсонської ОВА №01-01-17-5141/0/23/21 від 04.07.2023 р.	
368	археології	місцевого	Курган	В межах Великоолександрівської селищної громади	державна власність	не пошкоджено	лист Херсонської ОВА №01-01-17-	

№ з/п	Тип пам'ятки	Значення пам'ятки	Назва	Адреса об'єкту	Форма власності	Категорія пошкодження об'єкту	Джерело даних	Примітка
							5141/0/23/21 від 04.07.2023 р.	
369	археології	місцевого	Курган	В межах Великоолександрівської селищної громади	державна власність	не пошкоджено	лист Херсонської ОВА №01-01-17-5141/0/23/21 від 04.07.2023 р.	
370	археології	місцевого	Курган	В межах Великоолександрівської селищної громади	державна власність	не пошкоджено	лист Херсонської ОВА №01-01-17-5141/0/23/21 від 04.07.2023 р.	
371	археології	місцевого	Курган	В межах Великоолександрівської селищної громади	державна власність	не пошкоджено	лист Херсонської ОВА №01-01-17-5141/0/23/21 від 04.07.2023 р.	
372	археології	місцевого	Курган	В межах Великоолександрівської селищної громади	державна власність	не пошкоджено	лист Херсонської ОВА №01-01-17-	

№ з/п	Тип пам'ятки	Значення пам'ятки	Назва	Адреса об'єкту	Форма власності	Категорія пошкодження об'єкту	Джерело даних	Примітка
							5141/0/23/21 від 04.07.2023 р.	
373	археології	місцевого	Курган	В межах Великоолександрівської селищної громади	державна власність	не пошкоджено	лист Херсонської ОВА №01-01-17-5141/0/23/21 від 04.07.2023 р.	
374	археології	місцевого	Курган	В межах Великоолександрівської селищної громади	державна власність	не пошкоджено	лист Херсонської ОВА №01-01-17-5141/0/23/21 від 04.07.2023 р.	
375	археології	місцевого	Курган	В межах Великоолександрівської селищної громади	державна власність	не пошкоджено	лист Херсонської ОВА №01-01-17-5141/0/23/21 від 04.07.2023 р.	
376	археології	місцевого	Курган	В межах Великоолександрівської селищної громади	державна власність	не пошкоджено	лист Херсонської ОВА №01-01-17-	

№ з/п	Тип пам'ятки	Значення пам'ятки	Назва	Адреса об'єкту	Форма власності	Категорія пошкодження об'єкту	Джерело даних	Примітка
							5141/0/23/21 від 04.07.2023 р.	
377	археології	місцевого	Курган	В межах Великоолександрівської селищної громади	державна власність	не пошкоджено	лист Херсонської ОВА №01-01-17-5141/0/23/21 від 04.07.2023 р.	
378	археології	місцевого	Курган	В межах Великоолександрівської селищної громади	державна власність	не пошкоджено	лист Херсонської ОВА №01-01-17-5141/0/23/21 від 04.07.2023 р.	
379	археології	місцевого	Курган	В межах Великоолександрівської селищної громади	державна власність	не пошкоджено	лист Херсонської ОВА №01-01-17-5141/0/23/21 від 04.07.2023 р.	
380	археології	місцевого	Курган	В межах Великоолександрівської селищної громади	державна власність	не пошкоджено	лист Херсонської ОВА №01-01-17-	

№ з/п	Тип пам'ятки	Значення пам'ятки	Назва	Адреса об'єкту	Форма власності	Категорія пошкодження об'єкту	Джерело даних	Примітка
							5141/0/23/21 від 04.07.2023 р.	
381	археології	місцевого	Курган	В межах Великоолександрівської селищної громади	державна власність	не пошкоджено	лист Херсонської ОВА №01-01-17-5141/0/23/21 від 04.07.2023 р.	
382	археології	місцевого	Курган	В межах Великоолександрівської селищної громади	державна власність	не пошкоджено	лист Херсонської ОВА №01-01-17-5141/0/23/21 від 04.07.2023 р.	
383	археології	місцевого	Курган	В межах Великоолександрівської селищної громади	державна власність	не пошкоджено	лист Херсонської ОВА №01-01-17-5141/0/23/21 від 04.07.2023 р.	
384	археології	місцевого	Курган	В межах Великоолександрівської селищної громади	державна власність	не пошкоджено	лист Херсонської ОВА №01-01-17-	

№ з/п	Тип пам'ятки	Значення пам'ятки	Назва	Адреса об'єкту	Форма власності	Категорія пошкодження об'єкту	Джерело даних	Примітка
							5141/0/23/21 від 04.07.2023 р.	
385	археології	місцевого	Курган	В межах Великоолександрівської селищної громади	державна власність	не пошкоджено	лист Херсонської ОВА №01-01-17-5141/0/23/21 від 04.07.2023 р.	
386	археології	місцевого	Курган	В межах Великоолександрівської селищної громади	державна власність	не пошкоджено	лист Херсонської ОВА №01-01-17-5141/0/23/21 від 04.07.2023 р.	
387	археології	місцевого	Курган	В межах Великоолександрівської селищної громади	державна власність	не пошкоджено	лист Херсонської ОВА №01-01-17-5141/0/23/21 від 04.07.2023 р.	
388	археології	місцевого	Курган	В межах Великоолександрівської селищної громади	державна власність	не пошкоджено	лист Херсонської ОВА №01-01-17-	

№ з/п	Тип пам'ятки	Значення пам'ятки	Назва	Адреса об'єкту	Форма власності	Категорія пошкодження об'єкту	Джерело даних	Примітка
							5141/0/23/21 від 04.07.2023 р.	
389	археології	місцевого	Курган	В межах Великоолександрівської селищної громади	державна власність	не пошкоджено	лист Херсонської ОВА №01-01-17-5141/0/23/21 від 04.07.2023 р.	
390	археології	місцевого	Курган	В межах Великоолександрівської селищної громади	державна власність	не пошкоджено	лист Херсонської ОВА №01-01-17-5141/0/23/21 від 04.07.2023 р.	
391	археології	місцевого	Курган	В межах Великоолександрівської селищної громади	державна власність	не пошкоджено	лист Херсонської ОВА №01-01-17-5141/0/23/21 від 04.07.2023 р.	
392	археології	місцевого	Курган	В межах Великоолександрівської селищної громади	державна власність	не пошкоджено	лист Херсонської ОВА №01-01-17-	

№ з/п	Тип пам'ятки	Значення пам'ятки	Назва	Адреса об'єкту	Форма власності	Категорія пошкодження об'єкту	Джерело даних	Примітка
							5141/0/23/21 від 04.07.2023 р.	
393	археології	місцевого	Курган	В межах Великоолександрівської селищної громади	державна власність	не пошкоджено	лист Херсонської ОВА №01-01-17-5141/0/23/21 від 04.07.2023 р.	
394	археології	місцевого	Курган	В межах Великоолександрівської селищної громади	державна власність	не пошкоджено	лист Херсонської ОВА №01-01-17-5141/0/23/21 від 04.07.2023 р.	
395	археології	місцевого	Курган	В межах Великоолександрівської селищної громади	державна власність	не пошкоджено	лист Херсонської ОВА №01-01-17-5141/0/23/21 від 04.07.2023 р.	
396	археології	місцевого	Курган	В межах Великоолександрівської селищної громади	державна власність	не пошкоджено	лист Херсонської ОВА №01-01-17-	

№ з/п	Тип пам'ятки	Значення пам'ятки	Назва	Адреса об'єкту	Форма власності	Категорія пошкодження об'єкту	Джерело даних	Примітка
							5141/0/23/21 від 04.07.2023 р.	
397	археології	місцевого	Курган	В межах Великоолександрівської селищної громади	державна власність	не пошкоджено	лист Херсонської ОВА №01-01-17-5141/0/23/21 від 04.07.2023 р.	
398	археології	місцевого	Курган	В межах Великоолександрівської селищної громади	державна власність	не пошкоджено	лист Херсонської ОВА №01-01-17-5141/0/23/21 від 04.07.2023 р.	
399	археології	місцевого	Курган	В межах Великоолександрівської селищної громади	державна власність	не пошкоджено	лист Херсонської ОВА №01-01-17-5141/0/23/21 від 04.07.2023 р.	
400	археології	місцевого	Курган	В межах Великоолександрівської селищної громади	державна власність	не пошкоджено	лист Херсонської ОВА №01-01-17-	

№ з/п	Тип пам'ятки	Значення пам'ятки	Назва	Адреса об'єкту	Форма власності	Категорія пошкодження об'єкту	Джерело даних	Примітка
							5141/0/23/21 від 04.07.2023 р.	
401	археології	місцевого	Курган	В межах Великоолександрівської селищної громади	державна власність	не пошкоджено	лист Херсонської ОВА №01-01-17-5141/0/23/21 від 04.07.2023 р.	
402	археології	місцевого	Курган	В межах Великоолександрівської селищної громади	державна власність	не пошкоджено	лист Херсонської ОВА №01-01-17-5141/0/23/21 від 04.07.2023 р.	
403	археології	місцевого	Курган	В межах Великоолександрівської селищної громади	державна власність	не пошкоджено	лист Херсонської ОВА №01-01-17-5141/0/23/21 від 04.07.2023 р.	
404	археології	місцевого	Курган	В межах Великоолександрівської селищної громади	державна власність	не пошкоджено	лист Херсонської ОВА №01-01-17-	

№ з/п	Тип пам'ятки	Значення пам'ятки	Назва	Адреса об'єкту	Форма власності	Категорія пошкодження об'єкту	Джерело даних	Примітка
							5141/0/23/21 від 04.07.2023 р.	
405	археології	місцевого	Курган	В межах Великоолександрівської селищної громади	державна власність	не пошкоджено	лист Херсонської ОВА №01-01-17-5141/0/23/21 від 04.07.2023 р.	
406	археології	місцевого	Курган	В межах Великоолександрівської селищної громади	державна власність	не пошкоджено	лист Херсонської ОВА №01-01-17-5141/0/23/21 від 04.07.2023 р.	
407	археології	місцевого	Курган	В межах Великоолександрівської селищної громади	державна власність	не пошкоджено	лист Херсонської ОВА №01-01-17-5141/0/23/21 від 04.07.2023 р.	
408	археології	місцевого	Курган	В межах Великоолександрівської селищної громади	державна власність	не пошкоджено	лист Херсонської ОВА №01-01-17-	

№ з/п	Тип пам'ятки	Значення пам'ятки	Назва	Адреса об'єкту	Форма власності	Категорія пошкодження об'єкту	Джерело даних	Примітка
							5141/0/23/21 від 04.07.2023 р.	
409	археології	місцевого	Курган	В межах Великоолександрівської селищної громади	державна власність	не пошкоджено	лист Херсонської ОВА №01-01-17-5141/0/23/21 від 04.07.2023 р.	
410	археології	місцевого	Курган	В межах Великоолександрівської селищної громади	державна власність	не пошкоджено	лист Херсонської ОВА №01-01-17-5141/0/23/21 від 04.07.2023 р.	
411	археології	місцевого	Курган	В межах Великоолександрівської селищної громади	державна власність	не пошкоджено	лист Херсонської ОВА №01-01-17-5141/0/23/21 від 04.07.2023 р.	
412	археології	місцевого	Курган	В межах Великоолександрівської селищної громади	державна власність	не пошкоджено	лист Херсонської ОВА №01-01-17-	

№ з/п	Тип пам'ятки	Значення пам'ятки	Назва	Адреса об'єкту	Форма власності	Категорія пошкодження об'єкту	Джерело даних	Примітка
							5141/0/23/21 від 04.07.2023 р.	

Детальна інформація Розділу 5 ПКВ

Таблиця Д.1.6.1 - Дані щодо пошкоджень та руйнувань нерухомого майна на території Великоолександрівської селищної територіальної громади

Назва населеного пункту	Тип інфраструктури	Кількість, од.					Загальна площа, м ²	Орієнтовна загальна площа пошкоджень, м ²	Наявність акту обстеження, кількість		
		Всього, об'єктів	Всього, квартир	у т.ч. за ступенем руйнування					візуального	комісійного	технічного
				I	II	III					
с-ще Велика Олександрівка	<i>Житлова інфраструктура, у т.ч.:</i>										
	- багатоквартирний будинок	37	123	123			4 201		123	123	
	- садибна житлова будівля	260		170	53	15	13 450	16 720	260	260	15
	<i>Освітні заклади, у т.ч.:</i>										
	- заклади дошкільної освіти	3		1	1	1	1 390	598	3	2	1
	- заклади загальної середньої освіти	3		1	1		9 400	4 560	2	3	
	- заклади позашкільної	2			1	1	568	370	2	2	

Назва населеного пункту	Тип інфраструктури	Кількість, од.					Загальна площа, м ²	Орієнтовна загальна площа пошкоджень, м ²	Наявність акту обстеження, кількість		
		Всього, об'єктів	Всього, квартир	у т.ч. за ступенем руйнування					візуального	комісійного	технічного
				I	II	III					
	освіти										
	<i>Заклади охорони здоров'я, у т.ч.:</i>										
	- поліклініки	1			1		321		1	1	
	- лікарні	1			1		5 304		1		
	- аптеки	6			1		695	-	1	1	
	<i>Заклади культури</i>	2					4 650	3 720,00	2	1	
	<i>Об'єкти для занять спортом</i>	2					315	246	2	2	
с-ще Біла Криниця	<i>Житлова інфраструктура, у т.ч.:</i>										
	- багатоквартирний будинок	3	8	7	1	1	120	278,00		8,00	1
	- садибна житлова будівля	96		81	15		4 500	6 200,00		96,00	
	<i>Освітні заклади, у т.ч.:</i>										
	- заклади дошкільної освіти	1		1			1 200	360,00	1,00		1
	- заклади загальної середньої освіти	1			1		3 200	1 280,00	1,00		1
	<i>Заклади охорони здоров'я, у т.ч.:</i>										

Назва населеного пункту	Тип інфраструктури	Кількість, од.					Загальна площа, м ²	Орієнтовна загальна площа пошкоджень, м ²	Наявність акту обстеження, кількість		
		Всього, об'єктів	Всього, квартир	у т.ч. за ступенем руйнування					візуального	комісійного	технічного
				I	II	III					
	- поліклініки	1			1		214	57,00		1,00	
	<i>Заклади культури</i>	1		1			800	240,00	1,00		1
с-ще Кар'єрне	<i>Житлова інфраструктура, у т.ч.:</i>										
	- садибна житлова будівля	43		32	11		267	312,00	43,00	18,00	
с. Безводне	<i>Житлова інфраструктура, у т.ч.:</i>										
	- садибна житлова будівля	1			1		45	62,00	1,00		
с. Білогірка	<i>Житлова інфраструктура, у т.ч.:</i>										
	- садибна житлова будівля	22				22	1 020	1 503,00	22,00		
с. Білоусове	<i>Житлова інфраструктура, у т.ч.:</i>										
	- садибна житлова будівля	25		18	7		115	162,00	25,00	12,00	
	- фельдшерсько- акушерські пункти	1			1		41	138,00	1,00	1,00	
	<i>Заклади культури</i>	1				1	200	200	1		
с. Брусинське	<i>Житлова</i>										

Назва населеного пункту	Тип інфраструктури	Кількість, од.					Загальна площа, м ²	Орієнтовна загальна площа пошкоджень, м ²	Наявність акту обстеження, кількість		
		Всього, об'єктів	Всього, квартир	у т.ч. за ступенем руйнування					візуального	комісійного	технічного
				I	II	III					
	<i>інфраструктура, у т.ч.:</i>										
	- садибна житлова будівля	50		28	17	5	243	317,00	50,00	2,00	
	<i>Освітні заклади, у т.ч.:</i>										
	- заклади дошкільної освіти	1		1			320	128,00	1,00	1	
	<i>Заклади охорони здоров'я, у т.ч.:</i>										
	- фельдшерсько-акушерські пункти	1			1		77	45,00	1,00	1,00	
	<i>Заклади культури</i>	1		1			300	150,00	1,00	1,00	
с. Буцівське	<i>Житлова інфраструктура, у т.ч.:</i>										
	- садибна житлова будівля	10		7	3		56	63,00	10,00		
с. Вишневе	<i>Житлова інфраструктура, у т.ч.:</i>										
	- садибна житлова будівля	1			1		67	82,00	1,00		
с. Давидів Брід	<i>Житлова інфраструктура, у т.ч.:</i>										

Назва населеного пункту	Тип інфраструктури	Кількість, од.					Загальна площа, м ²	Орієнтовна загальна площа пошкоджень, м ²	Наявність акту обстеження, кількість		
		Всього, об'єктів	Всього, квартир	у т.ч. за ступенем руйнування					візуального	комісійного	технічного
				I	II	III					
	- багатоквартирний будинок	1	4			4			4,00	4,00	4
	- садибна житлова будівля	208		178	30				208,00	208,00	
	Освітні заклади, у т.ч.:										
	- заклади дошкільної освіти	1				1	270	270,00	1,00	1,00	1
	- заклади загальної середньої освіти	1				1	3 200	3 200,00	1,00	1,00	1
	Заклади охорони здоров'я, у т.ч.:										
	- поліклініки	1				1	255	953,20	1,00	1,00	
	Заклади культури	1				1	1 500	900,00	1,00	1,00	1
с. Долгове	Житлова інфраструктура, у т.ч.:										
	- садибна житлова будівля	14		8	6		89	123,00	14,00		
с. Запоріжжя	Житлова інфраструктура, у т.ч.:										
	- садибна житлова будівля	1				2	61	78,00	1,00	1,00	

Назва населеного пункту	Тип інфраструктури	Кількість, од.					Загальна площа, м ²	Орієнтовна загальна площа пошкоджень, м ²	Наявність акту обстеження, кількість		
		Всього, об'єктів	Всього, квартир	у т.ч. за ступенем руйнування					візуального	комісійного	технічного
				I	II	III					
с. Щенка	<i>Житлова інфраструктура, у т.ч.:</i>										
	- садибна житлова будівля	22		8	6	6	168	187,00	22,00		
	<i>Освітні заклади, у т.ч.:</i>										
	- заклади загальної середньої освіти	1				1	780	780,00	1,00	1,00	1
	<i>Заклади охорони здоров'я, у т.ч.:</i>										
	- фельдшерсько-акушерські пункти	1		1			120	134,00		1,00	
с. Кам'яне	<i>Житлова інфраструктура, у т.ч.:</i>										
	- садибна житлова будівля	5		4	1		346	427,00	5,00		
с. Костромка	<i>Житлова інфраструктура, у т.ч.:</i>										
	- садибна житлова будівля	6		4	2		342	452,00	6,00		
	<i>Заклади культури</i>	1				1	100	100	1		
с. Мала	<i>Житлова</i>										

Назва населеного пункту	Тип інфраструктури	Кількість, од.					Загальна площа, м ²	Орієнтовна загальна площа пошкоджень, м ²	Наявність акту обстеження, кількість		
		Всього, об'єктів	Всього, квартир	у т.ч. за ступенем руйнування					візуального	комісійного	технічного
				I	II	III					
Олександрівка	<i>інфраструктура, у т.ч.:</i>										
	- садибна житлова будівля	99		17	78	5	578	712,00	99,00	99,00	5
	<i>Освітні заклади, у т.ч.:</i>										
	- заклади дошкільної освіти	1		1			2 800	560,00	1,00	1,00	1
	- заклади загальної середньої освіти	1			1		2 700	1 350,00	1,00	1,00	1
	<i>Заклади культури</i>	1			1		300	240,00	1,00	1,00	1
с. Михайлів	<i>Житлова інфраструктура, у т.ч.:</i>										
	- садибна житлова будівля	20		20			127	143,00	20,00		
	<i>Освітні заклади, у т.ч.:</i>										
	- заклади дошкільної освіти	1		1			90	18,00	1,00	1,00	1
	- заклади загальної середньої освіти	1		1			1 010	202,00	1,00	1,00	1
	<i>Заклади охорони здоров'я, у т.ч.:</i>										

Назва населеного пункту	Тип інфраструктури	Кількість, од.					Загальна площа, м ²	Орієнтовна загальна площа пошкоджень, м ²	Наявність акту обстеження, кількість		
		Всього, об'єктів	Всього, квартир	у т.ч. за ступенем руйнування					візуального	комісійного	технічного
				I	II	III					
	- фельдшерсько-акушерські пункти	1					30				
	<i>Заклади культури</i>	1		1			45	9,00	1,00	1,00	1
с. Новодмитрівка	<i>Житлова інфраструктура, у т.ч.:</i>										
	- садибна житлова будівля	67		59	6	2	4 120	5 320,00	67,00	67,00	2
	<i>Освітні заклади, у т.ч.:</i>										
	- заклади дошкільної освіти	1		1			120	84,00	1,00		
	- заклади загальної середньої освіти	1			1		2 200	1 100,00	1,00	1,00	
	<i>Заклади охорони здоров'я, у т.ч.:</i>										
	- фельдшерсько-акушерські пункти	1					68				
	<i>Заклади культури</i>	1		1			1 500	450,00	1,00		
с. Новопавлівка	<i>Житлова інфраструктура, у т.ч.:</i>										
	- садибна житлова будівля	36		12	24		221	289,00	36,00	12,00	
	<i>Освітні заклади, у</i>										

Назва населеного пункту	Тип інфраструктури	Кількість, од.					Загальна площа, м ²	Орієнтовна загальна площа пошкоджень, м ²	Наявність акту обстеження, кількість		
		Всього, об'єктів	Всього, квартир	у т.ч. за ступенем руйнування					візуального	комісійного	технічного
				I	II	III					
	<i>т.ч.:</i>										
	- заклади дошкільної освіти	1		1			55	11,00	1,00		
	- заклади загальної середньої освіти	1		1			1 200	240,00	1,00		
	Заклади культури	1		1			1 500	300,00	1,00		
с. Первомайське	Житлова інфраструктура, у т.ч.:										
	- садибна житлова будівля	26		6	18	2		2 120,00	26,00	11,00	2
с. Старосілля	Житлова інфраструктура, у т.ч.:										
	- садибна житлова будівля	99		79	18	2	5 400	6 750,00	99,00		
	Освітні заклади, у т.ч.:										
	- заклади дошкільної освіти	1		1			280	56,00			
	- заклади загальної середньої освіти	1		1			2 800	840,00	1,00	1,00	
	Заклади охорони здоров'я, у т.ч.:										

Назва населеного пункту	Тип інфраструктури	Кількість, од.					Загальна площа, м ²	Орієнтовна загальна площа пошкоджень, м ²	Наявність акту обстеження, кількість		
		Всього, об'єктів	Всього, квартир	у т.ч. за ступенем руйнування					візуального	комісійного	технічного
				I	II	III					
	- фельдшерсько-акушерські пункти	1		1			93	16,00	1,00	1,00	
	<i>Заклади культури</i>	1				1	700	700,00	1,00	1,00	
с. Степове	<i>Житлова інфраструктура, у т.ч.:</i>										
	- садибна житлова будівля	1		1			63	78,00	1,00	1,00	
с. Твердомедове	<i>Житлова інфраструктура, у т.ч.:</i>										
	- садибна житлова будівля	50		10	32	8	2 620	3 450,00	50,00	49,00	8
	<i>Заклади культури</i>	1				1	120	120	1,00		
с. Токареве	<i>Житлова інфраструктура, у т.ч.:</i>										
	- садибна житлова будівля	14		8	6		753	825,00	14,00		
	<i>Заклади охорони здоров'я, у т.ч.:</i>										
	- фельдшерсько-акушерські пункти	1		1			66	35,60	1,00	1,00	
с. Трифонівка	<i>Житлова інфраструктура, у т.ч.:</i>										

Назва населеного пункту	Тип інфраструктури	Кількість, од.					Загальна площа, м ²	Орієнтовна загальна площа пошкоджень, м ²	Наявність акту обстеження, кількість		
		Всього, об'єктів	Всього, квартир	у т.ч. за ступенем руйнування					візуального	комісійного	технічного
				I	II	III					
	- садибна житлова будівля	162		83	67	12	7 832	8 420,00	162,00	162,00	12
	Освітні заклади, у т.ч.:										
	- заклади дошкільної освіти	1		1			120	24,00	1,00	1,00	
	- заклади загальної середньої освіти	1				1	1 280	896,00	1,00	1,00	
	Заклади охорони здоров'я, у т.ч.:										
	- фельдшерсько-акушерські пункти	1		1			108	15,00	1,00	1,00	
	Заклади культури	1			1		1 500	450,00	1,00		
с. Червона Людмилівка	Житлова інфраструктура, у т.ч.:										
	- садибна житлова будівля	20		18	2		1 180	1 350,00	20,00		
с. Стійке	Житлова інфраструктура, у т.ч.:										
	- садибна житлова будівля	126		102	22	2	6 231	7 451,00	126,00	126,00	
	Освітні заклади, у т.ч.:										

Назва населеного пункту	Тип інфраструктури	Кількість, од.					Загальна площа, м ²	Орієнтовна загальна площа пошкоджень, м ²	Наявність акту обстеження, кількість		
		Всього, об'єктів	Всього, квартир	у т.ч. за ступенем руйнування					візуального	комісійного	технічного
				I	II	III					
	- заклади дошкільної освіти	1			1		2 200	1 320,00	1,00		
	- заклади загальної середньої освіти	1			1		2 800	1 680,00	1,00		
	Заклади охорони здоров'я, у т.ч.:										
	- фельдшерсько-акушерські пункти	1			1		116	135,00	1,00	1,00	
	Заклади культури	1			1		1 800	540,00	1,00		
с. Шостакове	Житлова інфраструктура, у т.ч.:										
	- садибна житлова будівля	2			2		112	147,00	2,00		

Детальна інформація Розділу 6 ПКВ

Таблиця 1.7.1 - Перелік містобудівної документації в межах територіальної громади

Пор. №	Назва містобудівної документації	Населений пункт (якщо за межами - вказати територію на яку розроблена документація)	Рік розробки	Наявність електронної копії (вказати формат)	Наявність паперового примірника, включаючи пояснювальну записку і графічні матеріали	Необхідність внесення змін / розроблення	Ступінь реалізації містобудівної документації, %	Наявність плану зонування території
1	Генеральний план	с-ще Велика Олександрівка	2019	pdf	відсутня	ні	прим. №1	є
2	Генеральний план	с-ще Біла Криниця	2017	pdf	наявна	ні	5%	є
3	Генеральний план	с-ще Кар'єрне	2019	pdf	наявна	ні	прим. №1	є
4	Генеральний план	с. Безводне	-	відсутня	відсутня	так	прим. №2	-
5	Генеральний план	с. Білогірка	-	відсутня	відсутня	так	прим. №2	-
6	Генеральний план	с. Білоусове (центр Білоусівського старостинського округу)	2019	pdf	наявна	ні	2%	є
7	Генеральний план	с. Білоусове	2019	pdf	наявна	ні	прим. №1	є
8	Генеральний план	с. Брускінське	1973	відсутня	наявна	так	15%	-
9	Генеральний	с. Буцівське	-	відсутня	відсутня	так	прим. №2	-

Пор. №	Назва містобудівної документації	Населений пункт (якщо за межами - вказати територію на яку розроблена документація)	Рік розробки	Наявність електронної копії (вказати формат)	Наявність паперового примірника, включаючи пояснювальну записку і графічні матеріали	Необхідність внесення змін / розроблення	Ступінь реалізації містобудівної документації, %	Наявність плану зонування території
	план							
10	Генеральний план	с. Веселе	-	відсутня	відсутня	так	прим. №2	-
11	Генеральний план	с. Вишневе	-	відсутня	відсутня	так	прим. №2	-
12	Генеральний план	с. Давидів Брід	1977	відсутня	наявна	так	30%	-
13	Генеральний план	с. Довгове	1975	відсутня	наявна	так	30%	-
14	Генеральний план	с. Запоріжжя	-	відсутня	відсутня	так	прим. №2	-
15	Генеральний план	с. Іщенка	1974	відсутня	наявна	так	30%	-
16	Генеральний план	с. Кам'яне	-	відсутня	відсутня	так	прим. №2	-
17	Генеральний план	с. Костромка	1983	відсутня	наявна	так	25%	-
18	Генеральний план	с. Криничанка	-	відсутня	відсутня	так	прим. №2	-
19	Генеральний план	с. Мала Олександрівка	2019	pdf	наявна	ні	10%	-
20	Генеральний план	с. Михайлів	1985	відсутня	наявна	так	30%	-
21	Генеральний план	с. Михайлів Друга	-	відсутня	відсутня	так	прим. №2	-

Пор. №	Назва містобудівної документації	Населений пункт (якщо за межами - вказати територію на яку розроблена документація)	Рік розробки	Наявність електронної копії (вказати формат)	Наявність паперового примірника, включаючи пояснювальну записку і графічні матеріали	Необхідність внесення змін / розроблення	Ступінь реалізації містобудівної документації, %	Наявність плану зонування території
22	Генеральний план	с. Нововасилівка	1983	відсутня	наявна	так	25%	-
23	Генеральний план	с. Новодмитрівка	1986	відсутня	наявна	так	25%	-
24	Генеральний план	с. Новопавлівка	1980	відсутня	наявна	так	25%	-
25	Генеральний план	с. Первомайське	2016	pdf	наявна	ні	10%	-
26	Генеральний план	с. Старосілля	1983	відсутня	наявна	так	25%	-
27	Генеральний план	с. Степове	-	відсутня	відсутня	так	прим. №2	-
28	Генеральний план	с. Твердомедове	1982	відсутня	наявна	так	10%	-
29	Генеральний план	с. Токареве	2019	pdf	наявна	ні	2%	є
30	Генеральний план	с. Трифонівка	1978	відсутня	наявна	так	25%	-
31	Генеральний план	с. Червона Людмилівка	-	відсутня	відсутня	так	прим. №2	-
32	Генеральний план	с. Стійке	1982	відсутня	наявна	так	30%	-
33	Генеральний план	с. Шостакове	-	відсутня	відсутня	так	прим. №2	-
34	Генеральний	с. Щасливе	1971	відсутня	наявна	так	10%	-

Пор. №	Назва містобудівної документації	Населений пункт (якщо за межами - вказати територію на яку розроблена документація)	Рік розробки	Наявність електронної копії (вказати формат)	Наявність паперового примірника, включаючи пояснювальну записку і графічні матеріали	Необхідність внесення змін / розроблення	Ступінь реалізації містобудівної документації, %	Наявність плану зонування території
	план							
<p>Примітка №1. Містобудівна документація (генеральний план) розроблена, але станом на 2023 рік не затверджена.</p> <p>Примітка №2. Містобудівна документація не розроблялась.</p> <p>Примітка №3. В межах громади детальні плани території відсутні.</p>								

Додаток 1.8
до Програми комплексного відновлення
Великоолександрівської селищної
територіальної громади

План заходів для реалізації програми комплексного відновлення

Таблиця Д.1.8.1 - Перелік пропозицій, наданий Великоолександрівською ТГ по пріоритетах відновлення за напрямками (сфери) за пріоритетністю в порядку спадання

№ п/п	Назва заходу	Пріоритетність	Перспектива	Очікуваний результат	Термін виконання	Джерело фінансування та орієнтовна вартість
1	Будівництва об'єктів водопостачання, буріння розвідувально - експлуатаційних свердловин в с-ще Біла Криниця, с. Первомайське та с-ще Кар'єрне	першочергово	короткострокова	Забезпечення мешканців с-ще Біла Криниця, с. Первомайське та с-ще Кар'єрне централізованим водопостачання. Наразі водозабезпечення здійснюється за рахунок підвозу води, що зовсім не покриває всієї потреби населення	2024	Благодійні фонди, організації (9755,316 тис. грн)
2	Заміна башт в с-ще Велика Олександрівка, с. Мала Олександрівка, с. Давидів Брід, с. Білогірка	першочергово	короткострокова	Можливість безперебійного водозабезпечення с-ще Велика Олександрівка, с. Мала Олександрівка, с. Давидів Брід, с. Білогірка	2024	Благодійні фонди, організації (800 тис. грн)
3	Встановлення сонячної електростанції на 40 кВт для Жданівського	першочергово	короткострокова	надійне водозабезпечення мешканців с-ще Велика Олександрівка	2024	Благодійні фонди, організації (762 тис. грн)

№ п/п	Назва заходу	Пріоритетність	Перспектива	Очікуваний результат	Термін виконання	Джерело фінансування та орієнтовна вартість
	водозабору					
4	Заміна насосів та пультів з частотним перетворювачем в селах Михайлів, Червона Людмилівка, Старосілля, Довгове, Трифонівка, Мала Олександрівка	першочергово	короткострокова	Відновлення водопостачання в селах Михайлів, Червона Людмилівка, Старосілля, Довгове, Трифонівка, Мала Олександрівка	2024	Благодійні фонди, організації (665 тис. грн)
5	Заміна 2,5 км водопровідної мережі у с. Давидів Брід	першочергово	короткострокова	Якісне водопостачання для мешканців с. Давидів Брід	2024	Благодійні фонди, організації (550 тис. грн)
6	Розроблення Комплексного плану просторового розвитку території Великоолександрівської територіальної громади	першочергово	довгострокова	Забезпечення сталого розвитку територіальної громади з дотриманням принципу збалансованості державних, громадських та приватних інтересів, збільшено темпи залучення і освоєння інвестицій, створено прозорість механізму надання земельних ділянок для бізнесу, покращено соціально-економічний стан громади	2027	Міжнародна технічна допомога, гранти, благодійні фонди, організації, місцевий бюджет (? грн) тощо
7	Відновлення вуличного	першочергово	довгострокова	Забезпечення комфортного	2027	Благодійні фонди,

№ п/п	Назва заходу	Пріоритетність	Перспектива	Очікуваний результат	Термін виконання	Джерело фінансування та орієнтовна вартість
	освітлення			та безпечного пересування людей у темну пору доби, належний рівень освітлення для водіїв та пішоходів, а також естетичний вигляд населених пунктів вночі		організації, місцевий бюджет (10 млн. грн)
8	Забезпечення підключення населених пунктів та закладів соціальної інфраструктури громади до широкопasmового доступу до мережі Інтернет	першочергово	довгострокова	Забезпечення доступу жителів до мережі Інтернет з метою можливості отримувати інформацію, державні послуги, освітні та медичні послуги, працювати онлайн.	2024	Благодійні фонди, організації, місцевий бюджет (? грн).
9	Придбання бульдозера для роботи по буртуванню, ущільненню та захороненню сміття на спеціально відведених місцях	першочергово	короткострокова	залучена до схеми ущільнення та захоронення твердих побутових відходів на весь час експлуатації та реагування на надзвичайні ситуації.	2024	Благодійні фонди, організації, місцевий бюджет (3 млн. грн)
10	Придбання сміттевоза та забезпечення вивезення сміття в с-ще Біла Криниця, с-ще Кар'єрне, с. Первомайське та с.	першочергово	короткострокова	Ліквідація стихійних сміттєзвалищ та забезпечення централізованого вивезення сміття для	2024	Благодійні фонди, організації, Фонд ліквідації наслідків збройної агресії (5000 тис. грн)

№ п/п	Назва заходу	Пріоритетність	Перспектива	Очікуваний результат	Термін виконання	Джерело фінансування та орієнтовна вартість
	Мала Олександрівка			мешканців с-ще Біла Криниця, с-ще Кар'єрне, с. Первомайське та с. Мала Олександрівка		
11	Встановлення баків для сортування сміття	першочергово	короткострокова	Сортування сміття дозволяє організувати переробку цінних речовин, які ще можуть послужити людям, і не потрапити їм на сміттєзвалище	2024	Благодійні фонди, організації (100 тис. грн)
12	Лінія сортування сміття	першочергово	короткострокова	Сортування сміття дозволяє організувати переробку цінних речовин, які ще можуть послужити людям, і не потрапити їм на сміттєзвалище	2026-2027	Благодійні фонди, організації, місцевий бюджет (6 млн. грн)
13	Впровадження заходів щодо закриття або рекультивації сміттєзвалищ, що не відповідають вимогам чинного законодавства	першочергово	довгострокова	Закриття або рекультивації сміттєзвалищ, які не оснащені системами вилучення та знешкодження біогазу та фільтрату, системами моніторингу викидів в атмосферне повітря та моніторингу забруднення ґрунтів та підземних вод	2027	Благодійні фонди, організації, місцевий бюджет (2 млн. грн)
14	Визначення інвестиційно			Зазначені заходи нададуть змогу стимулювати діючий	2025-2027	Місцевий бюджет

№ п/п	Назва заходу	Пріоритетність	Перспектива	Очікуваний результат	Термін виконання	Джерело фінансування та орієнтовна вартість
	привабливих об'єктів нерухомого майна та земельних ділянок			бізнес до розширення, а потенційних інвесторів - створювати нові робочі місця		
15	Розробка (оновлення) інвестиційного паспорту громади			Стимулювання залучення потенційних інвесторів у громаду	2025-2027	Місцевий бюджет

Таблиця Д.1.8.2 - Перелік пропозицій, наданий Великоолександрівською селищною територіальною громадою щодо заходів з відновлення пошкоджених об'єктів шляхом виконання робіт з реконструкції, реставрації, капітального чи поточного ремонту

№ п / п	Назва заходу	Пріоритетність	Перспектива	Очікуваний результат	Термін виконання	Джерело фінансування та орієнтовна вартість
Водозабезпечення						
1	Заміна 500 м водопровідної мережі в с. Давидів Брід	першочергове	короткострокова	Відновлення водопостачання	2024	Благодійні фонди, організації (130 тис. грн)
2	Заміна 1,5 км водопровідної мережі в с. Старосілля	першочергове	короткострокова	Відновлення водопостачання	2024	Благодійні фонди, орга

					ніза ції (390 тис. грн)	
3	Заміна 950 м водопровідної мережі в с-ще Велика Олександрівка	перш очерг ово	корот костр окова	Відно вленн я водоп остач ання	202 3	Благ одій ні фон ди, орга ніза ції (200 тис. грн)
4	Заміна башт в с-ще Велика Олександрівка та Кар'єрне	перш очерг ово	корот костр окова	Відно вленн я водоп остач ання	202 3	Благ одій ні фон ди, орга ніза ції (800 тис. грн)
5	Відновлення роботи КНС та 2 колекторів	перш очерг ово	корот костр окова	Відно вленн я водоп	202 3	Благ одій ні фон

				остачання		ди, організації (400 тис. грн)
6	Заміна насосів та пультів з частотним перетворювачем в с-ще Велика Олександрівка, с. Мала Олександрівка, с. Давидів Брід, с. Щасливе, с. Стійке, с. Брускинське, с. Костромка	першочергово	короткострокова	Відновлення водопостачання	2023	Благодійні фонди, організації (1595 тис. грн)
Освіта						
7	Капітальний ремонт будівлі Великоолександрівської загальноосвітньої школи I-III ступенів №1 за адресою вул. Свободи 75, с-ще Велика Олександрівка	першочергово	короткострокова	Понад 500 учнів навчально закладу зможуть навчатись	2024-2025	Кошти Фонду ліквідації (150000 тис. грн)

			в комф ортни х умова х			
8	Реконструкція будівлі з добудовою Давидівоблідської загальноосвітньої школи І-ІІІ ступенів за адресою с. Давидів Блід, вул. Центральна, № 86	перш очерг ово	корот костр окова	Пона д 400 учнів навча льно закла ду змож уть навча тись в комф ортни х умова х	202 4- 202 5	Кош ти Фон ду лікві дації (156 000 тис. грн)
9	Капітальний ремонт будівлі Великоолександрівського закладу дошкільної освіти № 2 Великоолександрівської селищної ради» за адресою вул. Братська, 12 А, с-ще Велика Олександрівка	перш очерг ово	корот костр окова	Пона д 115 вихов анців навча льно закла ду	202 4- 202 5	Кош ти Фон ду лікві дації (550 00

			зможуть навчатись в комфортних умовах		тис. грн)	
10	Капітальний ремонт будівлі Великоолександрівської загальноосвітньої школи I-III ступенів №2» за адресою: вул. Братська 10, с-ще Велика Олександрівка	першочергове	короткострокова	Понад 600 учнів навчально закладу зможуть навчатись в комфортних умовах	2024-2025	Кошти Фонду ліквідації (22500 тис. грн)
11	Капітальний ремонт будівлі Стійківського закладу дошкільної освіти Великоолександрівської селищної ради»	першочергове	короткострокова	Понад 13 вихованців	2024-2025	

			навчально закладу та 22 учня початкової ланки загальноосвітньої школи зможуть навчатись в комфортних умовах		
13	Придбання шкільних автобусів	першочергово	короткострокова	Організована перевезення	2024-2025 Міністерство освіти, благ

				дітей до навчальних закладів		одійні фонди, організації (2950 тис. грн за 1 автобус)
14	Капітальний ремонт	першочергова	короткострокова	Забезпечення права осіб з особливими освітніми потребами на здобуття дошкільної	2024-2025	Місцевий бюджет, благодійні фонди, організації

			та загал ьної серед ньої освіт и, в тому числі у закла дах проф есійн ої (проф есійн о- техні чної), фахов ої перед вищої освіт и та інши х закла дах освіт		
--	--	--	---	--	--

			и, які забез печу ють здобу ття освіт и, шлях ом прове дення комп лексн ої психо лого- педаг огічн ої оцінк и розви тку особи та забез печен ня їх систе мног		
--	--	--	---	--	--

				о квалі фіков аного супро воду		
Культура						
1 5	Капітальний ремонт будівлі комунального закладу " Великоолександрівський Будинок культури" за адресою: Херсонська область, Бериславський район, с-ще Велика Олександрівка, вулиця Свободи, 147	перш очерг ово	корот костр окова	Створ ення сприя тливи х умов для культ урно- просв ітниц ького разви тку мешк анців грома ди, пропа гуван ня здро вого спосо	202 4- 202 5	Кош ти Фон ду лікві дації (218 0000 тис. грн)

			бу життя , розвитку народної творчості і дозволяють дошки льнян , школярів, молоді та дорослих			
1 6	Реконструкція парку в с-ще Велика Олександрівка, с. Старосілля, с. Новодмитрівка, с-ще Біла Криниця, с. Трифонівка, с. Давидів Брід, с. Мала Олександрівка, с. Стійке	перш очерг ово	довго строк ова	Збереження екосистеми населеного пункту. Формування	202 5- 202 7	Місцевий бюджет, благодійні фонди, органи

			я мережі зелен их зон. Норм аліза ція благо получ чя насел ення		ніза ції	
17	Створення парку відпочинку в с-ще Велика Олександрівка	перш очерго во	довго строк ова	Забез печен ня всебі чного розви тку відпо чинко вих зон насел ення, з мето ю осуча	202 5- 202 7	Міс цеви й бюд жет, благ одій ні фон ди, орга ніза ції

				сненн я прове дення дозві лля.		
1 8	Відкриття музею місцевої культури	перш очерг ово	довго строк ова	Збере женн я культ урної спад щини Украї ни, розви ток етико - істор ичног о значе ння грома ди.	202 5- 202 7	Міс цеви й бюд жет, благ одій ні фон ди, орга ніза ції
1 9	Реконструкція стадіону в с-ще Велика Олександрівка	перш очерг ово	довго строк ова	Створ ення сучас ної спорт	202 5- 202 7	Міс цеви й бюд жет,

				ивної інфраструктури. Підвищення рівня фізичної культури, формування витривалості та рухової активності населення		благодійні фонди, організації
20	Створення центру розвитку спорту	першочергово	довгострокова	Створення сучасної спортивно-інфра	2025-2027	Місцевий бюджет, благодій

			структури		ні фонди, організації	
2 1	Реконструкція або капітальний ремонт Будинку культури в с. Старосілля, с. Новодмитрівка, с. Мала Олександрівка, с. Давидів Брід та створення на їх базі Центру дозвілля	перш очерг ово	довго строк ова	Збере женн я матер іальн ої і немат еріал ьної культ урної спад щини украї нсько го народ у, забез печен ня надан ня якісн их	202 5- 202 7	Міс цеви й бюд жет, благ одій ні фон ди, орга ніза ції

				культ урних послу г мешк анця м грома ди		
2 2	Створення відпочинкового спортивно-оздоровчого комплексу	перш очерг ово	довго строк ова		202 5- 202 7	Міс цеви й бюд жет, благ одій ні фон ди, орга ніза ції
Надання соціальних послуг						
2 3	Реконструкція Великоолександрівського закладу дошкільної освіти № 1 Великоолександрівської селищної ради під ЦНАП за адресою вул. Театральна, 13А, с-ще Велика Олександрівка	перш очерг ово	корот костр окова	Мож ливіс ть отри манн я макси мальн	202 4- 202 5	Кош ти Фон ду лікві дації (360 00

			ої кільк ості адмін істрат ивни х послу г в одно му місці за прост ою та зрозуміло ю проце дуро ю у найко ротш ий строк за мінім ально ї кільк ості		тис. грн)
--	--	--	--	--	--------------

									відвідувань (12 тис. ос, в тому числі 1200 ВПО, а також мешканці суміжних громад)
--	--	--	--	--	--	--	--	--	---

Таблиця Д.7.3 - Перелік пропозицій наданий громадою щодо заходів з відновлення об'єктів шляхом нового будівництва або пропозиції щодо будівництва нових об'єктів

№ п/п	Назва заходу	Пріоритетність	Перспектива	Очікуваний результат	Термін виконання	Джерело фінансування та орієнтовна вартість
1	Нове будівництво амбулаторії загальної практики сімейної медицини за адресою с. Давидів Брід, вулиця Центральна, № 17	першочергово	короткострокова	1552 мешканця громади будуть забезпечені медичними послугами	2024	Субвенція, кошти місцевого бюджету (28500 тис. грн)
2	Нове будівництво центру безпеки за	першочергово	короткострокова	Забезпечення безпеки	2024	Кошти Фонду ліквідації (19000 тис. грн)

	адресою вул. Миру 61, с. Новопавлівка			життєдіяльності населення (2500 мешканців громади) (пожежно-рятувальний підрозділ з диспетчерським пунктом громади, підрозділ медичної допомоги, поліцейська станція (поліцейський громади)).		
3	Нове будівництво захисних споруд цивільного захисту в навчальних закладах громади	першочергово	короткострокова	Забезпечення безпечних умов навчання	2024-2025	Фонд ліквідації наслідків
4	Будівництво 4-х мостів через річку Інгулець	першочергово	короткострокова	Відновлення дорожнього сполучення через річку Інгулець	2023	Державний бюджет
5	Будівництво підвісних мостів в с-ще Велика Олександрівка, с.	першочергово	довгострокова	Відновлення сполучення через річку Інгулець	2024-2027	Благодійні фонди, організації, (20 млн грн)

	Білоусове, с. Довгове					
--	-----------------------	--	--	--	--	--